

南海トラフ地震における静岡県広域受援計画

資料編

【資料編の内容】

南海トラフ地震における静岡県広域受援計画（本編）を補足する資料として、広域応援部隊等の活動要領、防災拠点（拠点ヘリポート一覧などを含む。）及び広域応援部隊等に対する要請様式等について記載したもの

令和4年6月

静岡県

目 次

第 1-1 章 航空運用関係

1-1	南海トラフ地震等における航空偵察実施要領	1
1-2	発災後、速やかに各市町が開設する拠点ヘリポート	5
1-3	発災後、概ね 12 時間以内に開設する災害拠点病院用ヘリポート	7
1-4	無人航空機運航にあたってのガイドライン	9
1-5	南海トラフ地震における救援航空機等の安全確保要領	12
1-6	各種報告様式	
	・ 「航空支援要請(市町分)」	29

第 2 章 緊急輸送ルート of 確保関係

2-1	緊急輸送ルートと類似する用語の定義	31
2-2	緊急輸送ルート	
	(1) 賀茂地域局管内	
	・ 市町役場	32
	・ 救助活動拠点	33
	・ 広域物資輸送拠点	36
	・ 地域内輸送拠点	37
	・ 港湾	38
	(2) 東部地域局管内	
	・ 市町役場	39
	・ 災害拠点病院	40
	・ 救助活動拠点	41
	・ ヘリベース・航空搬送拠点	44
	・ 広域物資輸送拠点	45
	・ 地域内輸送拠点	46
	・ 港湾	47
	(3) 中部地域局管内	
	・ 市町役場	48
	・ 災害拠点病院	49
	・ 救助活動拠点	50
	・ ヘリベース・航空搬送拠点	53
	・ 広域物資輸送拠点	54
	・ 地域内輸送拠点	55
	・ 港湾	56

(4) 西部地域局管内	
・ 市町役場	5 7
・ 災害拠点病院	5 8
・ 救助活動拠点	5 9
・ ヘリベース・航空搬送拠点	6 3
・ 広域物資輸送拠点	6 4
・ 地域内輸送拠点	6 5
・ 港湾	6 6
(5) 静岡県緊急輸送路図（縮小版）	6 7
2-3 国土交通省 TEC-FORCE（緊急災害派遣隊）の災害対策用資機材 及び支援活動等（例）	6 8
2-4 海上輸送拠点・防災拠点港湾・自衛隊活動拠点港湾等	6 9
2-5 海上自衛隊艦艇入港可能岸壁・海岸（砂浜）一覧	7 0
2-6 各種報告様式	
・ 様式 301-1「道路被害・復旧（見込）状況」	7 2
・ 様式 302-1「港湾、漁港被害・復旧（見込）状況」	7 3

第3章 救助・消火活動等関係

3-1 広域進出拠点等	7 4
3-2 警察、消防、自衛隊の救助活動拠点候補地	
(1) 賀茂地域局管内	7 6
(2) 東部地域局管内	7 8
(3) 中部地域局管内	8 1
(4) 西部地域局管内	8 5
3-3 警察の活動要領	8 9
3-4 消防の活動要領	9 1
3-5 防衛省の応援活動	1 0 3
3-6 海上保安庁の応援活動	1 0 6
3-7 国土交通省 TEC-FORCE による応援活動	1 0 7
3-8 各種報告様式	
・ 「緊急消防援助関連（応援等要請、部隊移動、引揚げ）」	1 0 8
・ 「自衛隊災害派遣要請関連」	1 1 5
・ 「海上保安庁への支援要請関連」	1 1 7
・ 「自衛隊等支援受入状況、組織別活動状況」	1 1 9

第4章 医療活動関係

4-1	広域医療搬送活動の県内情報ルート	1 2 1
4-2	県内の災害拠点病院等の配置	1 2 2
4-3	災害拠点病院	1 2 3
4-4	救護病院	1 2 4
4-5	災害拠点精神科病院	1 2 6
4-6	SCU運営に必要な要員数	1 2 7
4-7	SCUの設置場所等	1 2 7
4-8	各種報告様式	
	・ 「応援ヘリコプターの要請書」	1 2 8
	・ 「患者県内搬送用ヘリコプターの派遣要請書」	1 2 9
	・ 「指示書 (DMAT 活動場所一覧)」	1 3 0

第5章 物資調達関係

5-1	広域物資輸送拠点及び代替拠点 (候補)	1 3 1
5-2	地域内輸送拠点及び代替拠点 (候補)	1 3 2
5-3	プッシュ型物資配分計画 (毛布、食料・粉ミルク、紙おむつ等)	1 3 4
5-4	プル型支援物資の例	1 3 9

第6章 燃料供給及び下水道対策関係

6-1	中核SS、小口配送拠点 (対外非公表)	1 4 3
6-2	情報提供を行う防災上の重要施設一覧 (県、市町) (対外非公表)	1 4 3
6-3	臨時の給油施設 (候補)	1 4 3
6-4	静岡県下水道対策本部の構成員	1 4 4
6-5	静岡県下水道対策本部の業務	1 4 4
6-6	下水道の災害時支援組織体制	1 4 5
6-7	各種報告様式	
	・ 「優先供給施設への燃料供給要請」	1 4 8

第7章 自治体応援職員関係

7-1	本県の締結している主な広域応援協定	1 4 9
7-2	市町村行政機能チェックリスト	1 5 1
7-3	各種報告様式	
	・ 様式2-1 「応援職員の派遣協力依頼」	1 5 2
	・ 様式2-2 「応援職員の派遣要請人数等」	1 5 3

別図「静岡県緊急輸送路図」(縮尺:1/20万)

第 1－1 章 航空運用

1－1 南海トラフ地震等における航空偵察実施要領

1 目的

南海トラフ地震等大規模災害発生時において、県災害対策本部（以下「県本部」という。）が行う航空偵察について定めるとともに、防災関係機関が行った航空偵察情報も入手して全県の被災状況を把握し、発災初期段階からの確な災害応急対策の実施に資する。

2 航空偵察実施要領

(1) 航空偵察の基本的考え方

ア 発災当初、静岡県消防防災ヘリコプター（以下「防災ヘリ」という。）及び県警ヘリコプター（以下「県警ヘリ」という。）が相互に協力し、県内の被害状況等の偵察を実施する。

イ 県有ヘリコプターによる偵察と並行して、県内の被害状況等の確認のため、陸上自衛隊東部方面隊所属の映像伝送ヘリコプター（以下「方面隊ヘリ」という。）の偵察支援を受ける。

ウ 陸上自衛隊東部方面隊以外の航空機を有する各機関又は国・他県市に対し、航空偵察を要請する。

エ 発災直後においては、被害状況の全容把握に重点を置いて航空偵察を実施するものとし、その後、被害が大きいと見込まれる地域から詳細な航空偵察を行うものとする。

オ 航空偵察業務については、天象、気象、地勢及び各関係機関の航空機の運用制限等に留意し、飛行安全に万全を期すものとする。

(2) 航空機の運用・要請

ア 防災ヘリ

発災直後、速やかにヘリコプターテレビ伝送システムを搭載した後、富士山静岡空港まで航空偵察を行い、空港に要員及び資機材を降ろした後、伊豆地域の航空偵察を実施する。（本編別図 1－1－1 航空偵察ルート図（1）（防災ヘリ、県警ヘリ））

また、定められた航空偵察ルートその他、県本部の指示に基づき必要とする情報を入手する。

イ 県警ヘリ

静岡市以西から愛知県境までの県中部・西部地域管内の航空偵察を行う。（本編別図 1－1－1 航空偵察ルート図（1）（防災ヘリ、県警ヘリ））

ウ 方面隊ヘリ

「東部方面隊及び陸災南海東部部隊南海トラフ地震対処計画 B 航空偵

察計画」の「発災当初の映像伝送経路」に基づき航空偵察の支援を受ける。
(本編別図1-1-1 航空偵察ルート図(2)(自衛隊へり))

エ 関係機関等への要請

県本部(指令部航空調整スタッフ/対策グループ)は、自衛隊などの関係機関の連絡幹部(LO)を通じ、航空偵察の実施及び情報の提供について所要の調整を実施する。

3 航空偵察情報の収集

- (1) 県本部(指令部情報収集スタッフ/情報グループ)は、防災へり、県警へり及び方面隊へりから伝送される映像や、防災関係機関が航空偵察により収集した情報に基づき被害状況等をまとめる。
- (2) 県本部(情報収集スタッフ)は、県が入手を必要とする具体的箇所の航空偵察を、東部方面総監部情報部資料課に対し要請する。

4 情報の共有

- (1) 県本部(情報収集スタッフ)は、3により収集した航空偵察情報をふじのくに防災情報共有システム(FUJISAN)に入力し、4方面本部と情報を共有し連携を図る。
- (2) 県本部(情報収集スタッフ)は、県本部に派遣される災害対策現地情報連絡幹部(LO)等を通じ航空偵察情報の提供を求めるとともに、得た情報は関係する防災関係機関に提供する。
- (3) 県本部(情報収集スタッフ)は、平素から航空偵察に必要な資料を作成し、航空偵察を実施する関係機関と共有する。

5 偵察事項

地域の実情に応じて、主として、次の事項の偵察を行う。

- (1) 南海トラフ地震臨時情報発表時(必要がある場合、その都度の判断により実施)
 - ア 道路の混雑状況
 - イ 避難の状況
 - ウ 集客施設及びその周辺の混雑状況(駅、バスターミナル、観光施設、動物園、野球場、サッカー場、体育施設、海水浴場、大規模商業施設等)
 - エ 船舶の沖出し状況 等
- (2) 南海トラフ地震等大規模災害発生時
 - ア 津波による被災状況
 - イ 火災の発生状況
 - ウ 建物の被災状況
 - エ 石油コンビナート及び浜岡原子力発電所の被害状況

- オ 緊急輸送ルート、鉄道、港湾等の被災状況
- カ 山間地の被災状況（孤立状況、土砂崩れによる河道閉塞等）
- キ ダム、通信施設の被害状況
- ク その他

6 発災初期段階において把握が必要と考えられる航空偵察箇所

県本部（航空調整スタッフ）は、県本部が必要とする被害情報等を入手するため、防災ヘリ等ヘリ運行機関の連絡幹部（LO）に、下表「偵察候補箇所一覧」の箇所等を主体に偵察箇所を示すものとする。

表【偵察候補箇所一覧】

偵察項目		業務内容・偵察箇所
県内全域	津波被害状況	<ul style="list-style-type: none"> ・被災の有無や規模等について全容を把握する。 （防災ヘリ、県警ヘリ及び方面隊ヘリによる） ・浜岡原子力発電所、石油コンビナート、油槽所 ・その他
	火災発生状況	
	建物被害状況	
	その他	
海岸		<ul style="list-style-type: none"> ・津波の遡上や津波による被災状況
活動拠点等 （ ）内は、 箇所数	方面本部（4）	<ul style="list-style-type: none"> ・連絡不通の施設を優先 ・施設被害状況の把握 ・方面本部：賀茂危機管理庁舎、東部、藤枝、中遠総合庁舎 ・方面本部以外：下田、熱海、富士、静岡、浜松総合庁舎 ・単独土木事務所：島田、袋井 <静岡県第4次地震被害想定において、津波浸水域に市町村庁舎がある市町> 下田市・焼津市・牧之原市・東伊豆町・松崎町 西伊豆町
	県総合庁舎等（7） （方面本部以外、 単独土木事務所）	
	市町村庁舎（35）	
	災害拠点病院（23）	
	広域物資輸送拠点（8）	
	航空搬送拠点（3）	
	その他	
道路（緊急輸 送ルート等）	道路全般	<ul style="list-style-type: none"> ・橋梁、トンネル、法面等の施設被害状況 ・事故、交通混雑状況等
	東西幹線	
	南北幹線	

(続き)	(続き)	小泉出入口) ・中部横断自動車道 (新東名新清水 JCT～富沢 IC) ・国道 52 号 (国道 1 号～双葉 JCT) ・国道 138 号 (東名御殿場 IC～河口湖 IC) ・国道 139 号 (小泉出入口～河口湖 IC) ・国道 414 号 ・国道 473 号 (新東名島田金谷 IC～東名牧之原 IC)
	沿岸部	・国道 135 号、国道 136 号、国道 150 号ほか
	山間部	・国道 152 号、国道 362 号、国道 469 号ほか
鉄道		・東海道新幹線や東海道本線、身延線、私鉄等における列車事故、施設被害及び列車停止状況
港湾施設	防災拠点港湾	・港湾施設の被害状況及び浮遊物の状況
	防災港湾	・漂流者等の有無
	その他 (漁港等)	
河川	河川全般	・水門施設、堤防等の被害状況 ・河道閉塞の有無
	一級河川	・狩野川、富士川、安倍川、大井川、菊川、天竜川
	二級河川	・太田川、都田川 (浜名湖今切口) ほか
山間部	富士川河口断層帯	・断層のずれの有無や被害状況
	白鳥山を含む山体崩壊	
	孤立予想集落	・安倍川、大井川の上流域及び天竜川の中流域及び伊豆地域の孤立の状況
	防災行政無線施設	・通信が途絶した場合、丹那、安倍、秋葉山の無線中継所の被害状況
	その他	
ダム		・連絡不通の場合、大井川、天竜川水系のダム施設の被害状況

1-2 発災後、速やかに各市町が開設する拠点ヘリポート

(参考) 応援部隊の災害派遣ヘリコプター(ヘリサイズ別)

小型ヘリコプター OH-6 (陸上自衛隊)

中型ヘリコプター UH-1 (陸上自衛隊)、最大離陸重量 約5トン UH-60(陸上・海上・航空自衛隊)、最大離陸重量 約10トン

大型ヘリコプター CH47J(陸上自衛隊、航空自衛隊)、最大離陸重量 約20トン

№	地域	市町名	ヘリポート名	所在地	防災部隊	機体・乗員数(10名)	機体・乗員数(60名)	機体管理番号	電話番号(患者搬送のための直通先)	最寄りの避難所	最寄りの避難所	最寄りの医療機関	
1	賀茂	下田市	敷根公園健康広場	下田市敷根757	○	34.681667 138.931944	北緯34度40分54秒 東経138度55分55秒	下田市役所防災安全課 0558-30-4140	下田中学校 0.2km	下田メデイカルセンター 2km	最寄りの医療機関 下田メデイカルセンター		
2	賀茂	栗伊豆町	栗伊豆町総合センター(旧賀茂郡栗伊豆町稲取347)	賀茂郡栗伊豆町稲取347	○	34.785833 139.039722	北緯34度47分09秒 東経139度02分23秒	栗伊豆町教育委員会 0557-95-6207	栗伊豆町消防本部 栗伊豆消防署 0557-95-0119	伊豆東部総合病院 2km	最寄りの医療機関 伊豆東部総合病院		
3	賀茂	河津町	鉢の山セパード第一駐車場	賀茂郡河津町川津茂場507-1	○	34.719167 138.978889	北緯34度47分30秒 東経138度58分44秒	河津町役場総務課 0558-34-1913	下田消防本部 河津分署 0558-22-1829	伊豆今井浜病院 10km	最寄りの医療機関 伊豆今井浜病院		
4	賀茂	南伊豆町	妻田グラウンド	賀茂郡南伊豆町入間16	○	34.648111 138.820278	北緯34度39分46秒 東経138度49分13秒	南伊豆町役場地域整備課 0558-62-6277	南伊豆中学校 7km	下田メデイカルセンター 16km	最寄りの医療機関 下田メデイカルセンター		
5	賀茂	松崎町	松崎高等学校グラウンド	賀茂郡松崎町桜田188	○	34.756389 138.789167	北緯34度45分23秒 東経138度47分21秒	松崎高等学校 0558-42-0131	下田消防本部 西伊豆消防署 0558-22-1829	西伊豆健康会病院 4km	最寄りの医療機関 西伊豆健康会病院		
6	賀茂	西伊豆町	黄金崎クリスタルパーク駐車場	賀茂郡西伊豆町宇久須204-3	○	34.844670 138.768781	北緯34度50分40秒 東経138度46分07秒	西伊豆町役場 0558-52-1111	下田消防本部 西伊豆消防署 0558-22-1829	西伊豆健康会病院 1.5km	最寄りの医療機関 西伊豆健康会病院		
7	真部	沼津市	沼津市宮野球場	沼津市泉町2-1	○	35.112222 138.862489	北緯35度06分44秒 東経138度51分45秒	沼津市教育委員会スポーツ振興課 055-922-7400	伊豆第五中学校 0.3km	第五地区センター 0.4km	最寄りの医療機関 西島病院		
8	東部	熱海市	熱海観光芝生広場	熱海市和田浜南1694-29	○	35.09138888 139.0794444	北緯35度05分29秒 東経139度04分46秒	熱海市役所公園緑地課 0557-86-6240	熱海市消防本部 055-920-9102(警防防急線)(沼津北消防署)	第二小学校 1.8km	所記念病院 1.7km	最寄りの医療機関 所記念病院	
9	東部	三島市	長伏グラウンド北側駐車場	三島市長伏274-3	○	35.085278 138.7564444	北緯35度05分07秒 東経138度54分44秒	三島市役所 055-975-3111	富士山南東消防本部 055-972-5803(警防防急線)(三島消防署)	長伏小学校 0.4km	高野内科循環器科クリニック 0.6km	最寄りの医療機関 高野内科循環器科クリニック	
10	真部	富士宮市	外神スポーツ広場	富士宮市外神東町114	○	35.25944444 138.61188888	北緯35度15分34秒 東経138度54分44秒	富士宮市役所 0544-22-1319	富士宮市消防本部 0544-22-1188	大富士中学校 1.1km	富士脳障害研究所附属病院 8.3km	最寄りの医療機関 富士脳障害研究所附属病院	
11	東部	富士宮市	芝ノ山スポーツ広場	富士宮市西山880-1	○	35.2944444 138.56361111	北緯35度13分46秒 東経138度33分49秒	富士宮市役所 0544-22-1319	芝川中学校 3.3km	芝川中学校 3.3km	フジヤマ病院 11.6km	最寄りの医療機関 フジヤマ病院	
12	東部	伊東市	小室山公園総合運動場	伊東市川奈1160	○	34.94333333 139.12500000	北緯34度56分38秒 東経139度07分30秒	伊東市役所 0557-32-1362	伊東伊豆消防本部 055-920-9102(警防防急線)(伊東消防署)	東立伊東商業高校 1.0km	東立伊東商業高校 1.0km	最寄りの医療機関 佐藤病院	
13	真部	伊東市	市民運動場	伊東市玖須美元和田716-117	○	34.92500000 139.11249899	北緯34度57分09秒 東経139度06分45秒	伊東市役所 0557-32-1362	伊東市市民体育センター 0.2km	東立伊東商業高等学校 1.2km	佐藤病院 3.2km	最寄りの医療機関 佐藤病院	
14	東部	伊東市	大雲山登山リフト第三駐車場	伊東市富戸1317-5	○	34.90865555 139.09683333	北緯34度54分29秒 東経139度05分45秒	伊東市役所 0557-32-1362	伊東伊豆消防本部 055-920-9102(警防防急線)(伊東消防署)	刈島中学校 3.0km	佐藤病院 9.2km	最寄りの医療機関 佐藤病院	
15	東部	富士市	富士総合運動公園(陸上競技場)	富士市中野671	○	35.19527777 138.68555555	北緯35度1分44秒 東経138度41分09秒	富士市役所防災危機管理課 0545-55-2715	富士大淵小学校 2.3km	富士大淵中学校 2.3km	芦川病院 4.8km	最寄りの医療機関 芦川病院	
16	真部	富士市	富士山河川敷の川の広場(野球場)	富士市中之郷地先	○	35.13916666 138.62811111	北緯35度09分20秒 東経138度27分35秒	富士市役所防災危機管理課 0545-55-2715	市立富士川第一小学校 2.6km	市立富士川第一中学校 2.7km	共立清原総合病院 2.0km	最寄りの医療機関 共立清原総合病院	
17	東部	富士市	富士市防災ヘリポート	富士市八代町212-2	○	35.15405472 138.69610694	北緯35度09分15秒 東経138度41分46秒	富士市役所防災危機管理課 0545-55-2715	市立第一中学校 2.7km	市立第一中学校 2.7km	富士整形外科病院 1.5km	最寄りの医療機関 富士整形外科病院	
18	東部	御殿場市	御殿場市陸上競技場	御殿場市美莫沢658-4	○	35.31333333 138.91111111	北緯35度18分48秒 東経138度54分40秒	御殿場市危機管理課 0545-55-2715	御殿場市・小山町広域行政組合消防本部 0550-83-0119 (御殿場消防署)	玉穂支所(第4教護所) 0.8km	東部病院 2.1km	最寄りの医療機関 東部病院	
19	真部	裾野市	裾野市運動公園陸上競技場	裾野市今里1616-1	○	35.23555555 138.89333333	北緯35度14分08秒 東経138度53分36秒	裾野市役所生涯学習課 055-992-3800	裾野第二小学校 3.1km	裾野保健会館 5.9km	裾野赤十字病院 7.7km	最寄りの医療機関 裾野赤十字病院	
20	東部	伊豆市	虹の郷総合運動公園(陸上競技場)	伊豆市善修寺芝山4279-17	○	34.97527777 138.90138888	北緯34度58分31秒 東経138度54分05秒	シガワ大新東エヌエス(株) 0558-72-7111	駿東伊豆消防本部 055-920-9102(警防防急線)(田方南消防署)	修善寺生えいさプラザ 3.5km	伊豆赤十字病院 5.6km	最寄りの医療機関 伊豆赤十字病院	
21	東部	伊豆市	伊豆総合高等学校土肥分校グラウンド	伊豆市土肥870-1	○	34.90833333 138.79611111	北緯34度54分30秒 東経138度47分55秒	東立伊豆総合高等学校土肥分校 0558-98-0211	駿東伊豆消防本部 055-920-9102(警防防急線)(田方南消防署)	土肥小中一貫校 0.3km	西伊豆健康会病院 0.3km	最寄りの医療機関 西伊豆健康会病院	
22	真部	伊豆の國市	田中スポーツランド(4号調整池)	伊豆の國市南江間2125-3	○	35.042435 138.9182247	北緯35度02分32秒 東経138度55分05秒	伊豆の國市役所 055-948-1482	駿東伊豆消防本部 055-920-9102(警防防急線)(田方中消防署)	長岡幼稚園 2.2km	晴天堂静岡病院 2.2km	最寄りの医療機関 晴天堂静岡病院	
23	東部	函南町	柏谷公園 野球場	田方郡函南町柏谷676-1	○	35.08111111 138.95805555	北緯35度04分52秒 東経138度57分29秒	函南町役場生涯学習課 055-979-1733	駿東伊豆消防本部 055-920-9102(警防防急線)(田方北消防署)	東中学校 1.2km	保健福祉センター 1.6km	NTT東日本伊豆病院 2.0km	最寄りの医療機関 NTT東日本伊豆病院
24	東部	函南町	函南運動公園	田方郡函南町平井1592-6	○	35.10466666 138.91444444	北緯35度06分15秒 東経138度58分28秒	函南町役場生涯学習課 055-979-1733	駿東伊豆消防本部 055-920-9102(警防防急線)(田方北消防署)	東小学校 3.2km	保健福祉センター 2.8km	NTT東日本伊豆病院 2.7km	最寄りの医療機関 NTT東日本伊豆病院
25	真部	清水町	清水中学校グラウンド	駿東郡清水町堂座267	○	35.0097194 138.9097194	北緯35度05分49秒 東経138度54分13秒	清水町役場教育総務課 055-981-8221	駿東伊豆消防本部 055-920-9102(警防防急線)(清水町消防署)	清水中学校 (ヘリポートに隣接)	清水中学校 (ヘリポートに隣接)	関村記念病院 1.4km	最寄りの医療機関 関村記念病院
26	東部	長泉町	長泉中央グラウンド	駿東郡長泉町納米里550-1	○	35.1416566666 138.895277777	北緯35度08分30秒 東経138度53分43秒	長泉町役場 055-989-5505	駿東伊豆消防本部 055-972-5803(警防防急線)(長泉消防署)	長泉小学校 0.7km	長泉小学校 (ヘリポートに隣接)	県立がせんセンター 2.3km	最寄りの医療機関 県立がせんセンター
27	東部	小山町	多目的広場	駿東郡小山町吉久保40-1	○	35.347800555 138.95819444	北緯35度20分52.1秒 東経138度57分29.5秒	ヒル保養・シゴコよしもと運営グループ 0550-76-5700	御殿場市・小山町広域行政組合消防本部 0550-83-0119 (小山消防署)	総合体育館 0.1km	総合文化会館 0.1km	富士小山病院 1.5km	最寄りの医療機関 富士小山病院

No.	地域	市町名	へリポート名称	所在地	陸上競技 (10道法)	陸上競技 (60道法)	施設管理者 電話番号	警備消防本部 電話番号(最寄搬送のための要請先)	最寄の避難所	最寄の救護所	最寄の医療機関
28	中部	静岡市	県草薙総合運動公園球場	静岡市駿河区聖一色	北緯34度59分20秒 東経138度25分57秒	北緯34度59分20秒 東経138度25分57秒	静岡県草薙総合運動場 054-221-9265	静岡市消防局 警備消防本部 054-280-0120	東源台小学校 0.85km	済生会病院 2.8km	
29	中部	静岡市	富士山河川敷スポーツ広場	静岡市清水区蒲原地先(国道1号/ハイパス南側)(富士山石巻国道1号/ハイパス北)	北緯35度07分52秒 東経138度37分41秒	北緯35度07分52秒 東経138度37分41秒	静岡市役所 054-221-1071	静岡市消防局 警備消防本部 054-280-0120	蒲原中学校 1.0km	蒲原病院 2.0km	
30	中部	島田市	島田大井川緑地公園	島田市積井二丁目地先	北緯34度46分29秒 東経138度09分44秒	北緯34度46分29秒 東経138度09分44秒	島田市役所 0547-36-7320	静岡市消防局 警備消防本部 054-280-0120	保健センター 3.2km	島田市立総合医療センター 4.4km	
31	中部	焼津市	焼津市総合グラウンド	焼津市保福島950-1	北緯34度51分51秒 東経138度16分41秒	北緯34度51分51秒 東経138度16分41秒	焼津市役所スポーツ課 054-628-5740	志太消防本部 情報報告課 054-623-1119	豊田小学校 1.28km	コニヤコニヤホテル甲斐病院 3.1km	
32	中部	藤枝市	藤枝総合運動公園陸上競技場	藤枝市原100	北緯34度52分50秒 東経138度23分27秒	北緯34度52分50秒 東経138度23分27秒	藤枝市役所スポーツ振興課 054-643-3126	志太消防本部 消防指導課 054-623-1119	藤枝市立稲葉小学校 2.3km	藤枝市立総合病院 4.4km	
33	中部	牧之原市	牧之原市相良総合グラウンド	牧之原市菅ヶ谷1014-2	北緯34度41分29秒 東経138度11分08秒	北緯34度41分29秒 東経138度11分08秒	牧之原市 0548-23-0001	静岡市消防局 警備消防本部 054-280-0120	併設	穂原総合病院 1.6km	
34	中部	牧之原市	穂原総合運動公園	牧之原市仁田739-3	北緯34度45分34秒 東経138度22分19秒	北緯34度45分34秒 東経138度22分19秒	牧之原市 0548-23-0001	静岡市消防局 警備消防本部 054-280-0120	併設	穂原総合病院 4.89km	
35	中部	吉田町	大井川清流緑地(高島グラウンド)	藤原郡吉田町大井川尻地先	北緯34度47分17秒 東経138度15分43秒	北緯34度47分17秒 東経138度15分43秒	教育委員会 事務局 社会教育 0548-23-2152	静岡市消防局 警備消防本部 054-280-0120	吉田町立吉田中学校 3.295km	救護病院無し (穂原総合病院、仮設病院へ搬送)	
36	中部	川根本町	高瀬河川敷多目的広場	藤原郡川根本町上長尾地先	北緯35度02分30秒 東経138度05分00秒	北緯35度02分30秒 東経138度05分00秒	川根本町 0547-56-2227	静岡市消防局 警備消防本部 054-280-0120	上長尾田澤内科医院 0.2km	救護病院無し (災害拠点病院等へ搬送)	
37	中部	川根本町	本川根中学校グラウンド	藤原郡川根本町代530	北緯35度06分05秒 東経137度43分04秒	北緯35度06分05秒 東経137度43分04秒	川根本町 0547-56-2555	静岡市消防局 警備消防本部 054-280-0120	本川根中学校 0.1km	聖隷浜松病院 (災害拠点病院等へ搬送)	
38	西部	浜松市	和地山公園グラウンド	浜松市中区和地山三丁目10-1	北緯34度43分42秒 東経137度17分14秒	北緯34度43分42秒 東経137度17分14秒	浜松市役所 053-47-2028	浜松市消防局 警備消防本部 053-475-7531	北郡中学校 0.31km	聖隷三方原病院 15.19km	
39	西部	浜松市	三ヶ日運動場	浜松市北区三ヶ日町字志1320-5	北緯34度48分00秒 東経137度32分22秒	北緯34度48分00秒 東経137度32分22秒	浜松市三ヶ日協働センター 053-524-1111	浜松市消防局 警備消防本部 053-475-7531	三ヶ日協働センター 0.87km	聖隷三方原病院 15.19km	
40	西部	浜松市	天竜川運動公園	浜松市天竜区永島河川敷	北緯34度48分38秒 東経137度49分12秒	北緯34度48分38秒 東経137度49分12秒	浜松市天竜区役所 053-595-1220	浜松市消防局 警備消防本部 053-475-7531	北浜東部中学校 2.17km	浜松赤十字病院 3.42km	
41	西部	浜松市	船明ダム運動公園	浜松市天竜区船明2649	北緯34度53分24秒 東経137度09分16秒	北緯34度53分24秒 東経137度09分16秒	浜松市天竜区役所 053-922-0072	浜松市消防局 警備消防本部 053-475-7531	光明小学校 2.4km	天竜病院 2.4km	
42	西部	浜松市	春野気田スポーツ広場	浜松市天竜区春野町気田850-1	北緯34度52分26秒 東経137度04分38秒	北緯34度52分26秒 東経137度04分38秒	春野気田協働センター 053-985-0001	浜松市消防局 警備消防本部 053-475-7531	春野北小学校 0.88km	天竜病院 20.39km	
43	西部	浜松市	春野ふれあい公園	浜松市天竜区春野町気田45-1	北緯34度52分26秒 東経137度04分38秒	北緯34度52分26秒 東経137度04分38秒	春野気田協働センター 053-473-1829	浜松市消防局 警備消防本部 053-475-7531	天竜小学校 1.1km	天竜病院 18.1km	
44	西部	浜松市	(旧)蒲川中学校グラウンド	浜松市天竜区佐久間町蒲川2794-1	北緯35度03分07秒 東経137度45分44秒	北緯35度03分07秒 東経137度45分44秒	浜松市佐久間協働センター 053-987-2002	浜松市消防局 警備消防本部 053-475-7531	蒲川ふれあいセンター 0.1km	佐久間病院 20.058km	
45	西部	浜松市	佐久間ふれあい運動公園	浜松市天竜区佐久間町蒲川3544	北緯35度03分18秒 東経137度46分17秒	北緯35度03分18秒 東経137度46分17秒	浜松市佐久間協働センター 053-987-2002	浜松市消防局 警備消防本部 053-475-7531	蒲川小学校 2.1km	佐久間病院 6.2km	
46	西部	浜松市	水窪グラウンド	浜松市天竜区水窪町奥原3682	北緯34度10分12秒 東経137度52分13秒	北緯34度10分12秒 東経137度52分13秒	浜松市水窪協働センター 053-982-0001	浜松市消防局 警備消防本部 053-475-7531	水窪文化会館 0.53km	佐久間病院 16.69km	
47	西部	浜松市	天竜川緑地(北)	浜松市東区中野町天竜川河川敷	北緯34度44分50秒 東経137度48分11秒	北緯34度44分50秒 東経137度48分11秒	浜松市役所公園管理事務所 053-473-1829	浜松市消防局 警備消防本部 053-475-7531	中ノ町小学校 1.21km	浜松労災病院 5.14km	
48	西部	浜松市	天竜川緑地(南)	浜松市南区鶴見町天竜川河川敷	北緯34度42分51秒 東経137度47分40秒	北緯34度42分51秒 東経137度47分40秒	浜松市役所公園管理事務所 053-473-1829	浜松市消防局 警備消防本部 053-475-7531	和田東小学校 1.1km	浜松労災病院 4.31km	
49	西部	磐田市	かふと塚公園(陸上競技場)	磐田市見付4075-1	北緯34度43分35秒 東経137度50分54秒	北緯34度43分35秒 東経137度50分54秒	磐田市 0538-37-2111	磐田市消防本部(警防課) 0538-59-1716	磐田第一中学校 1.3km	磐田市立総合病院 6.2km	
50	西部	掛川市	いこいの広場	掛川市細谷1686	北緯34度47分24秒 東経137度48分03秒	北緯34度47分24秒 東経137度48分03秒	掛川市役所スポーツ振興課 0537-21-1159	掛川市消防本部(消防総務課) 0537-21-6102	桜が丘中学校 1km	桜が丘中学校 1km	
51	西部	袋井市	広間河川公園	袋井市広間1783-1	北緯34度48分58秒 東経137度46分33秒	北緯34度48分58秒 東経137度46分33秒	袋井市役所公園管理事務所 0538-44-3165	袋井市消防局(警防課) 0538-44-3112	市立袋井南中学校 0.9km	市立袋井南中学校 0.9km	
52	西部	湖西市	湖西運動公園	湖西市吉美830-1	北緯34度39分15秒 東経138度07分32秒	北緯34度39分15秒 東経138度07分32秒	湖西市役所スポーツ・文化課 053-576-4795	湖西市消防本部(消防総務課) 053-574-0219	浜名病院前救護所 約3km	浜名病院 約3km	
53	西部	御前崎市	御前崎市浜岡総合運動場	御前崎市池新田444	北緯34度38分15秒 東経138度12分55秒	北緯34度38分15秒 東経138度12分55秒	御前崎市役所社会教育課 0537-85-1119	御前崎市消防本部(消防総務課) 0537-85-2655	市立御前崎総合病院 1.2km	市立御前崎総合病院 1.2km	
54	西部	御前崎市	御前崎運動場(野球場)	御前崎市白羽1714	北緯34度24分30秒 東経138度18分42秒	北緯34度24分30秒 東経138度18分42秒	御前崎市役所社会教育課 0537-85-1119	御前崎市消防本部(消防総務課) 0537-85-2655	白羽小学校 0.3km	白羽公民館 1.6km	
55	西部	菊川市	菊川運動公園(ヘリポート(多目的広場))	菊川市西方898	北緯34度45分22秒 東経138度4分15秒	北緯34度45分22秒 東経138度4分15秒	菊川市役所 0537-35-2111	菊川市消防本部(警防課) 0537-35-0199	菊川市総合保健福祉センター 1.7km	菊川市立総合病院 4.8km	
56	西部	菊川市	消防防災ヘリポート	菊川市東横地385	北緯34度43分75秒 東経138度5分11.5秒	北緯34度43分75秒 東経138度5分11.5秒	菊川市役所 0537-35-2111	菊川市消防本部(警防課) 0537-35-0199	菊川市立立田小学校 2.0km	菊川市立総合病院 2.7km	
57	西部	森町	太田川親水公園	馬場郡森町森1105-2地先	北緯34度49分42秒 東経137度55分32秒	北緯34度49分42秒 東経137度55分32秒	森町夜場建設課 0538-85-6325	袋井市森町広域行政合設消防本部(袋井消防本部) 0538-85-6519	森町文化会館 0.5km	森町消防病院 0.5km	

1-3 発災後、概ね12時間以内に開設する災害拠点病院用ヘリポート

各災害拠点病院の上段はドクターヘリ用 下段は中型ヘリ(全備重量(総重量)5トン程度以下)用のヘリポート

番号	方面本部	病院名	病院所在地	ドクターヘリ、中型ヘリ	ヘリポートの名称	緯度、経度(10進法)	緯度、経度(60進法)	病院を基準にしたヘリポートへの方位、陸路での距離、搬送時間の目安	施設管理者	施設管理者の電話番号	管轄消防本部消防署	備考
1		伊東市民病院	伊東市岡196-1	ドクターヘリ	屋上ヘリポート	34.960461 139.088046	北緯34度57分37秒 東経139度05分16秒	0 km	病院	0557-37-2626	駿東伊豆消防本部 伊東消防署	
1				中型ヘリ(応援部隊等)	同上	同上	同上	同上	同上	同上	同上	
2		熱海市東海岸町	熱海市東海岸町13-1	ドクターヘリ・中型ヘリ(応援部隊等)共通	熱海観光港芝生広場	35.09138888 139.0794444	北緯35度05分29秒 東経139度04分46秒	南へ2.6 km	熱海市役所 地室	0557-86-6240	熱海市消防本部 熱海市消防署	想定浸水域に有り
3		国際医療福祉大学熱海病院		ドクターヘリ・中型ヘリ(応援部隊等)共通	MOA美術館駐車場	35.108453 139.073899	北緯35度06分30秒 東経139度04分26秒	北西へ2.7 km	MOA美術館	0557-84-2511	熱海市消防本部 熱海市消防署	
4		独立行政法人国立病院機構静岡医療センター	駿東郡清水町長沢762-1	ドクターヘリ	病院内駐車場	35.100165 138.990641	北緯35度06分00秒 東経138度53分26秒	0 km	病院	055-975-2000	駿東伊豆消防本部 清水町消防署	
5				中型ヘリ(応援部隊等)	清水中学校グラウンド	35.097194 138.9037191	北緯35度05分49秒 東経138度54分13秒	南東へ1.6 km 6分	清水町役場教育総務課	055-981-8221	駿東伊豆消防本部 清水町消防署	
6		沼津市立病院	沼津市東椎路春ノ木550	ドクターヘリ	立体駐車場屋上	35.119365 138.933991	北緯35度07分09秒 東経138度50分02秒	0 km	病院	055-924-5100	駿東伊豆消防本部 沼津北消防署	
7				中型ヘリ(応援部隊等)	愛鷹広域公園多目的競技場スポーツ広場	35.15583333 138.85361111	北緯35度09分21秒 東経138度51分13秒	北東へ7.4 km	㈱日産クリエイティブ プサービス	055-924-8878	駿東伊豆消防本部 沼津北消防署	
8	東部	独立行政法人地域医療機能推進機構三島総合病院	三島市谷田字藤久保2276	ドクターヘリ	静岡県総合健康センター広場	35.122217 138.953335	北緯35度07分19秒 東経138度57分12秒	南へ0.4 km	静岡県総合健康センター	055-973-7000	富士山南東消防本部 三島消防署	
8				中型ヘリ(応援部隊等)	同上	同上	同上	同上	同上	同上	同上	
9		順天堂大学医学部附属静岡病院	伊豆の国市長岡1129	ドクターヘリ	順天堂静岡屋上	35.029056 138.935208	北緯35度01分44秒 東経138度56分06秒	0 km	病院	055-948-3111	駿東伊豆消防本部 田方中消防署	
10				中型ヘリ(応援部隊等)	順天堂静岡	35.04269 138.92008	北緯35度02分38秒 東経138度55分12秒	北西へ3.1 km 7分	順天堂大学医学部付 属静岡病院	055-948-3111	駿東伊豆消防本部 田方中消防署	
11		富士宮市立病院	富士宮市錦町3-1	ドクターヘリ	城山公園	35.229513 138.614428	北緯35度13分46秒 東経138度36分51秒	北へ1.5 km	富士宮市	0544-22-1319	富士宮市消防本部	
11				中型ヘリ(応援部隊等)	同上	同上	同上	同上	同上	同上	同上	
12		富士市立中央病院	富士市高島町50	ドクターヘリ	中央公園多目的広場	35.160694 138.66738975	北緯35度09分38秒 東経138度40分02秒	北へ1.2 km 4分	公益財団法人 富士市 振興公社	0545-55-3553	富士市消防本部	
13				中型ヘリ(応援部隊等)	中央公園芝生広場	35.161215 138.669810	北緯35度09分40秒 東経138度40分11秒	北へ1.3 km 4分	公益財団法人 富士市 振興公社	0545-55-3553	富士市消防本部	
14				中型ヘリ(応援部隊等)	富士市防災ヘリポート	35.15405472 138.69610694	北緯35度09分14秒 東経138度41分45秒	東へ3.0 km 8分	富士市役所 防災危機管理課	0545-55-2715	富士市消防本部	
15		地方独立行政法人静岡県立病院機構静岡県立総合病院	静岡市葵区北安東4-27-1	ドクターヘリ	(屋上ヘリポート)	35.003671 138.385934	北緯35度00分13秒 東経138度23分09秒		(病院)	054-247-6111	静岡市消防局	全備重量(総重量)5 t以下
16				中型ヘリ(応援部隊等)	県立中央高校	35.005382 138.392516	北緯35度0分19秒 東経138度23分33秒	東へ850 m	静岡県	054-209-2431	同上	
17	中部	地方独立行政法人静岡市立静岡病院	静岡市葵区追手町10-93	ドクターヘリ	駿府城公園	34.980424 138.382536	北緯34度58分50秒 東経138度22分57秒	北東へ0.5 km	静岡市役所 公園整備課	054-221-1433	静岡市消防局	
17				中型ヘリ(応援部隊等)	同上	同上	同上	同上	同上	同上	同上	
18		静岡市立清水病院	静岡市清水区宮加三1231	ドクターヘリ	日本平運動公園	34.994303 138.478922	北緯34度59分03秒 東経138度28分44秒	西へ1.5 km	静岡市役所 スポーツ振興課	054-221-1283	静岡市消防局	
18				中型ヘリ(応援部隊等)	同上	同上	同上	同上	同上	同上	同上	

1-3 発災後、概ね12時間以内に開設する災害拠点病院用ヘリポート

各災害拠点病院の上段はドクターヘリ用 下段は中型ヘリ(全備重量(総重量)5トン程度以下)用のヘリポート

番号	方面本部	病院名	病院所在地	ドクターヘリ、中型ヘリ	ヘリポートの名称	緯度、経度(10進法)	緯度、経度(60進法)	病院を基準にしたヘリポートへの方位、陸路での距離、搬送時間の目安	施設管理者	施設管理者の電話番号	管轄消防本部消防署	備考
19		静岡赤十字病院	静岡市葵区追手町8-2	ドクターヘリ	駿府城公園	34.980424 138.382536	北緯34度58分50秒 東経138度22分57秒	北東へ0.5km	静岡市役所 公園整備課	054-221-1433	静岡市消防局	
19				中型ヘリ(応援部隊等)	同上	同上	同上	同上	同上	同上	同上	
20		静岡済生会総合病院	静岡市駿河区小鷹1-1-1	ドクターヘリ	(屋上ヘリポート)	34.975318 138.413175	北緯34度58分31秒 東経138度24分47秒		(病院)	054-285-6171	静岡市消防局	
21				中型ヘリ(応援部隊等)	競輪場駐車場	34.969444 138.421388	北緯34度58分10秒 東経138度25分17秒	南東へ1.1km	静岡市役所 公営競技事務所	054-283-3205	同上	
22	中部	島田市立総合医療センター	島田市野田1200-5	ドクターヘリ	(屋上ヘリポート)	34.845556 138.183611	北緯34度50分44秒 東経138度11分01秒	(0km)	(病院)	0547-35-2111	静岡市消防局	
23				中型ヘリ(応援部隊等)	同上	同上	同上	同上	同上	同上	同上	
24		焼津市立総合病院	焼津市道原1000	ドクターヘリ	焼津市立総合病院 第9駐車場	34.838458 138.304233	北緯34度50分18秒 東経138度18分15秒	北西へ約190m 約3分	事務部用度施設課	054-623-3111	志太消防本部	
24				中型ヘリ(応援部隊等)	同上	同上	同上	同上	同上	同上	同上	
25		藤枝市立総合病院	藤枝市駿河台4-1-1	ドクターヘリ	病院内立体駐車場屋上 (第3駐車場)	34.861842 138.22917	北緯34度51分43秒 東経138度13分45秒	北北西へ0.1km・2分 (中央診療棟出入口基準)	藤枝市立総合病院	054-646-1111	志太消防本部	総重量8t以下
25				中型ヘリ(応援部隊等)	同上	同上	同上	同上	同上	同上	同上	同上
26		磐田市立総合病院	磐田市大久保512-3	ドクターヘリ	(病院内駐車場)	34.766892 137.857177	北緯34度46分1秒 東経137度51分26秒	(0km)	(病院)	0538-38-5000	磐田消防本部	
27				中型ヘリ(応援部隊等)	磐田スポーツ交流の里ゆめりあ	34.754751 137.856460	北緯34度45分17秒 東経137度51分23秒	南方向へ1.3km 5分	磐田スポーツ交流の 里ゆめりあ	0538-38-4150	磐田消防本部	
28		掛川市・袋井市病院企業団 立中東遠総合医療センター	掛川市葛蒲ヶ池1番地の1	ドクターヘリ	(敷地内ヘリポート)	34.757348 137.997170	北緯34度45分26秒 東経137度59分50秒	(0km)	(病院)	0537-21-5555	掛川市消防本部	
29				中型ヘリ(応援部隊等)	(株)スギノマシン掛川事業所 業所グラウンド	34.759781 137.996542	北緯34度45分35秒 東経137度59分48秒	北西へ0.3km	(株)スギノマシン掛川事業所	0537-24-8181	掛川市消防本部	
30		浜松医科大学医学部附属病院	浜松市東区半田山1-20-1	ドクターヘリ	大学グラウンド	34.766667 137.744444	北緯34度46分0秒 東経137度44分40秒	(0.1km)	(病院)	053-435-2113	浜松市消防局	
30				中型ヘリ(応援部隊等)	同上	同上	同上	同上	同上	同上	同上	
31	西部	浜松医療センター	浜松市中区富塚町328	ドクターヘリ	(屋上ヘリポート)	34.716006 137.700577	34度42分58秒 東経137度42分02秒	(0km)	(病院)	053-453-7111	浜松市消防局	
32				中型ヘリ(応援部隊等)	和地山運動公園	34.727858 137.717700	北緯34度43分40秒 東経137度43分03秒	北東へ2.7km	浜松市市民生活課	053-457-2026	浜松市消防局	
33		浜松赤十字病院	浜松市浜北区小森1088番地の1	ドクターヘリ	(敷地内ヘリポート)	34.805264 137.789288	北緯34度48分19秒 東経137度47分21秒	(0km)	(病院)	053-401-1111	浜松市消防局	
33				中型ヘリ(応援部隊等)	同上(36m×36m)	同上	同上	同上	同上	同上	同上	
34		社会福祉法人聖隷福祉事業 団 総合病院聖隷三方原病院	浜松市北区三方原町3453	ドクターヘリ	(屋上ヘリポート)	34.792443 137.690363	北緯34度47分33秒 東経137度41分25秒	(0km)	(病院)	053-436-1266	浜松市消防局	総重量6t以下
34				中型ヘリ(応援部隊等)	同上	同上	同上	同上	同上	同上	同上	
35		社会福祉法人聖隷福祉事業 団 総合病院聖隷浜松病院	浜松市中区住吉2-12-12	ドクターヘリ	(屋上ヘリポート)	34.730555 137.725277	北緯34度43分50秒 東経137度43分31秒	(0km)	(病院)	053-436-1266	浜松市消防局	
35				中型ヘリ(応援部隊等)	同上	同上	同上	同上	同上	同上	同上	最大全備重量5.4t

1-4 無人航空機運航にあたってのガイドライン

(大規模災害時における捜索・救助活動)

1 目的

航空法第 132 条の 3 並びに同法施行規則第 236 条の 7 及び同規則第 236 条の 8 の適用を受け、国若しくは地方公共団体又はこれらの者の依頼を受けた者（以下「特例適用者」という。）が航空機の事故その他の事故に際し捜索、救助の目的のため無人航空機を飛行させる場合であっても、特例適用者が第一義的に負っている安全確保の責務を解除するものではなく、極めて緊急性が高くかつ公共性の高い行為であることから、救助等の迅速化を図るため無人航空機の飛行の禁止空域（航空法第 132 条）及び飛行の方法（航空法第 132 条の 2）に関する規定の適用を除外していることに留意する必要がある。

このため、特例適用者の責任において、その飛行により航空機の航行の安全並びに地上及び水上の人及び物件の安全が損なわれないよう許可等を受けた場合と同程度の必要な安全確保¹を自主的に行って、無人航空機を飛行させる必要がある。

本運用ガイドラインは、航空法第 132 条の 3 の適用を受け無人航空機を飛行させる場合の安全確保の方法を示すことにより、特例適用者における効果的な安全確保の運用に資することを目的とするものである。

2 飛行の安全確保の方法

(1) 航空情報の発行手続き

空港等周辺及び地上又は水上から 150m 以上の高さ（航空法第 132 条第 1 号の空域）において無人航空機を飛行させる場合には、空港等の管理者又は空域を管轄する関係機関と調整した後、当該空域の場所を管轄する空港事務所に以下の情報を電話した上で電子メール又はファクシミリにより通知すること

当該通知に基づき航空局において航空情報²の発行を行うとともに、空港等の管理者等において航行する航空機に対し安全上の必要な措置が行われる。

¹ 安全確保： 航空法第 132 条の 3 の適用を受ける場合であっても、航空の危険を生じさせる行為等の処罰に関する法律（昭和 49 年法律第 87 号）の規定は適用される。

² 航空情報： 航空法第 99 条に基づき国土交通大臣が航空機乗組員に対し提供する航空機の運航のための必要な情報をいう。

<通知すべき情報>

- a 飛行目的
例：山岳救助（滑落者の捜索）
- b 飛行範囲（地域名又は市区町村名、緯度経度（世界測地系）による飛行範囲）
例：〇〇山（北緯〇度〇分〇秒、東経△度△分△秒）を中心に半径 500m以内
- c 最大の飛行高度（地上高及び海拔高）
例：地上高〇〇〇m、海拔高△△△△m
- d 飛行日時（終了時刻が未定の場合はその旨を連絡）
例：現在から終了時刻未定（追って連絡する。）
- e 機体数（同時に飛行させる無人航空機の最大機数）
例：2機
- f 機体諸元（無人航空機の管理番号、使用電波の周波数帯、種類、重量、寸法、色等）
例：SZ0K0034／2.4GHz／（飛行機・ヘリコプター・マルチコプター等）、10kg
（離陸時の全重量）、縦 1m×横 1m×高さ 0.5m、白
- g 飛行の主体者の連絡先
例：〇〇株式会社、操縦技能証明証番号、操縦者氏名
緊急連絡先 090-××××-××××
- h 飛行の依頼元（県警、県・市町が依頼する場合）
例：静岡県△△消防本部
なお、航空法第 132 条 1 号の空域以外で無人航空機を飛行させる場合には、空港事務所等への通知は不要である。
- i 対人・対物賠償保険
保険会社、賠償保険の種類、証券番号

(2) 航空機の航行の安全確保

事故に際し捜索、救助の目的のため無人航空機を飛行させる状況においては、無人航空機を飛行させようとする空域に捜索、救助を目的とした航空機の飛行が想定される。このため、飛行空域の監視等を行い航空機の飛行を確認した場合には、当該航空機の航行の安全が阻害されないよう無人航空機を飛行させること

例えば、飛行を確認した航空機が救助活動等を行っている場合には、その飛行の妨げとならないよう無人航空機の飛行を中止させ又は十分な距離を保ち飛行させること

3 飛行マニュアル（参考）

航空法第 132 条の 3 の適用を受けた場合は、特例適用者の責任において、航空機並びに地上及び水上の人及び物件の安全を確保する必要があるため、あらかじめ航空局通達「無人航空機の飛行に関する許可・承認の審査要領（国空航第 684 号、国空機第 923 号、平成 27 年制定）」を参考に、搜索、救助等の目的に応じた無人航空機の運用方法をマニュアルに定め、当該マニュアルに基づき安全な飛行を行うことが望ましい。

なお、マニュアル作成にあたっては、参考とする航空局通達をそのまま適用することが困難な場合があることなどを十分に踏まえ、状況に応じた無人航空機を飛行させる際の実施体制等を規定することが期待される。

<マニュアルの規定内容（例）>

- (1) 総則
 - a 目的
 - b 適用の範囲
- (2) 無人航空機の点検・整備
 - a 機体の点検・整備の方法
 - b 機体の点検・整備の記録の作成方法
- (3) 無人航空機を飛行させる者の訓練
搜索・救助の目的に応じた技量等の確保の条件を規定する。
 - a 知識及び能力を習得するための訓練方法
 - b 能力を維持させるための方法
 - c 飛行記録（訓練も含む。）の作成方法
 - d 無人航空機を飛行させる者が遵守しなければならない事項
- (4) 無人航空機を飛行させる際の安全を確保するために必要な体制
搜索・救助等の目的に応じた体制を規定する。
 - a 飛行前の安全確認の方法
 - b 無人航空機を飛行させる際の安全管理体制
 - c 無人航空機の飛行による人の死傷、第三者の物件の損傷、飛行時における機体の紛失若しくは航空機との衝突又は接近事案の非常時の対応及び連絡体制

1-5 南海トラフ地震における救援航空機等の安全確保要領

第1 総則

1 目的

南海トラフ地震発生時において被災地周辺等を飛行する救援航空機等の安全確保を図ることにより、県・市町等の実施する災害応急対策活動を安全かつ円滑に実施するため、県・市町が実施すべき事項及び関係機関等が準拠すべき事項を定めるものである。

2 用語の定義

(1) 「救援航空機」

災害応急対策活動ヘリコプター(※(13)で定義)及び災害応急対策活動に従事する関係機関(※(11)で定義)の運航する固定翼航空機をいう。

(2) 「救援航空機等」

救援航空機及び関係協力団体等(※(12)で定義)の運航する航空機をいう。

(3) 「緊急災害現地対策本部」(以下「政府現地対策本部」という。)

指定地方行政機関、地方公共団体等の各機関が実施する災害応急対策の総合調整に関する事務のうち、現地において機動的かつ迅速に処理する必要がある場合に、緊急災害対策本部が設置するものをいう。

(4) 災害時における救援航空機等の安全対策マニュアル

災害時における救援航空機等の安全対策マニュアル(空航第35号、空保第5号、平成8年1月26日付)をいう。

(5) 首都直下地震時における政府安全マニュアル

首都直下地震時における救援航空機等の安全対策マニュアル(内閣府(防災担当)、平成20年3月18日付)をいう。

(6) 航空交通情報(TRAFFIC INFORMATION)

航空機の航行に影響を及ぼすと思われる他の航空機等の情報であって、レーダー、目視その他の方法により知り得たものをいう。

(7) 航空交通管制機関

国土交通省の管轄下で飛行場管制業務、飛行場対空援助業務及び進入管制業務等を提供する機関をいう。(以下「航空管制機関」という。)

(8) 航空管制部隊

自衛隊による航空管制を担当する部隊をいう。(自衛隊の航空管制部隊、航空自衛隊の移動管制部隊)

(9) 航空管制機関等

航空管制機関及び航空管制部隊をいう。

(10) 警戒管制部隊

航空自衛隊の防空用レーダーを装備した部隊の総称をいう。

(11) 関係機関

内閣官房、内閣府、国土交通省、総務省、防衛省、警察庁、消防庁、海上保安庁及び各都道府県等の地方公共団体をいう。

- (12) 関係協力団体等
（一社）日本新聞協会、（一社）全日本航空事業連合会、（一社）日本航空操縦士協会及び静岡県政記者クラブ加盟各社等をいう。
- (13) 災害応急対策活動ヘリコプター
情報収集・救助・救急・消火・緊急輸送等の災害応急対策活動に従事するヘリコプターであって、原則として航空法施行規則（昭和27年運輸省令第56号）第176条に定めるもの及びライフラインの確保・復旧作業等に従事するものをいう。
- (14) T C A（Terminal Control Area）（※）
進入管制区内の公示された空域であって、V F R機に対してT C Aアドバイザリー業務を実施する空域をいう。（※ 静岡県内においては浜松 TCA が該当）
- (15) T C Aアドバイザリー業務
T C A内においてレーダー識別したV F R機に対し実施する次の業務をいう。
・ 当該機の要求に基づくレーダー誘導
・ 当該機のレーダーによる位置通報の提供
・ 進入順位及び待機の助言
・ 補足業務（レーダー交通情報等）
- (16) 全般情報提供エリア
被災地周辺空域の全般的な航空交通情報提供を行うエリアであり、レーダーアドバイザリー業務が可能な空域内において、特に回転翼機が輻輳する空域に設定されるエリアをいう。
- (17) 応急対策活動重点エリア
全般情報提供エリア内において、災害応急対策活動に従事する回転翼機が多数活動するエリアをいう。
- (18) 全般情報提供所
全般情報提供エリアにおいて国土交通省ターミナル管制所等による全般的な航空交通情報の提供業務を行う組織をいう。
- (19) 局地情報提供エリア
被災地周辺空域の特に回転翼機の輻輳が予想される離着陸場の周辺空域における局地的な航空交通情報の提供を行うエリアをいう。
- (20) 局地情報提供所
自衛隊による局地的な航空交通情報の提供業務を行う組織をいう。
- (21) ノータム（NOTAM：Notice to Airmen）
航空情報機関が発行する航空機の運航に必要な情報の一種で、国際航空固定通信網（AFTN）により配布される航空関係施設、業務、方式及び危険などに係る設定、状態又は変更等に関する情報で、時宜を得た提供が運航関係者にとって不可欠なものをいう。
- (22) VFR： Visual Flight Rules：有視界飛行方式
操縦士が目視により、地上の障害物、地表、空中の他の航空機との間隔を設定しながら航空機を飛行させる方法をいう。

3 適用等

- (1) 本要領は、南海トラフ地震発生時における国の具体計画に基づく応援部隊等による応援が実施され、多数の救援航空機等の活動により航空交通の輻輳が生じた場合又はそれが予期される場合に適用する。
- (2) 本要領は静岡県内の空域（沿岸部を含む。）で適用する。
- (3) 本要領は、災害時における救援航空機等の安全対策マニュアル、首都直下地震における政府安全マニュアル、(政府) 現地対策本部マニュアル及び防衛省による南海トラフ地震時における航空安全確保要領を参考に作成したものである。

4 留意事項

- (1) 本要領は、関連計画の変更、実動訓練・図上訓練等を通じた検証及び国・県の体制変更に応じ、必要な見直しを行うものとする。
- (2) 本要領は、各種法令に優先するものではない。
- (3) 本要領の運用にあたっては、災害時における情報提供に関する報道機関の役割について十分認識し、取材活動に十分配慮して報道の自由を尊重する等、民間による活動の円滑化に留意するとともに、災害応急対策活動の安全かつ円滑な実施について報道機関に協力を求めるものとする。

第2 安全確保要領

1 安全確保要領

(1) 平素からの準備

安全確保のため静岡県危機管理部が、平素から準備する内容は次のとおり

ア 本要領に基づき飛行安全確保等の要領及び手順等について関係機関等と認識の共有を図るとともに各種調整及び訓練等を通じて慣熟し、所要の更新等を実施する。

イ 発災直後から航空機の安全運航に関する要請等が適時適切に行えるよう、関係機関等と情報交換等を行う。

(2) 発災後の措置

ア ノータム発出の要請

(ア) 一定区域での飛行の注意喚起

発災後に航空交通の輻輳が予期される場合、「災害時における救援航空機等の安全対策マニュアル」に基づき、県本部（航空調整スタッフ）は、国土交通省（A I Sセンター）に対して、静岡県内を対象とした飛行の注意喚起に関するノータム発出を要請する。発出内容及び連絡先については、別紙1-1「ノータム発出の要請（一定区域での飛行の注意喚起）等」のとおり

(イ) 関係協力団体等への要請

県本部（航空調整スタッフ）は、状況により国土交通省（A I Sセンター）に対して、関係協力団体等に対し安全運航確保への協力に関するノータム発出を要請する。発出内容及び連絡先については、別紙1-2「ノータム発出の要請（関係協力団体等への要請）等」のとおり

イ 情報収集・通報等

県本部（航空調整スタッフ）は、多数のヘリコプターによる災害応急対策活動が予

想される場合には、速やかに、ヘリポートの状況を把握し、政府現地対策本部等に通報するとともに、必要なヘリポートを確保する。

ウ 局地情報提供所の設置支援

県本部（航空調整スタッフ）は、関係機関と調整し、県内の被害状況・航空交通状況・気象状況等に応じて、局地情報提供所の開設予定地を確保する。

2 ヘリポートの安全運航対策

県及び市町等によるヘリポートの安全確保は、次により実施することを基本とする。

- (1) 時間的の余裕がなく、最低限の人員確保により実施する場合
 - ア ヘリポートの開設に当たり、安全確保のための要員、県及び市町本部との通信連絡のための要員並びに通信機器を確保する。
 - イ ヘリコプターの離着陸に必要な地積が確保され、地盤の被害、障害物がなくダウンウォッシュにより地上の人及び物件等に危害が及ばないことを確認する。
- (2) 時間的の余裕があり、ある程度十分な人員確保により実施する場合
 - ア 安全に離着陸が可能な気象状態であることを確認する。
 - イ 警戒要員を配置又は立入制限の表示等を実施して、地上の人員及び車両等が離着陸場付近に接近できない状況であることを確認する。
 - ウ 着陸点（直径 30m）へのヘリコプタースポットの表示は以下のとおり
着陸点のほぼ中央に石灰等で直径 10mの正円を画き、中央に「H」と記す。
 - エ 着陸点中央からなるべく離れた地点で地形、施設等による風の影響の少ない場所に吹流し又は旗を立てる。

第3 災害応急対策活動ヘリコプター等に係る飛行安全確保等の要領

1 通信の設定

捜索救助機等の通信の設定は、次によるほか、別途発出されるノータム等による。

- (1) 既存の航空管制機関等と救援航空機等の間
公示された各管制周波数を使用する。
- (2) 航空自衛隊の警戒管制部隊と救援航空機等の間
 - ア 対象とするエリア
静岡県内の航空交通管制圏、航空交通情報圏及び浜松 T C A を除く空域
 - イ 通信周波数
1 2 3. 1 M H z
 - ウ 呼出符号
O F F S I D E（オフサイド：中部航空方面隊防空指令所）
- (3) 局地情報提供所と救援航空機等の間
1 2 2. 9 5 M H z、1 2 3. 2 5 M H z、1 3 1. 8 M H z、1 3 5. 8 5 M H z
- (4) 救援航空機相互（電波法 6 1 条関連）（無線局運用規則関連）
1 2 2. 6 M H z、1 2 3. 4 5 M H z
（航空管制圏等以外の空域を飛行する航空機相互間）

2 全般情報提供エリアにおける指定飛行経路等の設定

全般情報提供エリアにおける次に示す事項については、原則として別紙2「指定飛行経路等の設定（標準例）」に定める基準のほか、都度示されるノータム等による。

- (1) 指定飛行経路（進入離脱点、活動エリア）
- (2) 進入離脱点、位置通報点の位置
- (3) 高度区分・活動エリア
 - ア 高度区分A(3000FT)以上の高度(全般情報提供エリアに設定)

被災地周辺空域において飛行する有視界飛行の固定翼機及び被災地周辺空域を通過する回転翼機のみが使用する空域

 - (ア) 10,000FT以上の高度
戦闘機、偵察機(写真撮影)等
 - (イ) 高度区分A(3,000FT以上10,000FT未満の高度)
その他の固定翼機、被災地周辺空域を通過する回転翼機(ヘリコプター映像伝送機)等
 - イ 高度区分A(3,000FT)未満の高度(応急対策活動重点エリアを除く。)
被災地周辺空域で活動する全ての回転翼機が使用する空域(航空法施行規則第176条に定める航空機以外は、最低安全高度以上を飛行)
 - ウ 高度区分B(局地情報提供エリア内：1,700FT、局地情報提供エリア外：1,300FT)未満の高度(応急対策活動重点エリアに設定)
原則として救援航空機(回転翼)のみが使用する空域
- (4) 全般情報提供エリア外における任務別飛行高度の設定
救援航空機以外の航空機は、1,000FT以上で飛行するものとする。
- (5) 沼津市愛鷹広域公園に陸上自衛隊の管制部隊が航空監視レーダを配置し、付近を飛行する救援航空機等に局地情報を提供する場合は、別紙3-1「愛鷹広域公園付近(3マイル以内)の飛行要領」のとおり
- (6) 小笠山総合運動公園に陸上自衛隊の管制部隊が配置し、付近を飛行する救援航空機等に局地情報を提供する場合は、別紙3-2「小笠山総合運動公園付近(3マイル以内)の飛行要領」のとおり
- (7) 静岡空港及び静岡飛行場の進入・離脱経路は、別紙3-3「静岡空港及び静岡飛行場の侵入・離脱経路図」のとおり
- (8) 沼津市愛鷹広域公園又は静岡市田町スポーツ広場に陸上自衛隊の管制部隊が航空監視レーダーを配置し、付近を飛行する救援航空機等に交通情報を提供するエリアは、別紙4-1「野外レーダーによる交通情報提供(全県)」のとおり
- (9) 沼津市愛鷹広域公園又は静岡市田町スポーツ広場に、陸上自衛隊の管制部隊が航空監視レーダーを配置し、付近を飛行する救援航空機等に野外レーダーによる助言をする場合は、別紙4-2「野外レーダーの助言による愛鷹広域公園への進入」、又は別紙4-3「野外レーダーの助言による静岡市田町緑地スポーツ公園への進入」のとおり

3 飛行安全確保等の手順

(1) 飛行予定等の通報

県本部（航空調整スタッフ）は、飛行前日（発災当日は速やかに）までに、県消防防災航空隊、県警察航空隊、浜松市及び静岡市消防航空隊並びに応援部隊の飛行予定を確認し、政府現地対策本部（航空安全班）に通報するとともに、関係機関等と情報の共有を図る。

また、飛行予定の修正については、その都度、関係機関等へ通報するものとする。

(2) 捜索救助活動地域への進出時（全般情報提供エリア外）

ア 救援航空機離陸後の通信確立

救援航空機等は、離陸後、航空管制機関等又は警戒管制部隊との通信を確立する。

イ S I F / I F F（航空機識別機器）モードⅢ / A割当てによる固有識別

救援航空機等の固有識別のためのS I F / I F F（航空機識別機器）の設定については、航空管制機関等又は警戒管制部隊からの指示によるものとする。

ウ 進出経路の通報

救援航空機等は、通信を確立した航空管制機関等又は警戒管制部隊に対し、捜索救助活動地域、当該捜索救助活動地域までの経路、捜索救難活動実施時の予定飛行諸元を通報する。

エ 航空交通情報（他機情報）の提供

航空管制機関等又は警戒管制部隊との通信設定完了後、救援航空機等に対し、安全確保に係る必要な航空情報が提供される。

他機の情報は、次に示す通報例を基準とする。

（G：航空管制機関等）

【通報例】G：「航空機呼出符号、航空管制機関等又は警戒管制部隊呼出符号、他機の位置、針路、高度、速度、及び他機呼出符号、他機の捜索救助活動地域、飛行諸元等」

「JA119R、OFF SIDE、You have traffic 180/10nm HDG360°、Altitude 1,000FT、SPD80kt、B地域の捜索を実施中」

(3) 全般情報提供エリアへの入出域時

ア 通信確立

救援航空機等が全般情報提供エリアに入域する際、全般情報提供所との通信を確立する。

イ S I F / I F F（航空機識別機器）モードⅢ / A割当てによる固有識別

救援航空機等は、全般情報提供所から割当てられたS I F / I F F（航空機識別機器）モードⅢ / Aを設定する。

ウ 飛行高度及び飛行経路の通報並びに全般状況提供の要求

救援航空機等は、全般情報提供所に対して飛行経路を通報し、T C A等を通じた全般状況提供を要求する。

（P：捜索救助機等）

【通報例】P：「全般情報提供所、自機呼出符号、飛行高度及び経路、T C Aの要求」

「Hamamatsu-TCA、JA119R、2,000FT VFR、〇〇 to〇〇、request TCA Advisory」

エ 航空情報(他機情報)の入手

救援航空機等は、全般情報提供所から安全確保に係る必要な航空情報を入手する。

オ 救援航空機等は、全般情報提供エリアから離脱する際には、その旨を通報する。

(G：航空管制機関等、P：捜索救助機等)

【通報例】 P：「全般情報提供所名、自機呼出符号、無線の聴取を終了する」

「Hamamatsu-TCA、JA119R、Frequency Change」

G：「当該機呼出符号、了解」

「JA119R、ROGER」

(4) 救援航空活動実施間(捜索救助活動地域到着～離脱までの間)

ア 捜索救助活動地域への到着と活動開始の通報

救援航空機等は、捜索救助活動地域への到着時に、捜索救助活動を開始する旨及び当該活動時の飛行諸元を活動中の全航空機及び航空管制機関等又は警戒管制部隊へ、次の例により通報する。

(P：捜索救助機等)

【通報例】 P：「対象全航空機・管制部隊等、自機呼出符号、捜索救助活動を捜索救助活動地域で開始する旨」

「ALL STATION、JA119R、A地域到着、08：00から10：00の間、捜索活動を実施する。飛行高度1,000FT」

イ 飛行諸元変更時の通報

救援航空機等は、状況確認、要救助者の人命救助のため、飛行諸元を変更する場合、次の例により活動中の全航空機及び航空管制機関等又は警戒管制部隊へ通報する。

(P：捜索救助機等)

【通報例】 P：「航空管制機関等又は警戒管制部隊呼出符号、自機呼出符号、予定飛行諸元を変更する旨を通報」

「ALL STATION、JA119R、Descend below 1,000FT、要救助者を救助する。」

ウ 一時的周波数変更の通知

救援航空機等は、指揮所等との通信確立のため、一時的に航空管制機関等又は警戒管制部隊の通信設定から離脱する場合、次の例により航空管制部隊又は警戒管制部隊へ通報する。

(P：捜索救助機等)

【通報例】 P：「航空管制機関等又は警戒管制部隊呼出符号、自機呼出符号、一時的な周波数変更の旨の通知、元の周波数に復帰する予定時刻等の通知」

「OFF SIDE、JA119R、指揮所との通信のため一時的にこの周波数を離脱する。3分後、この周波数へ再度コンタクトする。」

エ 局地情報提供等が実施されるエリアへの入出域時

(ア) 救援航空機等は、局地情報提供等が実施されるエリアに進入する際には、指定された無線周波数により通信設定を行うものとする。

(P：捜索救助機等)

【通報例】 P：「局地情報提供所名、自機呼出符号、自機位置」

「ASHITAKA Ground、JA119R、over ○○」

(イ) 救援航空機等は、局地情報提供等が実施されるエリア内において離着陸を実施する際には、その旨を通報し、局地情報提供等から離着陸に係る助言を得るものとする。

(G：航空管制機関等、P：捜索救助機等)

【通報例】 P：「局地情報提供所名、自機呼出符号、自機位置」

「ASHITAKA Ground、JA119R、over ○○」

G：「当該機呼出符号、着陸に係る支障の有無を通報」

「JA119R、SPOT IS CLEAR」

(ウ) 救援航空機等は、局地情報提供等が実施されるエリアから離脱する際には、その旨を通報する。

(G：航空管制機関等、P：捜索救助機等)

【通報例】 P：「局地情報提供所名、自機呼出符号、無線の聴取を終了する」

「ASHITAKA Ground、JA119R、FREQUENCY CHANGE」

G：「当該機呼出符号、了解」

「JA119R、ROGER」

オ 活動終了時の通知

救援航空機等は、活動中の全航空機及び航空管制機関等又は警戒管制部隊に対し、捜索救助活動を終了し捜索救助活動地域を離脱する旨を次の例により通報する。

(P：捜索救助機等)

【通報例】 P：「対象全航空機・管制部隊等、自機呼出符号、捜索救助活動の終了、捜索救助活動地域離脱時の飛行諸元」

「ALL STATION、JA119R、A地域での捜索救助活動を終了する。帰投飛行高度 2,500FT」

(5) 帰投時

ア 通信確立の維持

救援航空機等は、帰投経路飛行中においても、引き続き航空管制機関等又は警戒管制部隊との通信を維持する。

イ 帰投先までの飛行諸元の通報

救援航空機等は、通信を確立した航空管制部隊又は警戒管制部隊に対し、帰投経路及び経路飛行時の予定飛行諸元を通報する。

ノータム発出の要請(一定区域での飛行の注意喚起)等

1 ノータム発出の要請例

南海トラフ地震発生直後において、政府現地対策本部等により安全確保要領の決定及び同措置の周知が行われるまでの間、静岡県内を対象とした飛行の注意喚起に関するノータムを発出するよう要請する。

(1) ノータム本文 (例)

A)RJTD B)AABBCCXXYY C)UFN
 E)ALL SMALL ACFT PAY SPECIAL ATTN TO THE OTHER TFC IN THE FLW REGIONS DUE TO RESCUE OPS CONDUCTED BY NATIONAL POLICE AGENCY, FIRE AND DISASTER MANAGEMENT AGENCY, JAPAN SELF DEFENSE FORCE, JAPAN COAST GUARD, ETC
 REGIONS:SHIZUOKA AND SURUGA-BAY
 F)SFC G)3000FT MSL

(2) 内容 (例)

有効期間：西暦20AA年BB月CC日XX時YY分（国際標準時）から追って通知するまで
 注意喚起：全ての小型飛行機は、次に示す地域上空を飛行する場合には、警察庁、消防庁、防衛省、海上保安庁等が救援活動を実施するため、他機に対して特段の注意を払うこと。
 地 域：静岡県及び駿河湾
 高 度：3000FT以下

2 連絡先

国土交通省 東京航空局 東京空港事務所 航空管制運航情報官
 電話：03-5757-3000（内線：4014）

ノータム発出の要請(関係協力団体等への要請)等

1 一定区域での不要不急の飛行の自粛要請の場合

(1) ノータム本文 (例)

A) RJTD B) AABCCXXYY C) UFN
 E) ALL SMALL ACFT ARE REQUESTED TO AVOID UNESSENTIAL FLIGHT IN THE FLOW AREA
 AS FAR AS POSSIBLE TO PREVENT AN UNSAFE CONGESTION OF ACFT
 AREA: 20NM RADIUS OF SHIZUOKA AP
 F) SFC G) 3000FT AMSL

(2) 内容 (例)

有効期間：西暦20AA年BB月CC日XX時YY分（国際標準時）から追って通知するまで
 注意喚起：全ての小型飛行機は、航空交通の輻輳を避けるため、次に示す空域で
 の不要不急の飛行はできる限り避けること
 地 域：静岡空港の標点を中心とする半径20NM
 高 度：3000FT以下

2 一定区域での飛行機数の制限及び飛行の自粛要請の場合

(1) ノータム本文 (例)

A) RJTD B) AABCCXXYY C) UFN
 E) ALL SMALL ACFT ARE STORONGLY REQUESTED TO AVOID FLYING AS FAR AS POSSIBLE
 IN THE FLW AREA DUE TO CONGESTION OF ACFT
 5NM RADIUS OF ASHITAKA PARK (350921N, 1385113E) IN SHIZUOKA PREF
 RMKS/EXC EMERG RESPONSE HEL AND ACFT WITH PRIOR PERMISSION
 F) SFC G) 1700FT AMSL

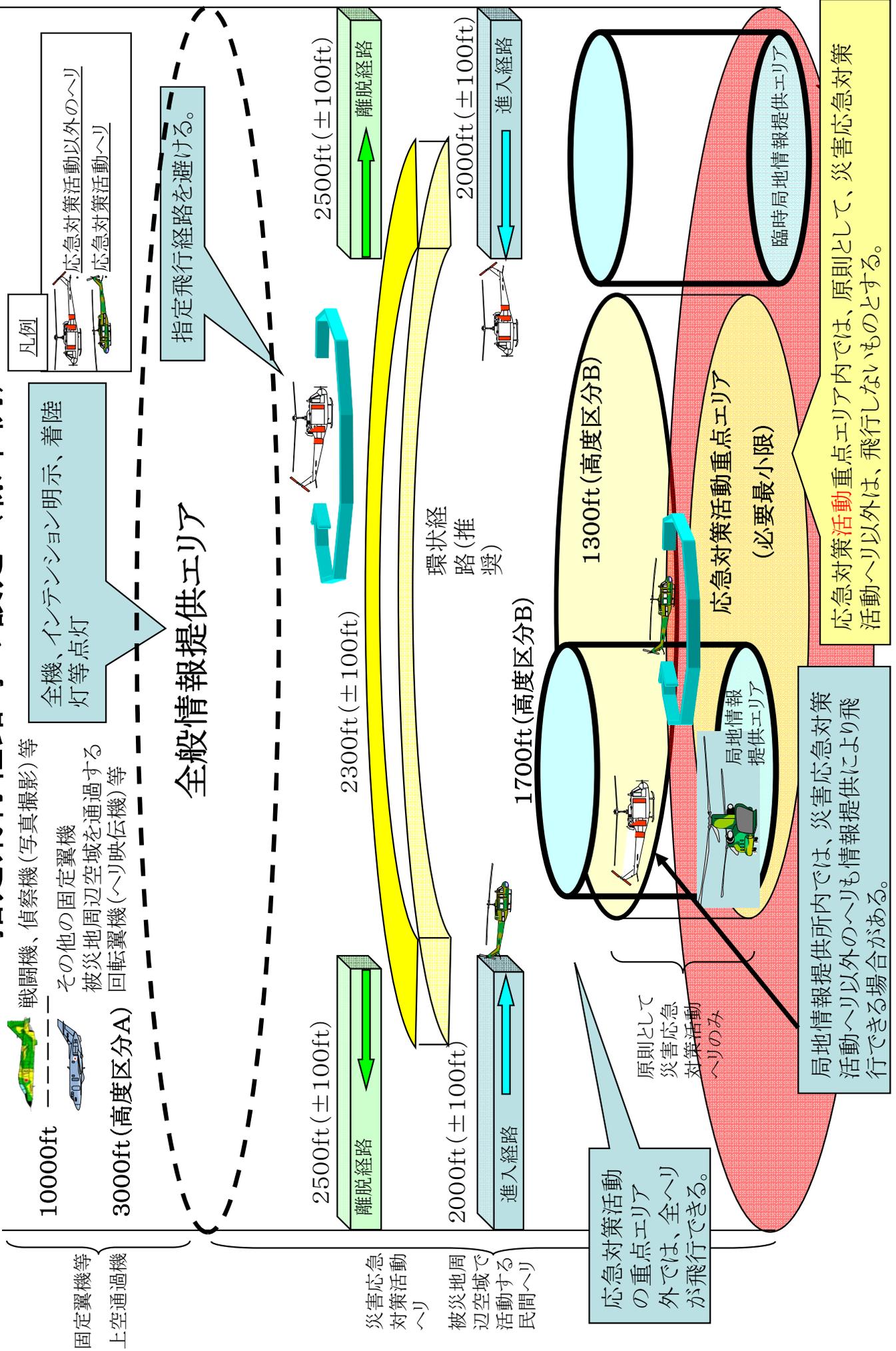
(2) 内容 (例)

有効期間：西暦20AA年BB月CC日XX時YY分（国際標準時）から追って通知するまで
 注意喚起：全ての小型飛行機は、航空交通が輻輳しているため、救助活動に従事
 するヘリコプター及びあらかじめ許可された航空機を除き、次に示す
 空域での飛行をできる限り避けること
 地 域：愛鷹広域公園(350921N, 1385113E)を中心とする半径5NM
 高 度：1700FT以下

3 連絡先

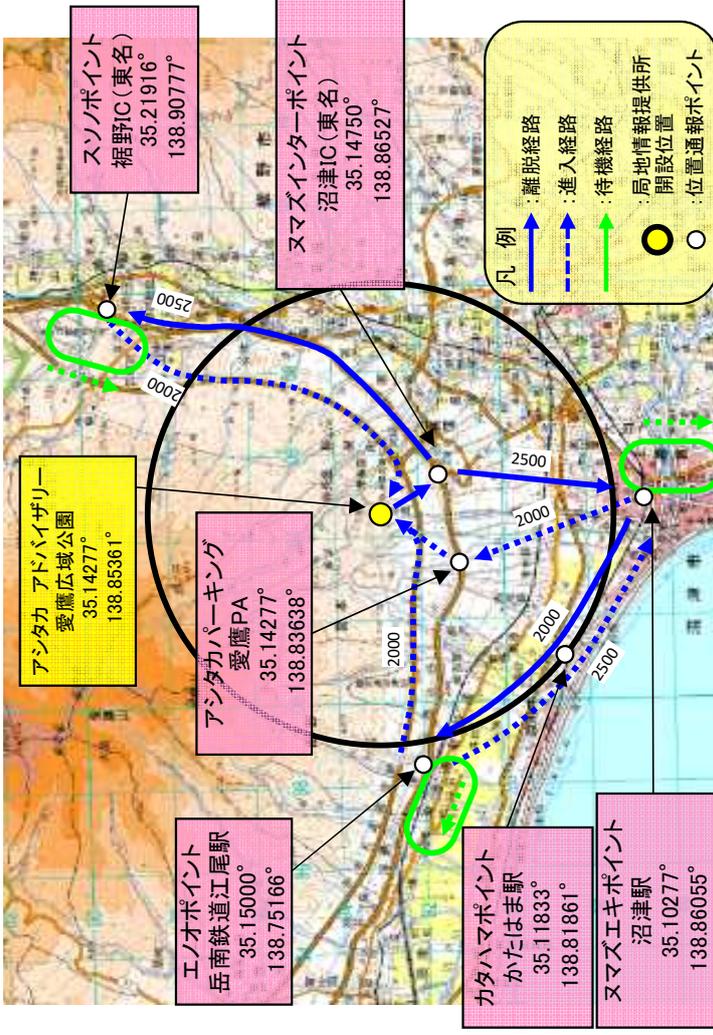
国土交通省 東京航空局 東京空港事務所 航空管制運航情報官
 電話：03-5757-3000（内線：4014）

指定飛行経路等の設定 (標準例)



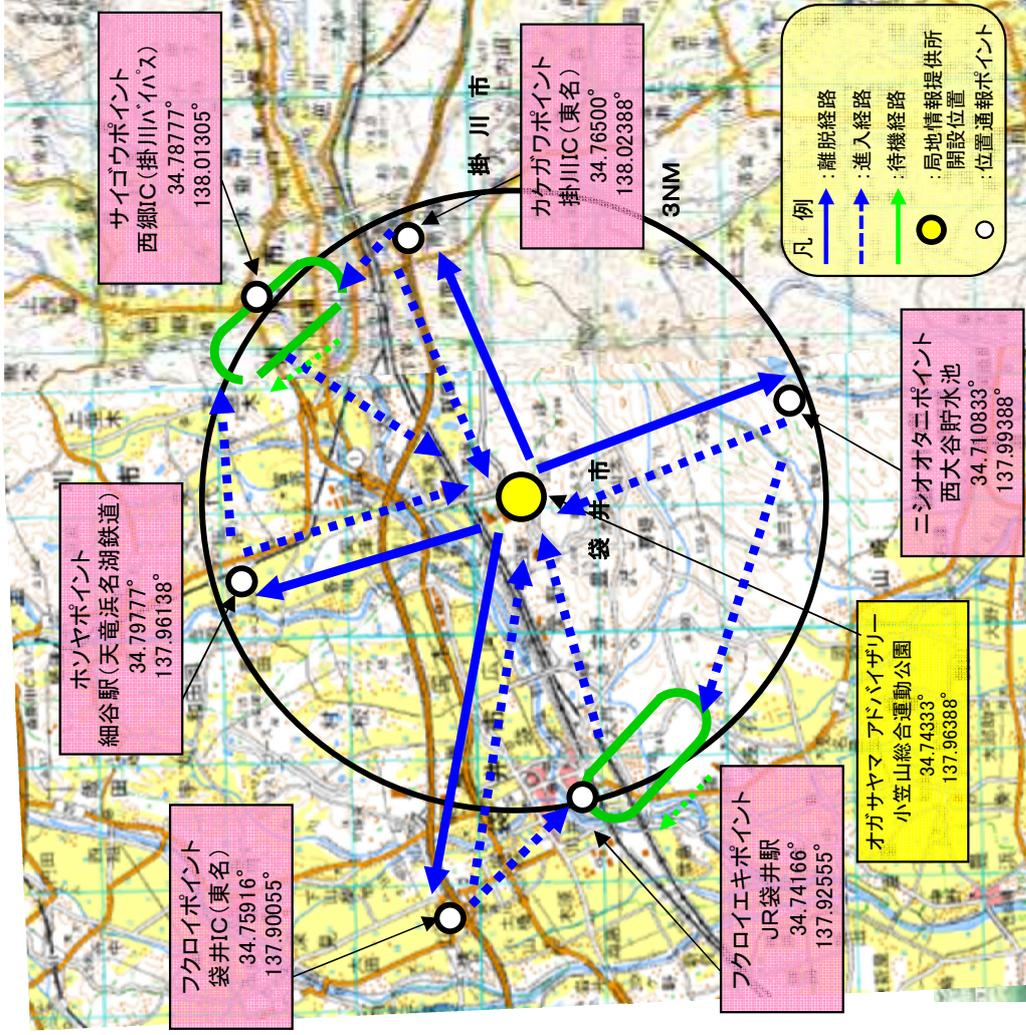
愛鷹広域公園付近（3マイル以内）の飛行要領

飛行統制要領	
担任	陸上自衛隊
範囲	ヘリスポット（標高：433ft、132m）を中心に半径3NMの円内の範囲であって地表から1700ft以下（2200ft MSL以下）の空域
出発機	離陸前に離脱ポイントを通報、離脱ポイント上空で通過を通報
到着機	進入ポイント及び位置通報ポイント通過（待機を含む。）を通報
競合時	出発／進入の優先順位は、原則として出発機とする。
任務に応じる優先順位	1 患者空輸 2 物資空輸
TACAN	別 示
その他	「アシタカアドバイザリー」によりレーダー交通情報及び進入のための助言を受けられることができる。 「カタハマポイント」「ヌマズエキポイント」において右旋回、「スノンポイント」において左旋回とする。 着陸灯を点灯し、ヘリスポット上空を通過したのち着陸する。
待機経路	待機経路
無線機故障時の処置	着陸灯を点灯し、ヘリスポット上空を通過したのち着陸する。
交信	日本語又は英語
呼出及び周波数	呼 出：「アシタカアドバイザリー」 周波数：1 2 3. 4 5 MHz
最低気象条件（場内・場外）	航空法による。

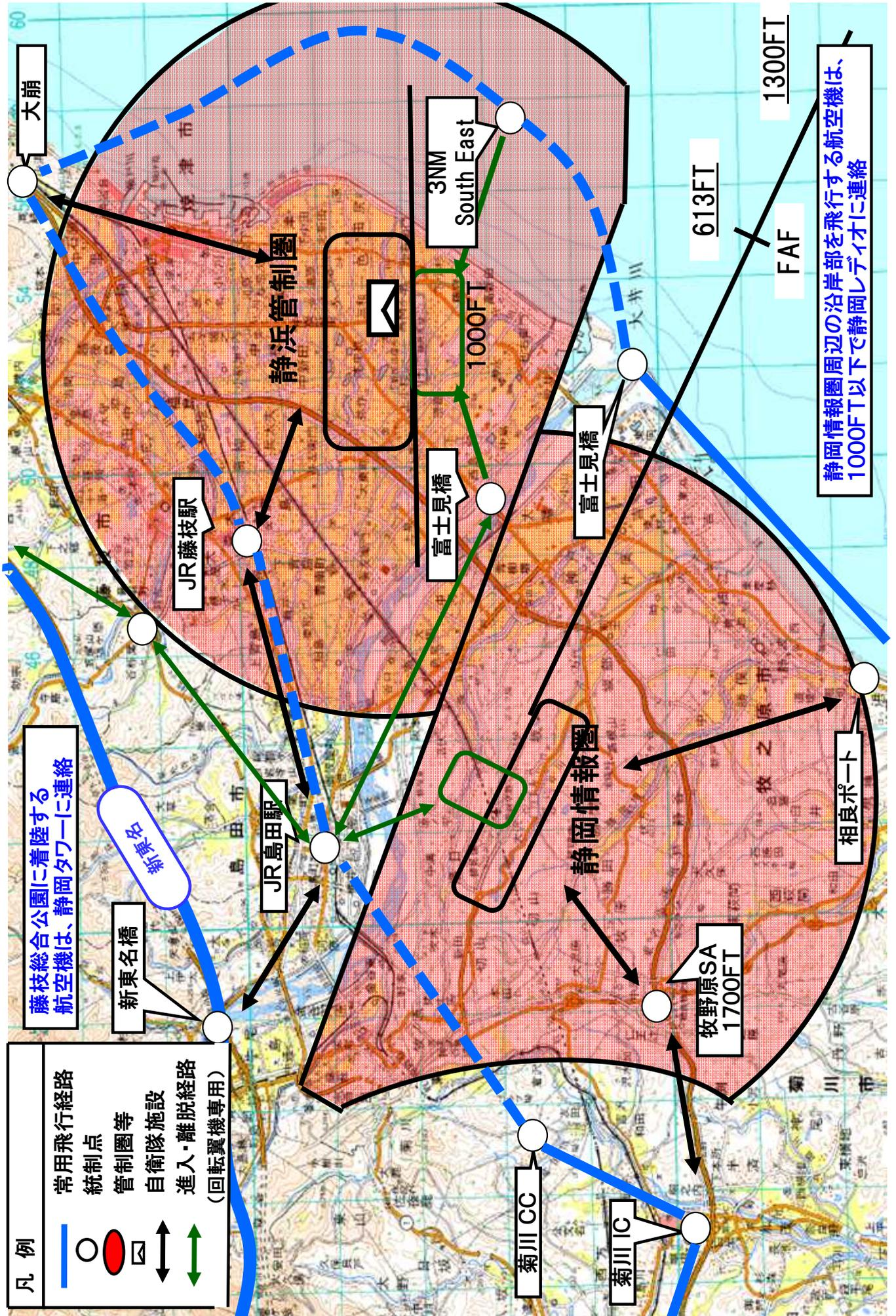


小笠山総合運動公園付近（3マイル以内）の飛行要領

飛行統制要領	
担任	陸上自衛隊
範囲	ヘリスポット（標高：341ft、104m）を中心に半径3NMの円内の範囲であって地表から1700ft以下（2100ft MSL以下）の空域
出発機	離陸前に離脱ポイントを通報、離脱ポイント上空で通過を通報
到着機	進入ポイント及び位置通報ポイント通過（待機を含む。）を通報
競合時	出発／進入の優先順位は、原則として出発機とする。
任務に応じる優先順位	1 患者空輸 2 緊急物資空輸
TACAN	別示
その他	「オガサヤマアドバイザリー」により交通情報を受けることができる。
待機経路	「サイゴウポイント」「フクロイエキポイント」において右旋回とする。
無線機故障時の処置	着陸灯を点灯し、ヘリスポット上空を通過したのち着陸する。
交信	日本語又は英語
呼出及び周波数	呼出：「オガサヤマアドバイザリー」 周波数：別示
最低気象条件（場内・場外）	航空法による。

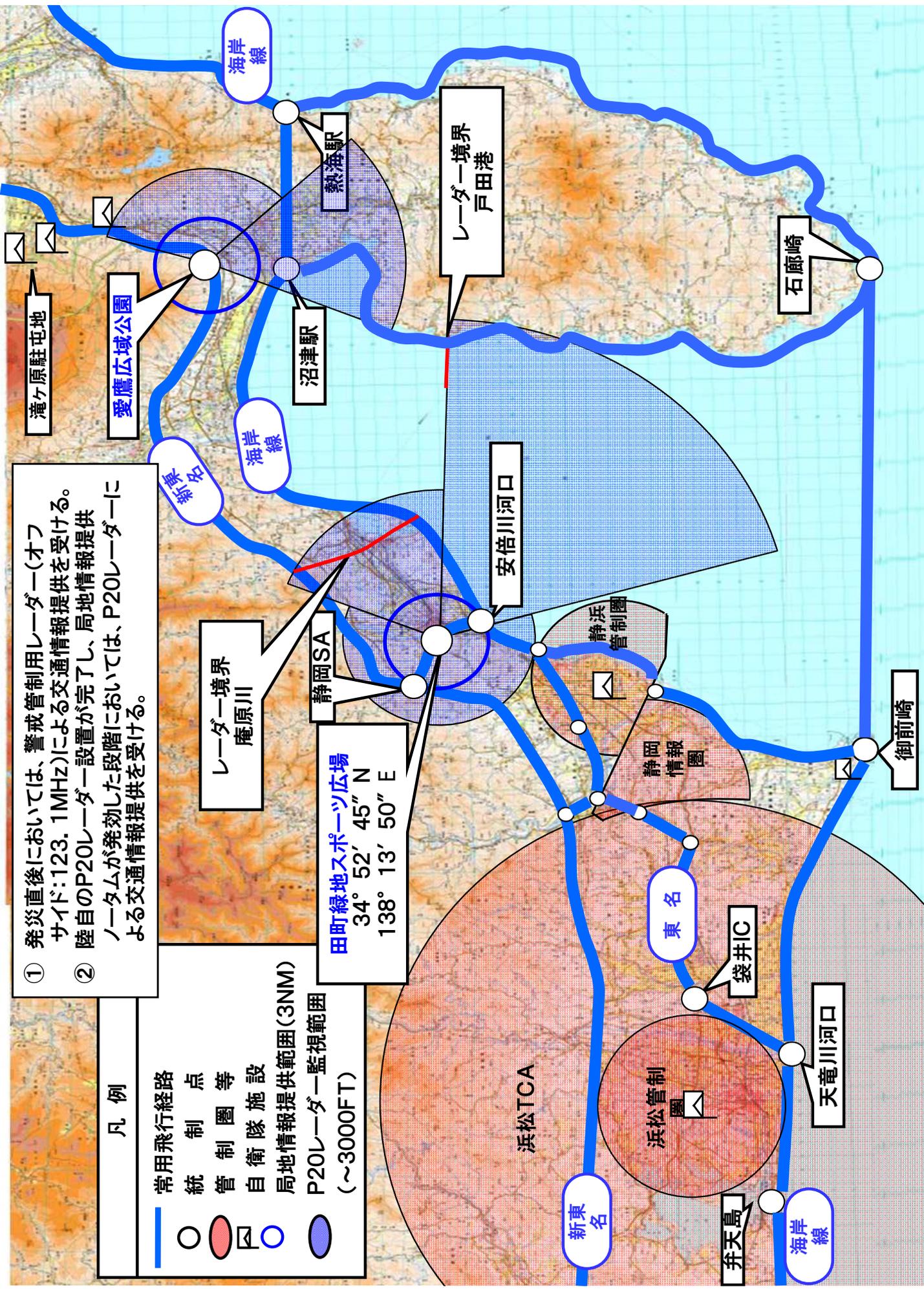


静岡空港及び静岡飛行場の進入・離脱経路図



野外レーダーによる交通情報提供(全県)

別紙4-1



- ① 発災直後においては、警戒管制用レーダー(オフサイド:123, 1MHz)による交通情報提供を受ける。
- ② 陸自のP20レーダー設置が完了し、局地情報提供ノータムが発効した段階においては、P20レーダーによる交通情報提供を受ける。

凡例	
	常用飛行経路
	統制点
	管制圏等
	自衛隊施設
	局地情報提供範囲(3NM)
	P20レーダー監視範囲 (~3000FT)

田町緑地スポーツ広場
 34° 52' 45" N
 138° 13' 50" E

野外レーダーの助言による愛鷹広域公園への進入



最低気象条件：VMC

[補足事項]

- 1 本方式はVFR航空機に対し、磁針路を示して飛行経路を助言するものであり、愛鷹公園への計器進入方式ではない。
※愛鷹広域公園まで磁針路は基準
- 2 野外管制装置P20を配置した場合に設定

野外レーダーの助言による静岡市田町緑地スポーツ公園への進入



三保ポイント

大崩ポイント

最低気象条件：VMC

[補足事項]

- 1 本方式はVFR航空機に対し、磁針路を示して飛行経路を助言するものであり、田町緑地スポーツ公園への計器進入方式ではない。
- ※田町緑地スポーツ公園まで磁針路は基準
- 2 野外管制装置P20を配置した場合に設定

1-6 各種報告様式

様式 1-6-1

航空支援要請（市町分）

区 分	内 容			
要請番号	(県で番号を付与するので、市町での記入必要なし)			
要請日時	令和 年 月 日() :			
要請市町				
要請者(担当)		Tel (FAX)	()	
要請区分	偵察・救助・消火・医療・輸送(人員・物資)・その他()			
要請希望先	警察・消防・自衛隊(陸・海・空)・海保・その他() (特に希望する支援先のない場合、記入必要なし)			
支援要請の内容	(※要請区分別の確認事項は、裏面を参照すること)			
要請場所等の細部	地点名		緯度経度	
	地点-1		北緯	
			東経	
	地点-2		北緯	
			東経	
	地点-3		北緯	
			東経	
	地点-4		北緯	
東経				
備 考				

航空支援要請(支援内容)確認事項等

任務	C'K	確認事項
偵察		・場所(地点名、緯度経度、区域、地形地物等)
		・内容(被害状況、要救助者、火災等)
		・必要機材(ハテレ、赤外線カメラ)
		・情報伝達先、伝達方法
救助		・場所(地点名、緯度経度、住所、施設名)
		・規模(人数)
		・特記事項(重傷者、負傷者、漂流者、要介護者等)
		・必要機材(ホスト、ストレッチャー)
		・周辺の使用可能ヘリポートの有無及び運用可能な機体規模(大・中・小)
		・搬送先(ヘリポート、病院、その他)及び運用可能な機体規模(大・中・小)
医療		・場所(地点名、緯度経度、住所、施設名)
		・規模(人数)
		・特記事項(重傷者、負傷者、漂流者、要介護者等)
		・必要機材(ホスト、ストレッチャー)
		・周辺の使用可能ヘリポートの有無及び運用可能な機体規模(大・中・小)
		・搬送先(ヘリポート、病院、その他)及び運用可能な機体規模(大・中・小)
消火		・消火場所(地点名、緯度経度、区域、地形地物等)
		・内容(林野、海上、市街地の消火)
		・必要機材(消火タンク、消火バケツ、ハンピバケツ)
		・給水場所
輸送		・輸送物品(品目、数量)、輸送人員(所属、人数)
		・搬送元(物資の集積所等)の場所(地点名、緯度経度)
		・搬送先の場所(地点名、緯度経度)、
		・搬送元、搬送先の使用可能ヘリポートの有無及び運用可能な機体規模(大・中・小)
		・特記事項(取扱い注意事項、医療品、緊急度等)
		・必要機材(パレット、フォークリフト等)
		・搭載、しゃ下支援要員の有無
		・輸送期限

2-1 緊急輸送ルートと類似する用語の定義

項 目	内 容
緊急輸送ルート	<p>本計画に定める、発災後における被災地及び拠点・施設等への進出経路のこと。発災時の初動体制を迅速に確立し、的確な緊急輸送活動を実施するため、事前に定め関係機関等に周知しておくもので、以下の2つのルートから構成される。</p>
くしの歯ルート	<p>「中部版くしの歯作戦（道路啓開オペレーション計画（案）」に定める、人命救助のための救援・救護ルートと緊急物資輸送ルートのこと</p>
拠点・施設等への進出ルート	<p>主に東名・新東名 IC から、本計画の第3章から第6章に定める各活動に必要な拠点（活動拠点）・施設（災害拠点病院）等までを接続するルートのことで、原則として緊急輸送路から選定している。</p>
緊急輸送路	<p>災害発生時の緊急輸送活動を実施するために必要な道路として知事が指定し、地域防災計画に定めた道路。緊急輸送ルートが拠点・施設等を効率よく結ぶ線であるのに対し、緊急輸送路は円滑かつ確実な緊急輸送と拠点・施設間の連携強化を目的に選定・構築された道路ネットワークである。</p>
緊急交通路	<p>県公安委員会が災害基本法 76 条に基づき指定し、緊急通行車両以外の車両の通行を禁止又は制限する道路の区間。発災後（警戒宣言発令時を含む）に通行が可能なことを確認の上、指定がなされる。</p>

2-2 (1) 緊急輸送ルート 賀茂地域局管内 市町役場

方面	連番	拠点(施設)名称	位置情報		最寄りのIC(地名高津)		最寄りのIC(新東名)		
			所在地(住所)	経度	緯度	IC名	距離	IC名	距離
賀茂	1	静岡県賀茂危機管理庁 看下田市敷根765-15	看下田市敷根765-15	34.68223	138.92865	沼津IC	77	長泉沼津IC	79
賀茂	2	下田市役所	下田市東本郷1-5-18	34.679536	138.945316	沼津IC	75	長泉沼津IC	77
賀茂	3	東伊豆町役場	賀茂郡東伊豆町福取3354	34.772855	139.041328	沼津IC	70	長泉沼津IC	72
賀茂	4	河津町役場	賀茂郡河津町田中2-12-2	34.75252	138.987482	沼津IC	61	長泉沼津IC	63
賀茂	5	南伊豆町役場	賀茂郡南伊豆町下賀茂315-1	34.651203	138.85845	沼津IC	87	長泉沼津IC	89
賀茂	6	松崎町役場	賀茂郡松崎町宮内301-1	34.752713	138.778473	沼津IC	88	長泉沼津IC	90
賀茂	7	西伊豆町役場	賀茂郡西伊豆町仁利401-1	34.771693	138.775334	沼津IC	90	長泉沼津IC	92

2-2(1) 緊急輸送ルート

賀茂地域局管内

救助活動拠点

方面	連番	拠点(施設)名称	位置情報			最寄りのIC(東名高速)			最寄りのIC(新東名)		
			所在地(住所)	緯度	経度	IC名	距離	ルート	IC名	距離	ルート
賀茂	1	県立下田高校グラウン ド	下田市蓮台寺52	34.69678	138.93498	沼津IC	74	(国)1号(東駿河湾環状道路)(1次)→(国)136号(伊豆中央道・修善寺道路)→(国)414号(天城北道路)(1次)→(国)414号(1次)→(主)下佐ヶ野谷津線(1次)→(市)殿治屋沢線(1次)→(国)414号(1次)→(一)蓮台寺立野線	長泉沼津IC	76	(国)1号(東駿河湾環状道路)(1次)→(国)136号(伊豆中央道・修善寺道路)→(国)414号(天城北道路)(1次)→(国)414号(1次)→(主)下佐ヶ野谷津線(1次)→(市)殿治屋沢線(1次)→(国)414号(1次)→(一)蓮台寺立野線
賀茂	2	須崎グリーンエリア	下田市須崎1243付近	34.664457	138.981375	沼津IC	81	(国)1号(東駿河湾環状道路)(1次)→(国)136号(伊豆中央道・修善寺道路)→(国)414号(天城北道路)(1次)→(国)414号(1次)→(主)下佐ヶ野谷津線(1次)→(市)殿治屋沢線(1次)→(国)414号(1次)→(一)蓮台寺立野線	長泉沼津IC	83	(国)1号(東駿河湾環状道路)(1次)→(国)136号(伊豆中央道・修善寺道路)→(国)414号(天城北道路)(1次)→(国)414号(1次)→(主)下佐ヶ野谷津線(1次)→(市)殿治屋沢線(1次)→(国)414号(1次)→(一)蓮台寺立野線
賀茂	3	爪木崎公園駐車場	下田市須崎1237	34.661308	138.983572	沼津IC	82	(国)1号(東駿河湾環状道路)(1次)→(国)136号(伊豆中央道・修善寺道路)→(国)414号(天城北道路)(1次)→(国)414号(1次)→(主)下佐ヶ野谷津線(1次)→(市)殿治屋沢線(1次)→(国)414号(1次)→(一)蓮台寺立野線	長泉沼津IC	84	(国)1号(東駿河湾環状道路)(1次)→(国)136号(伊豆中央道・修善寺道路)→(国)414号(天城北道路)(1次)→(国)414号(1次)→(主)下佐ヶ野谷津線(1次)→(市)殿治屋沢線(1次)→(国)414号(1次)→(一)蓮台寺立野線
賀茂	4	敷根公園健康広場駐 車場	下田市敷根757	34.682881	138.931601	沼津IC	77	(国)1号(東駿河湾環状道路)(1次)→(国)136号(伊豆中央道・修善寺道路)→(国)414号(天城北道路)(1次)→(国)414号(1次)→(主)下佐ヶ野谷津線(1次)→(市)敷根1号線(3次)	長泉沼津IC	79	(国)1号(東駿河湾環状道路)(1次)→(国)136号(伊豆中央道・修善寺道路)→(国)414号(天城北道路)(1次)→(国)414号(1次)→(主)下佐ヶ野谷津線(1次)→(市)敷根1号線(3次)
賀茂	5	下田市消防団第5分団 第1部詰所用地	下田市柿崎19-22	34.676922	138.96965	沼津IC	78	(国)1号(東駿河湾環状道路)(1次)→(国)136号(伊豆中央道・修善寺道路)→(国)414号(天城北道路)(1次)→(国)414号(1次)→(主)下佐ヶ野谷津線(1次)→(市)敷根1号線(3次)	長泉沼津IC	80	(国)1号(東駿河湾環状道路)(1次)→(国)136号(伊豆中央道・修善寺道路)→(国)414号(天城北道路)(1次)→(国)414号(1次)→(主)下佐ヶ野谷津線(1次)→(市)敷根1号線(3次)
賀茂	6	認定こども園駐車場	下田市敷根765-19	34.682342	138.92897	沼津IC	78	(国)1号(東駿河湾環状道路)(1次)→(国)136号(伊豆中央道・修善寺道路)→(国)414号(天城北道路)(1次)→(国)414号(1次)→(主)下佐ヶ野谷津線(1次)→(市)敷根1号線(3次)	長泉沼津IC	80	(国)1号(東駿河湾環状道路)(1次)→(国)136号(伊豆中央道・修善寺道路)→(国)414号(天城北道路)(1次)→(国)414号(1次)→(主)下佐ヶ野谷津線(1次)→(市)敷根1号線(3次)
賀茂	7	クロスカウンターコー ス	賀茂郡東伊豆町福取3349-1	34.78944	139.042241	沼津IC	72	(国)1号(東駿河湾環状道路)(1次)→(国)136号(伊豆中央道・修善寺道路)→(国)414号(天城北道路)(1次)→(国)414号(1次)→(主)下佐ヶ野谷津線(1次)→(市)敷根1号線(3次)	長泉沼津IC	74	(国)1号(東駿河湾環状道路)(1次)→(国)136号(伊豆中央道・修善寺道路)→(国)414号(天城北道路)(1次)→(国)414号(1次)→(主)下佐ヶ野谷津線(1次)→(市)敷根1号線(3次)

方面	連番	拠点(施設)名称	位置情報				最寄りIC(重名)				最寄りのIC(新重名)			
			所在地(住所)	緯度	経度	IC名	距離	ルート	IC名	距離	ルート	IC名	距離	ルート
賀茂	8	東伊豆町総合グラウンド(野球場)	賀茂郡真伊豆町稲取3350	34.790678	139.044882	沼津IC	73	(国)1号(東駿河湾環状道路)(1次)→(国)136号(伊豆中央道・修善寺道路)→(国)414号(天城北道路)(1次)→(国)414号(1次)→(主)下佐ヶ野谷津線(1次)(2次)→(国)135号(1次)→町道	長泉沼津IC	75	(国)1号(東駿河湾環状道路)(1次)→(国)136号(伊豆中央道・修善寺道路)→(国)414号(天城北道路)(1次)→(国)414号(1次)→(主)下佐ヶ野谷津線(1次)(2次)→(国)135号(1次)→町道			
賀茂	9	町立体育センター	賀茂郡東伊豆町稲取3348-19	34.788887	139.042635	沼津IC	72	(国)1号(東駿河湾環状道路)(1次)→(国)136号(伊豆中央道・修善寺道路)→(国)414号(天城北道路)(1次)→(国)414号(1次)→(主)下佐ヶ野谷津線(1次)(2次)→(国)135号(1次)→町道	長泉沼津IC	74	(国)1号(東駿河湾環状道路)(1次)→(国)136号(伊豆中央道・修善寺道路)→(国)414号(天城北道路)(1次)→(国)414号(1次)→(主)下佐ヶ野谷津線(1次)(2次)→(国)135号(1次)→町道			
賀茂	10	採石場跡地	賀茂郡東伊豆町稲取3349-4	34.790363	139.042141	沼津IC	73	(国)1号(東駿河湾環状道路)(1次)→(国)136号(伊豆中央道・修善寺道路)→(国)414号(天城北道路)(1次)→(国)414号(1次)→(主)下佐ヶ野谷津線(1次)(2次)→(国)135号(1次)→町道	長泉沼津IC	75	(国)1号(東駿河湾環状道路)(1次)→(国)136号(伊豆中央道・修善寺道路)→(国)414号(天城北道路)(1次)→(国)414号(1次)→(主)下佐ヶ野谷津線(1次)(2次)→(国)135号(1次)→町道			
賀茂	11	東伊豆町総合グラウンド(サッカー場)	賀茂郡東伊豆町稲取3349-1	34.791644	139.043847	沼津IC	73	(国)1号(東駿河湾環状道路)(1次)→(国)136号(伊豆中央道・修善寺道路)→(国)414号(天城北道路)(1次)→(国)414号(1次)→(主)下佐ヶ野谷津線(1次)(2次)→(国)135号(1次)→町道	長泉沼津IC	75	(国)1号(東駿河湾環状道路)(1次)→(国)136号(伊豆中央道・修善寺道路)→(国)414号(天城北道路)(1次)→(国)414号(1次)→(主)下佐ヶ野谷津線(1次)(2次)→(国)135号(1次)→町道			
賀茂	12	浜区書斎沢地先広場	賀茂郡河津町浜434-1	34.727452	138.986654	沼津IC	64	(国)1号(東駿河湾環状道路)(1次)→(国)136号(伊豆中央道・修善寺道路)→(国)414号(天城北道路)(1次)→(国)414号(1次)→(主)下佐ヶ野谷津線(1次)(2次)→(国)135号(1次)→河津町浜財産区道路	長泉沼津IC	66	(国)1号(東駿河湾環状道路)(1次)→(国)136号(伊豆中央道・修善寺道路)→(国)414号(天城北道路)(1次)→(国)414号(1次)→(主)下佐ヶ野谷津線(1次)(2次)→(国)135号(1次)→河津町浜財産区道路			
賀茂	13	B & G海洋センター	賀茂郡河津町浜432-1	34.729583	138.991353	沼津IC	68	(国)1号(東駿河湾環状道路)(1次)→(国)136号(伊豆中央道・修善寺道路)→(国)414号(天城北道路)(1次)→(国)414号(1次)→(主)下佐ヶ野谷津線(1次)(2次)→(国)135号(1次)	長泉沼津IC	70	(国)1号(東駿河湾環状道路)(1次)→(国)136号(伊豆中央道・修善寺道路)→(国)414号(天城北道路)(1次)→(国)414号(1次)→(主)下佐ヶ野谷津線(1次)(2次)→(国)135号(1次)			
賀茂	14	ハガテル公園	賀茂郡河津町峰1073	34.753509	138.978825	沼津IC	62	(国)1号(東駿河湾環状道路)(1次)→(国)136号(伊豆中央道・修善寺道路)→(国)414号(天城北道路)(1次)→(国)414号(1次)→(主)下佐ヶ野谷津線(1次)→(町)綴治屋沢線(1次)→(町)春の蔵線	長泉沼津IC	64	(国)1号(東駿河湾環状道路)(1次)→(国)136号(伊豆中央道・修善寺道路)→(国)414号(天城北道路)(1次)→(国)414号(1次)→(主)下佐ヶ野谷津線(1次)→(町)綴治屋沢線(1次)→(町)春の蔵線			
賀茂	15	差田グラウンド	賀茂郡河津町入間16	34.646033	138.819782	沼津IC	92	(国)1号(東駿河湾環状道路)(1次)→(国)136号(伊豆中央道・修善寺道路)→(国)414号(天城北道路)(1次)→(国)414号(1次)→(主)下佐ヶ野谷津線(1次)→(町)綴治屋沢線(1次)→(国)414号(1次)→(国)136号(1次)→(市)敷根1号線(3次)→(県)下田南伊豆線(3次)→(県)南伊豆松崎線(3次)→(国)136号(1次)	長泉沼津IC	94	(国)1号(東駿河湾環状道路)(1次)→(国)136号(伊豆中央道・修善寺道路)→(国)414号(天城北道路)(1次)→(国)414号(1次)→(主)下佐ヶ野谷津線(1次)→(町)綴治屋沢線(1次)→(国)414号(1次)→(国)136号(1次)→(市)敷根1号線(3次)→(県)下田南伊豆線(3次)→(県)南伊豆松崎線(3次)→(国)136号(1次)			

方面	連番	拠点(施設)名称	位置情報			最寄りIC(重名)			最寄りのIC(新重名)		
			所在地(住所)	経度	緯度	IC名	距離	ルート	IC名	距離	ルート
賀茂	16	道の駅下賀茂温泉湯の花	賀茂郡南伊豆町下賀茂157-1	34.64971	138.86658	沼津IC	86	(国)1号(東駿河湾環状道路)(1次)→(国)136号(伊豆中央道・修善寺道路)→(国)414号(天城北道路)(1次)→(国)414号(1次)→(主)下佐野谷津線(1次)→(町)鍛冶屋沢線(1次)→(国)414号(1次)→(国)136号(1次)→(市)敷根1号線(3次)→(県)下田南伊豆線(3次)→(県)南伊豆松崎線(3次)→(国)136号(1次)	長泉沼津IC	88	(国)1号(東駿河湾環状道路)(1次)→(国)136号(伊豆中央道・修善寺道路)→(国)414号(天城北道路)(1次)→(国)414号(1次)→(主)下佐野谷津線(1次)→(町)鍛冶屋沢線(1次)→(国)414号(1次)→(国)136号(1次)→(市)敷根1号線(3次)→(県)下田南伊豆線(3次)→(県)南伊豆松崎線(3次)→(国)136号(1次)
賀茂	17	下田高校 南伊豆分校	賀茂郡南伊豆町石井58	34.657583	138.859028	沼津IC	87	(国)1号(東駿河湾環状道路)(1次)→(国)136号(伊豆中央道・修善寺道路)→(国)414号(天城北道路)(1次)→(国)414号(1次)→(主)下佐野谷津線(1次)→(町)鍛冶屋沢線(1次)→(国)414号(1次)→(国)136号(1次)→(市)敷根1号線(3次)→(県)下田南伊豆線(3次)→(県)南伊豆松崎線(3次)→(町)加納石井線	長泉沼津IC	89	(国)1号(東駿河湾環状道路)(1次)→(国)136号(伊豆中央道・修善寺道路)→(国)414号(天城北道路)(1次)→(国)414号(1次)→(主)下佐野谷津線(1次)→(町)鍛冶屋沢線(1次)→(国)414号(1次)→(国)136号(1次)→(市)敷根1号線(3次)→(県)下田南伊豆線(3次)→(県)南伊豆松崎線(3次)→(町)加納石井線
賀茂	18	県立松崎高校グラウンド	賀茂郡松崎町桜田188	34.743596	138.770908	沼津IC	87	(国)1号(東駿河湾環状道路)(1次)→(国)136号(伊豆中央道・修善寺道路)→(国)414号(天城北道路)(1次)→(国)414号(1次)→(主)下佐野谷津線(1次)→(町)鍛冶屋沢線(1次)→(国)414号(1次)→(県)下田松崎線(2次)→(町)中島2号線	長泉沼津IC	89	(国)1号(東駿河湾環状道路)(1次)→(国)136号(伊豆中央道・修善寺道路)→(国)414号(天城北道路)(1次)→(国)414号(1次)→(主)下佐野谷津線(1次)→(町)鍛冶屋沢線(1次)→(国)414号(1次)→(県)下田松崎線(2次)→(町)中島2号線
賀茂	19	松崎総合運動場勤労者体育センター(総合グラウンド)	賀茂郡松崎町蓮部565	34.743596	138.770908	沼津IC	89	(国)1号(東駿河湾環状道路)(1次)→(国)136号(伊豆中央道・修善寺道路)→(国)414号(天城北道路)(1次)→(国)414号(1次)→(主)下佐野谷津線(1次)→(町)鍛冶屋沢線(1次)→(国)414号(1次)→(県)下田松崎線(2次)→(国)136号(1次)→(県)南伊豆松崎線→(町)才ノ神線	長泉沼津IC	91	(国)1号(東駿河湾環状道路)(1次)→(国)136号(伊豆中央道・修善寺道路)→(国)414号(天城北道路)(1次)→(国)414号(1次)→(主)下佐野谷津線(1次)→(町)鍛冶屋沢線(1次)→(国)414号(1次)→(県)下田松崎線(2次)→(国)136号(1次)→(県)南伊豆松崎線→(町)才ノ神線
賀茂	20	道の駅 花の三聖苑	賀茂郡松崎町大沢20-1	34.757098	138.825	沼津IC	82	(国)1号(東駿河湾環状道路)(1次)→(国)136号(伊豆中央道・修善寺道路)→(国)414号(天城北道路)(1次)→(国)414号(1次)→(主)下佐野谷津線(1次)→(町)鍛冶屋沢線(1次)→(国)414号(1次)→(県)下田松崎線(2次)	長泉沼津IC	84	(国)1号(東駿河湾環状道路)(1次)→(国)136号(伊豆中央道・修善寺道路)→(国)414号(天城北道路)(1次)→(国)414号(1次)→(主)下佐野谷津線(1次)→(町)鍛冶屋沢線(1次)→(国)414号(1次)→(県)下田松崎線(2次)
賀茂	21	黄金崎クリスタルパーク	賀茂郡西伊豆町宇久須2204-3	34.843816	138.769307	沼津IC	66	(国)1号(東駿河湾環状道路)(1次)→(国)136号(伊豆中央道・修善寺道路)→(国)414号(天城北道路)(1次)→(国)136号(1次)→(県)西天城高原線→(県)仁科峠宇久須線(3次)→(国)136号(1次)	長泉沼津IC	68	(国)1号(東駿河湾環状道路)(1次)→(国)136号(伊豆中央道・修善寺道路)→(国)414号(天城北道路)(1次)→(国)136号(1次)→(県)西天城高原線→(県)仁科峠宇久須線(3次)→(国)136号(1次)

2-2 (1) 緊急輸送ルート 賀茂地域局管内 広域物資輸送拠点

方面	連番	拠点(施設)名称	位置情報		最寄りのIC(東名高速)		最寄りのIC(新東名)		
			所在地(住所)	緯度	経度	IC名	距離	IC名	距離
賀茂	1	河津建設(株)資材倉庫	下田市真作495	34.722082	138.934071	沼津IC	67	長泉沼津IC	69
						(国)1号(東駿河湾環状道路)(1次)→(国)136号(伊豆中央道・修善寺道路)→(国)414号(天城北道路)(1次)→(国)414号(1次)→(主)下佐ヶ野谷津線(1次)→(副)駿治屋沢線(1次)→(国)414号(1次)→(県)下田松崎線(2次)		(国)1号(東駿河湾環状道路)(1次)→(国)136号(伊豆中央道・修善寺道路)→(国)414号(天城北道路)(1次)→(国)414号(1次)→(主)下佐ヶ野谷津線(1次)→(副)駿治屋沢線(1次)→(国)414号(1次)→(県)下田松崎線(2次)	

2-2 (1) 緊急輸送ルート 賀茂地域局管内 地域内輸送拠点

方面	連番	拠点(施設)名称		位置情報		位置情報		位置情報		位置情報	
		所在地(住所)	経度	緯度	経度	緯度	距離	ルート			
賀茂	1	河津建設(株)資材倉庫	下田市箕作495	34.722082	138.934071	河津建設(株)資材倉庫	0	—			
賀茂	2	敷根公園(プール棟)	下田市敷根757	34.682128	138.93074	河津建設(株)資材倉庫	9	(主)下田松崎線(2次)→(国)414号(1次)→(国)136号(1次)→(市)敷根1号線(3次)			
賀茂	3	東伊豆町役場立体駐車場	賀茂郡東伊豆町稲取3354	34.773237	139.041215	河津建設(株)資材倉庫	20	(主)下田松崎線(2次)→(国)414号(1次)→(町)鍛冶屋沢線(1次)→(主)下佐ヶ野谷津線(1次)→(国)135号(1次)→(県)稲取停車場線→(町)稲取停車場線→(県)稲取港線→稲取漁港臨港道路			
賀茂	4	B & G海洋センター体育館	賀茂郡河津町浜432-1	34.726672	138.991401	河津建設(株)資材倉庫	14	(主)下田松崎線(2次)→(国)414号(1次)→(町)鍛冶屋沢線(1次)→(主)下佐ヶ野谷津線(1次)→(国)135号(1次)			
賀茂	5	三坂地区防災センター	賀茂郡南伊豆町入間69-2	34.642082	138.816794	河津建設(株)資材倉庫	26	(主)下田松崎線(2次)→(国)414号(1次)→(国)136号(1次)→(市)敷根1号線(3次)→(県)下田南伊豆線(3次)→(県)南伊豆松崎線(3次)→(国)136号(1次)			
賀茂	6	松崎中学校体育館	賀茂郡松崎町江奈307	34.755512	138.784259	河津建設(株)資材倉庫	19	(県)下田松崎線(2次)→(町)根岸線			
賀茂	7	西伊豆町役場	賀茂郡西伊豆町仁科401-1	34.771693	138.775334	河津建設(株)資材倉庫	21	(県)下田松崎線(2次)→(国)136号(1次)→(町)浜新道線			

2-2 (1) 緊急輸送ルート 賀茂地域局管内 港湾

方面	連番	地点(施設)名称	位置情報			最寄りIC(新真名)ルート		
			所在地(住所)	緯度	経度	IC名	距離	ルート
賀茂	1	稲取漁港 (東岸壁)	東伊豆町稲取地内	34.772602	139.046649	沼津IC	71	(国)1号(東駿河湾環状道路)(1次)→(国)136号(伊豆中央道・修善寺道路)→(国)414号(天城北道路)(1次)→(国)414号(1次)→(主)下佐野谷津線(1次)→(町)殿治屋沢線(1次)→(県)稲取停車場線→(町)稲取停車場線→(県)稲取港線→稲取漁港臨港道路
賀茂	2	下田港 (外ヶ岡棧橋)	下田市外ヶ岡地内	34.674395	138.953549	沼津IC	76	(国)1号(東駿河湾環状道路)(1次)→(国)136号(伊豆中央道・修善寺道路)→(国)414号(天城北道路)(1次)→(国)414号(1次)→(主)下佐野谷津線(1次)→(町)殿治屋沢線(1次)→(国)414号(1次)→(国)136号(1次)→(国)135号(1次)→下田港臨港道路
賀茂	3	妻良漁港 (-3.0m岸壁)	賀茂郡南伊豆町妻良地内	34.660616	138.787805	沼津IC	97	(国)1号(東駿河湾環状道路)(1次)→(国)136号(伊豆中央道・修善寺道路)→(国)414号(天城北道路)(1次)→(国)414号(1次)→(主)下佐野谷津線(1次)→(町)殿治屋沢線(1次)→(国)414号(1次)→(国)136号(1次)→(市)敷根1号線(3次)→(県)下田南伊豆線(3次)→(県)南伊豆松崎線(3次)→(国)136号(1次)
賀茂	4	松崎港 (松崎棧橋)	賀茂郡松崎町松崎地内	34.761722	138.773986	沼津IC	89	(国)1号(東駿河湾環状道路)(1次)→(国)136号(伊豆中央道・修善寺道路)→(国)414号(天城北道路)(1次)→(国)414号(1次)→(主)下佐野谷津線(1次)→(町)殿治屋沢線(1次)→(国)414号(1次)→(県)下田松崎線(2次)→(国)136号(1次)→松崎港臨港道路
賀茂	5	松崎新港 (岸壁(-6.0m))	賀茂郡松崎町江奈地内	34.761722	138.773986	沼津IC	89	(国)1号(東駿河湾環状道路)(1次)→(国)136号(伊豆中央道・修善寺道路)→(国)414号(天城北道路)(1次)→(国)414号(1次)→(主)下佐野谷津線(1次)→(町)殿治屋沢線(1次)→(国)414号(1次)→(県)下田松崎線(2次)→(国)136号(1次)→松崎港臨港道路
賀茂	6	宇久須港 (公共第二棧橋)	賀茂郡西伊豆町宇久須地内	34.847194	138.769555	沼津IC	97	(国)1号(東駿河湾環状道路)(1次)→(国)136号(伊豆中央道・修善寺道路)→(国)414号(天城北道路)(1次)→(国)414号(1次)→(主)下佐野谷津線(1次)→(町)殿治屋沢線(1次)→(国)414号(1次)→(県)下田松崎線(2次)→(国)136号(1次)→(町)柴松ヶ坂線→(町)黄金崎柴線→(町)出崎神社線→(町)柴川線

2-2 (2) 緊急輸送ルート

東部地域局管内

市町役場

方面	連番	拠点(施設)名称	位置情報			最寄りのIC(東名高速)			最寄りのIC(新東名)		
			所在地(住所)	経度	緯度	IC名	距離	ルート	IC名	距離	ルート
東部	1	東部総合庁舎	沼津市高島本町1-3	35.106800	138.8566	沼津IC	7	(主)沼津インター線(1次)[83]→(国)246号(1次)→(国)1号(1次)→(市)0228-01号線→(市)0103号線→(市)3519号線	長泉沼津IC	8	(国)1号(1次)[東駿河湾環状道路]→(主)足高三枚橋線[405]→(主)沼津インター線(1次)[83]→(国)246号(1次)→(国)1号(1次)→(市)0228-01号線→(市)0103号線→(市)3519号線
東部	2	沼津市役所	沼津市御幸町16-1	35.095723	138.863337	沼津IC	7	(主)沼津インター線(1次)[83]→(国)246号(1次)→(国)1号(1次)→(市)0228-01号線→(国)1414号(1次)	長泉沼津IC	9	(国)1号(1次)[東駿河湾環状道路]→(主)足高三枚橋線[405]→(主)沼津インター線(1次)[83]→(国)246号(1次)→(国)1号(1次)→(市)0228-01号線→(国)1414号(1次)
東部	3	熱海市役所	熱海市中央町1-1	35.094632	139.071938	沼津IC	32	(国)1号(1次)[東駿河湾環状道路]→(国)136号(1次)→(主)熱海西函南線(1次)[11]	長泉沼津IC	30	(国)1号(1次)[東駿河湾環状道路]→(国)136号(1次)→(主)熱海西函南線(1次)[11]
東部	4	三島市役所	三島市北田町4-47	35.118778	138.918418	沼津IC	15	(国)1号(1次)[東駿河湾環状道路]→(国)1号(1次)→(主)三島裾野線(2次)[21]	長泉沼津IC	13	(国)1号(1次)[東駿河湾環状道路]→(国)1号(1次)→(主)三島裾野線(2次)[21]
東部	5	富士宮市役所	富士宮市弓浜町150	35.222079	138.621665	富士IC	10	(国)139号(1次)[西富士道路]→(国)139号(1次)→(市)西小泉町線→(主)富士宮由比線→(市)東新町田中線	新富士IC	8	(国)139号(1次)[西富士道路]→(国)139号(1次)→(市)西小泉町線→(主)富士宮由比線→(市)東新町田中線
東部	6	伊東市役所	伊東市大原2-1-1	34.965565	139.102042	沼津IC	55	(国)1号(1次)[東駿河湾環状道路]→(国)136号(1次)[伊豆中央道・修善寺道路]→(国)136号(1次)→(主)伊東修善寺線(1次)[12]→(市)泉・城星線→(市)赤坂線→(国)135号→(市)大原・竹の内線	長泉沼津IC	53	(国)1号(1次)[東駿河湾環状道路]→(国)136号(1次)[伊豆中央道・修善寺道路]→(国)136号(1次)→(主)伊東修善寺線(1次)[12]→(市)泉・城星線→(市)赤坂線→(国)135号→(市)大原・竹の内線
東部	7	富士市役所	富士市永田町1-100	35.161462	138.675476	富士IC	3	(国)139号(1次)[西富士道路]→(主)田子浦港富士インター線(1次)[353]→(市)臨港富士線	新富士IC	6	(国)139号(1次)[西富士道路]→(主)田子浦港富士インター線(1次)[353]→(市)臨港富士線
東部	8	御殿場市役所	御殿場市萩原483	35.30874	138.934212	御殿場IC	3	【第一出口】(主)御殿場箱根線→(市)東部幹線→(国)138号(1次)【第二出口】(国)138号(1次)	長泉沼津IC	23	(国)246号(1次)→(国)138号(1次)
東部	9	裾野市役所	裾野市佐野1059	35.173891	138.906724	裾野IC	7	(主)裾野インター線(1次)[82]→(国)246号(1次)→(主)富士裾野線(2次)[24]→(主)沼津小山線(2次)[394]	長泉沼津IC	7	(国)1号(1次)[東駿河湾環状道路]→(市)820号線→(市)納米里城山足高線→(主)沼津小山線(2次)[394]
東部	10	伊豆市役所	伊豆市小立野38-2	34.976591	138.946715	沼津IC	32	(国)1号(1次)[東駿河湾環状道路]→(国)136号(1次)→(主)伊豆中央道・修善寺道路→(国)136号(1次)→(市)横瀬大平線	長泉沼津IC	31	(国)1号(1次)[東駿河湾環状道路]→(国)136号(1次)[伊豆中央道・修善寺道路]→(国)136号(1次)→(市)横瀬大平線
東部	11	伊豆の国市役所	伊豆の国市長岡340-1	35.027713	138.928885	沼津IC	24	(国)1号(1次)[東駿河湾環状道路]→(国)136号(1次)[伊豆中央道]→(主)伊豆長岡三津線[130]	長泉沼津IC	23	(国)1号(1次)[東駿河湾環状道路]→(国)136号(1次)[伊豆中央道]→(主)伊豆長岡三津線[130]
東部	12	函南町役場	田方郡函南町平井717-13	35.088939	138.953210	沼津IC	16	(国)1号(1次)[東駿河湾環状道路]→(国)136号(1次)→(主)熱海西函南線(1次)[11]	長泉沼津IC	15	(国)1号(1次)[東駿河湾環状道路]→(国)136号(1次)→(主)熱海西函南線(1次)[11]
東部	13	清水町役場	駿東郡清水町草庭210-1	35.099015	138.90272	沼津IC	7	(主)沼津インター線(1次)[83]→(国)246号(1次)→(国)1号(1次)→(主)下土狩徳倉沼津港線(2次)[144]→(市)3号線	長泉沼津IC	9	(国)1号(1次)[東駿河湾環状道路]→(主)足高三枚橋線[405]→(主)沼津インター線(1次)[83]→(国)246号(1次)→(国)1号(1次)→(主)下土狩徳倉沼津港線(2次)[144]→(市)3号線
東部	14	長泉町役場	駿東郡長泉町土狩828	35.137712	138.897258	沼津IC	7	(国)1号(1次)[東駿河湾環状道路]→(市)820号線→(市)納米里城山足高線→(主)沼津小山線(2次)[394]→(市)萩原中土狩線	長泉沼津IC	5	(国)1号(1次)[東駿河湾環状道路]→(市)820号線→(市)納米里城山足高線→(主)沼津小山線(2次)[394]→(市)萩原中土狩線
東部	15	小山町役場	駿東郡小山町阿多野130	35.349681	138.95828	御殿場IC	9	(国)138号(1次)→(国)246号(1次)→(市)原向日向線	長泉沼津IC	30	(国)1号(1次)[東駿河湾環状道路]→(国)246号(1次)→(市)原向日向線

2-2 (2) 緊急輸送ルート

東部地域局管内

災害拠点病院

方面	連番	拠点(施設)名称	位置情報			最寄りIC(東名高速)			最寄りIC(新東名)		
			所在地(住所)	緯度	経度	IC名	距離	ルート	IC名	距離	ルート
東部	1	伊東市民病院	伊東市岡196-1	34.957836	139.084473	沼津IC	54	(国)1号(1次)[東駿河湾環状道路]→(国)136号(1次)[伊豆中央道・修善寺道路]→(国)136号(1次)→(主)伊東修善寺線(1次)[12]→(主)伊東西伊豆線[59]	長泉沼津IC	52	(国)1号(1次)[東駿河湾環状道路]→(国)136号(1次)[伊豆中央道・修善寺道路]→(国)136号(1次)→(主)伊東修善寺線(1次)[12]→(主)伊東西伊豆線[59]
東部	2	独立行政法人国立病院機構静岡医療センター	駿東郡清水町長沢762-1	35.099941	138.89115	沼津IC	7	(主)沼津インター線(1次)[83]→(国)246号(1次)→(国)1号(1次)→(市)1号線→(一)富士清水線→(市)2号線	長泉沼津IC	9	(国)1号(1次)[東駿河湾環状道路]→(一)足高三枚橋線[405]→(主)沼津インター線(1次)[83]→(国)246号(1次)→(国)1号(1次)→(市)1号線→(一)富士清水線→(市)2号線
東部	3	沼津市立病院	沼津市東権路春ノ木550	35.120271	138.833772	沼津IC	9	(主)沼津インター線(1次)[83]→(国)246号(1次)→(国)1号(1次)→(市)10105号線	長泉沼津IC	11	(国)1号(1次)[東駿河湾環状道路]→(一)足高三枚橋線[405]→(主)沼津インター線(1次)[83]→(国)246号(1次)→(国)1号(1次)→(市)10105号線
東部	4	独立行政法人地域医療機能推進機構三島総合病院	三島市谷田宇藤久保2276	35.124633	138.952176	沼津IC	13	(国)1号(1次)[東駿河湾環状道路]→(一)三ツ谷谷田線[142]→(市)谷田168号線	長泉沼津IC	11	(国)1号(1次)[東駿河湾環状道路]→(一)三ツ谷谷田線[142]→(市)谷田168号線
東部	5	順天堂大学医学部附属静岡病院	伊豆の国市長岡1129	35.029844	138.935549	沼津IC	25	(国)1号(1次)[東駿河湾環状道路]→(国)136号(1次)[伊豆中央道]→(一)伊豆長岡三津線[130]	長泉沼津IC	23	(国)1号(1次)[東駿河湾環状道路]→(国)136号(1次)[伊豆中央道]→(一)伊豆長岡三津線[130]
東部	6	富士宮市立病院	富士宮市錦町3-1	35.220447	138.615281	富士IC	10	(国)139号(1次)[西富士道路]→(市)西小泉町線→(主)富士富士宮田比線→(市)東新町田中線→(一)富士富士宮線→(市)浅間町1号線→(市)錦町1号線→(市)錦町2号線	新富士IC	7	(国)139号(1次)[西富士道路]→(市)西小泉町線→(主)富士富士宮田比線→(市)東新町田中線→(一)富士富士宮線→(市)浅間町1号線→(市)錦町1号線→(市)錦町2号線
東部	7	富士市立中央病院	富士市高島町50	35.157651	138.671072	富士IC	3	(一)田子浦港富士インター線(1次)[353]→(市)宝町高島線	新富士IC	6	(国)139号(1次)[西富士道路]→(一)田子浦港富士インター線(1次)[353]→(市)宝町高島線
東部	8	国際医療福祉大学 熱海病院	熱海市東海岸町13-1	35.103678	139.083559	沼津IC	38	(国)1号(1次)[東駿河湾環状道路]→(国)136号(1次)→(主)熱海函南線(1次)→(国)135号(1次)	長泉沼津IC	36	(国)1号(1次)[東駿河湾環状道路]→(国)136号(1次)→(主)熱海函南線(1次)→(国)135号(1次)

2-2 (2)

緊急輸送ルート 東部地域局管内

救助活動拠点

方面	連番	拠点(施設)名称	位置情報			最寄りIC(東部高速)		最寄りIC(新真名)	
			所在地(住所)	緯度	経度	IC名	距離	IC名	距離
東部	1	富士通(株)沼津工場	沼津市宮本140	35.153274	138.829475	沼津IC	6	長泉沼津IC	8
東部	2	県立沼津城北高校グラウンド	沼津市岡一色875	35.124673	138.876003	沼津IC	3	長泉沼津IC	6
東部	3	戸田B&G海洋センター	沼津市戸田2053	34.967947	138.801318	沼津IC	50	長泉沼津IC	48
東部	4	静岡県警東部運転免許センター	沼津市足高字尾上241-10	35.147561	138.853392	沼津IC	2	長泉沼津IC	5
東部	5	姫の沢公園・駐車場	熱海市伊豆山字姫の沢1164-1	35.116455	139.050484	沼津IC	29	長泉沼津IC	27
東部	6	南二日町広場	三島市南二日町22-10	35.112515	138.925125	沼津IC	13	長泉沼津IC	11
東部	7	三島市民文化会館	三島市一番町20-5	35.124066	138.913663	沼津IC	16	長泉沼津IC	14
東部	8	伊豆フルーツパーク	三島市塚原新田181-1	35.130729	138.945086	沼津IC	11	長泉沼津IC	9
東部	9	山宮スポーツ公園	富士宮市山宮2024	35.26471	138.621449	富士IC	13	新富士IC	11
東部	10	外神スポーツ広場	富士宮市外神東町114	35.258726	138.610275	富士IC	12	新富士IC	10
東部	11	富士宮市民体育館	富士宮市外神東町114	35.258726	138.610275	富士IC	12	新富士IC	10
東部	12	篠の森の大きなお家まほろば	富士宮市麓161-2	35.40112	138.558738	富士IC	30	新富士IC	28
東部	13	富士宮市上井出グラウンド	富士宮市上井出2233-3	35.308323	138.600436	富士IC	19	新富士IC	16
東部	14	宗教法人大石寺東山A・B・C・D駐車場、塔之原グラウンド、塔之原駐車場	富士宮市上条2007-1	35.278850	138.587774	富士IC	17	新富士IC	14
東部	15	富士宮市西消防署北分署	富士宮市上井出2256	35.311375	138.600481	富士IC	18	新富士IC	15
東部	16	大輪荘	伊東市岡1280-1	34.954678	139.091135	沼津IC	53	長泉沼津IC	51
東部	17	伊東高校	伊東市岡入の道1229-3	34.959081	139.102598	沼津IC	55	長泉沼津IC	53
東部	18	伊東温泉競輪場駐車場	伊東市岡1280-1	34.954664	139.094903	沼津IC	53	長泉沼津IC	51
東部	19	富士市総合運動公園	富士市中野671	35.196655	138.687954	富士IC	7	新富士IC	5

方面	連番	拠点(施設)名称	位置情報			最香りのIC(重名高速)			最香りのIC(新重名)		
			所在地(住所)	緯度	経度	IC名	距離	ルート	IC名	距離	ルート
東部	20	(一)社)日本建設機械施行協会 施行技術総合研究所	富士市大淵3154	35.203847	138.679885	富士IC	8	(国)139号(1次)[西富士道路]→(主)富士白糸滝公園線[72]→市道	新富士IC	6	(国)139号(1次)[西富士道路]→(主)富士白糸滝公園線[72]→市道
東部	21	富士川河川敷富士川緑地	富士市五真島地先	35.130878	138.642366	富士IC	10	(国)139号(1次)[西富士道路]→(一)田子浦港富士インター線(1次)[353]→臨港道路→(国)1号(1次)→市道	新富士IC	12	(国)139号(1次)[西富士道路]→(一)田子浦港富士インター線(1次)[353]→臨港道路→(国)1号(1次)→市道
東部	22	富士市立少年自然の家・丸体育館	富士市大淵10847-1	35.230098	138.723956	富士IC	13	(国)139号(1次)[西富士道路]→(主)富士白糸滝公園線[72]→(主)一色久沢線(1次)[88]→(主)富士裾野線(1次)[24]→林道	新富士IC	14	(国)139号(1次)[西富士道路]→(主)富士白糸滝公園線[72]→(主)一色久沢線(1次)[88]→(主)富士裾野線(1次)[24]→林道
東部	23	富士市中央公園駐車場	富士市蓼原町1822	35.160365	138.666909	富士IC	4	(国)139号(1次)[西富士道路]→(一)田子浦港富士インター線(1次)[353]→市道	新富士IC	6	(国)139号(1次)[西富士道路]→(一)田子浦港富士インター線(1次)[353]→市道
東部	24	御殿場市馬術スポーツセンター	御殿場市仁杉1415-1	35.331666	138.882046	御殿場IC	9	(国)138号(1次)→市道	新御殿場IC	4	(国)138号(1次)→市道
東部	25	御殿場プレミアム・アウトレット駐車場 No.11, 12, 20, 24	御殿場市東田中1353	35.294029	138.950241	御殿場IC	1	(国)138号(1次)→市道	新御殿場IC	7	(国)138号(1次)→市道
東部	26	御殿場市民会館	御殿場市萩原183-1	35.309495	138.931519	御殿場IC	3	(国)138号(1次)→市道	新御殿場IC	4	(国)138号(1次)→(国)246号(1次)→市道
東部	27	裾野市総合グラウンド	裾野市御宿880	35.211285	138.909869	裾野IC	2	(主)裾野インター線(1次)[82]→市道	長泉沼津IC	10	(国)1号(1次)[東駿河湾環状道路]→(国)246号(1次)→市道
東部	28	裾野市民文化センター	裾野市石脇586	35.200234	138.913988	裾野IC	4	(主)裾野インター線(1次)[82]→市道	長泉沼津IC	9	(国)1号(1次)[東駿河湾環状道路]→(国)246号(1次)→市道
東部	29	裾野市運動公園陸上競技場	裾野市今里1616-1	35.233774	138.893162	裾野IC	3	(主)裾野インター線(82)→市道	長泉沼津IC	14	(国)1号(1次)[東駿河湾環状道路]→(国)246号(1次)→(主)裾野インター線(1次)[82]→市道
東部	30	土肥小中一貫校	伊豆市土肥2701-1	34.907984	138.798074	沼津IC	55	(国)1号(1次)[東駿河湾環状道路]→(国)136号(1次)[伊豆中央道・修善寺道路]→(国)414号(1次)[天城北道路]→(国)136号(1次)	長泉沼津IC	53	(国)1号(1次)[東駿河湾環状道路]→(国)136号(1次)[伊豆中央道・修善寺道路]→(国)414号(1次)[天城北道路]→(国)136号(1次)
東部	31	天城小学校	伊豆市青羽根47	34.936841	138.931857	沼津IC	35	(国)1号(1次)[東駿河湾環状道路]→(国)136号(1次)[伊豆中央道・修善寺道路]→(国)414号(1次)[天城北道路]→(国)136号(1次)	長泉沼津IC	33	(国)1号(1次)[東駿河湾環状道路]→(国)136号(1次)[伊豆中央道・修善寺道路]→(国)414号(1次)[天城北道路]→(国)136号(1次)
東部	32	天城ふるさと広場	伊豆市上船原1120-1	34.91408	138.894708	沼津IC	42	(国)1号(1次)[東駿河湾環状道路]→(国)136号(1次)[伊豆中央道・修善寺道路]→(国)414号(1次)[天城北道路]→(国)136号(1次)→市道	長泉沼津IC	40	(国)1号(1次)[東駿河湾環状道路]→(国)136号(1次)[伊豆中央道・修善寺道路]→(国)414号(1次)[天城北道路]→(国)136号(1次)→市道
東部	33	修善寺体育館	伊豆市柏久保991	34.974697	138.959942	沼津IC	34	(国)1号(1次)[東駿河湾環状道路]→(国)136号(1次)[伊豆中央道・修善寺道路]→(国)136号(1次)→(主)伊東修善寺線(1次)[12]→市道	長泉沼津IC	32	(国)1号(1次)[東駿河湾環状道路]→(国)136号(1次)[伊豆中央道・修善寺道路]→(国)136号(1次)→(主)伊東修善寺線(1次)[12]→市道
東部	34	天城ドーム	伊豆市上船原1121-1	34.913796	138.892999	沼津IC	42	(国)1号(1次)[東駿河湾環状道路]→(国)136号(1次)[伊豆中央道・修善寺道路]→(国)414号(1次)[天城北道路]→(国)136号(1次)→市道	長泉沼津IC	40	(国)1号(1次)[東駿河湾環状道路]→(国)136号(1次)[伊豆中央道・修善寺道路]→(国)414号(1次)[天城北道路]→(国)136号(1次)→市道
東部	35	中伊豆社会体育館	伊豆市上白岩420-1	34.964489	138.984151	沼津IC	36	(国)1号(1次)[東駿河湾環状道路]→(国)136号(1次)[伊豆中央道・修善寺道路]→(国)136号(1次)→(主)伊東修善寺線(1次)[12]→市道	長泉沼津IC	34	(国)1号(1次)[東駿河湾環状道路]→(国)136号(1次)[伊豆中央道・修善寺道路]→(国)136号(1次)→(主)伊東修善寺線(1次)[12]→市道
東部	36	修善寺虹の郷(駐車場)	伊豆市修善寺4279-3	34.975278	138.901389	沼津IC	33	(国)1号(1次)[東駿河湾環状道路]→(国)136号(1次)[伊豆中央道・修善寺道路]→(主)修善寺戸田線(2次)[18]	長泉沼津IC	31	(国)1号(1次)[東駿河湾環状道路]→(国)136号(1次)[伊豆中央道・修善寺道路]→(主)修善寺戸田線(2次)[18]
東部	37	旧スポーツワールド	伊豆の国市南江間2176-1	35.042085	138.917303	沼津IC	23	(国)1号(1次)[東駿河湾環状道路]→(国)136号(1次)[伊豆中央道]→(国)414号→市道	長泉沼津IC	21	(国)1号(1次)[東駿河湾環状道路]→(国)136号(1次)[伊豆中央道]→(国)414号→市道
東部	38	葦山運動公園	伊豆の国市葦山多田860	35.066078	138.961924	沼津IC	26	(国)1号(1次)[東駿河湾環状道路]→(国)136号(1次)[伊豆中央道]→(一)静浦港葦山停車場線(2次)[134]→(一)園南停車場反折炉線[136]→市道	長泉沼津IC	24	(国)1号(1次)[東駿河湾環状道路]→(国)136号(1次)[伊豆中央道]→(一)静浦港葦山停車場線(2次)[134]→(一)園南停車場反折炉線[136]→市道

方面	連番	拠点(施設)名称	位置情報			最香りのIC(重名高速)			最香りのIC(新重名)		
			所在地(住所)	緯度	経度	IC名	距離	ルート	IC名	距離	ルート
東部	39	長岡体育館	伊豆の国市南江間2125-1	35.040732	138.917429	沼津IC	23	(国)1号(1次)[東駿河湾環状道路]→(国)136号(1次)[伊豆中央道]→(国)414号→市道	長泉沼津IC	21	(国)1号(1次)[東駿河湾環状道路]→(国)136号(1次)[伊豆中央道]→(国)414号→市道
東部	40	大仁体育館	伊豆の国市三福314	35.009804	138.945414	沼津IC	27	(国)1号(1次)[東駿河湾環状道路]→(国)136号(1次)[伊豆中央道]→(主)伊東大仁線(3次)[19]→市道	長泉沼津IC	25	(国)1号(1次)[東駿河湾環状道路]→(国)136号(1次)[伊豆中央道]→(主)伊東大仁線(3次)[19]→市道
東部	41	函南運動公園	函南町平井1703	35.102898	138.972782	沼津IC	19	(国)1号(1次)[東駿河湾環状道路]→(国)136号(1次)→(主)熱海函南線(1次)[11]	長泉沼津IC	17	(国)1号(1次)[東駿河湾環状道路]→(国)136号(1次)→(主)熱海函南線(1次)[11]
東部	42	狩野川東部浄化センター	田方郡函南町間宮420-1	35.081388	138.931275	沼津IC	18	(国)1号(1次)[東駿河湾環状道路]→(国)136号(1次)	長泉沼津IC	16	(国)1号(1次)[東駿河湾環状道路]→(国)136号(1次)
東部	43	柿田川公園	清水町伏見71-7	35.106548	138.902956	沼津IC	10	(主)沼津インター線(1次)[83]→(国)246号(1次)→(国)1号(1次)	長泉沼津IC	8	(国)1号(1次)[東駿河湾環状道路]→(主)沼津インター線(1次)[83]→(国)246号(1次)→(国)1号(1次)
東部	44	沼津卸商社センター	駿東郡清水町卸団地203	35.095153	138.906904	沼津IC	8	(主)沼津インター線(1次)[83]→(国)246号(1次)→(国)1号(1次)→(主)下土狩徳倉沼津港線(3次)[144]→町道	長泉沼津IC	10	(国)1号(1次)[東駿河湾環状道路]→(主)沼津インター線(1次)[83]→(国)246号(1次)→(主)下土狩徳倉沼津港線(3次)[144]→町道
東部	45	長泉町文化センター(ベルフォーレ)	駿東郡長泉町下土狩821-1	35.13362	138.897259	沼津IC	7	(国)1号(1次)[東駿河湾環状道路]→(主)沼津インター線(1次)[83]→(国)246号(1次)→(国)1号(1次)→(主)下土狩徳倉沼津港線(3次)[144]→町道	長泉沼津IC	5	(国)1号(1次)[東駿河湾環状道路]→(主)沼津インター線(1次)[83]→(国)246号(1次)→(主)下土狩徳倉沼津港線(3次)[144]→町道
東部	46	長泉中央グラウンド	長泉町納米里550-1	35.141119	138.895961	沼津IC	6	(国)1号(1次)[東駿河湾環状道路]→(主)沼津インター線(1次)[83]→(国)246号(1次)→(国)1号(1次)→(主)下土狩徳倉沼津港線(3次)[144]→町道	長泉沼津IC	4	(国)1号(1次)[東駿河湾環状道路]→(主)沼津インター線(1次)[83]→(国)246号(1次)→(主)下土狩徳倉沼津港線(3次)[144]→町道
東部	47	長泉町勤労者体育センター	駿東郡長泉町中土狩551-3	35.138109	138.904979	沼津IC	8	(国)1号(1次)[東駿河湾環状道路]→(主)沼津インター線(1次)[83]→(国)246号(1次)→(国)1号(1次)→(主)下土狩徳倉沼津港線(3次)[144]→町道	長泉沼津IC	6	(国)1号(1次)[東駿河湾環状道路]→(主)沼津インター線(1次)[83]→(国)246号(1次)→(主)下土狩徳倉沼津港線(3次)[144]→町道
東部	48	小山町総合文化会館	駿東郡小山町阿多野130	35.348621	138.958263	御殿場IC	9	(国)136号(1次)→(国)246号(1次)→町道	新御殿場IC	7	市道→(国)246号(1次)→町道
東部	49	須走多目的広場	駿東郡小山町須走484-116	35.362649	138.855293	御殿場IC	12	(国)136号(1次)→(主)足柄停車場富士公園線[150]	新御殿場IC	7	(国)136号(1次)→(主)足柄停車場富士公園線[150]
東部	50	小山町生涯学習センター(多目的広場)	小山町阿多野130	35.348262	138.959373	御殿場IC	9	(国)136号(1次)→(国)246号(1次)→町道	新御殿場IC	7	(国)246号(1次)→町道
東部	51	小山町総合体育館	駿東郡小山町阿多野130	35.348621	138.958263	御殿場IC	9	(国)136号(1次)→(国)246号(1次)→町道	新御殿場IC	7	(国)246号(1次)→町道

2-2 (2) 緊急輸送ルート 東部地域局管内 広域物資輸送拠点

方面	連番	拠点(施設)名称	位置情報			最寄りIC(東名高速)			最寄りIC(新東名)		
			所在地(住所)	緯度	経度	IC名	距離	ルート	IC名	距離	ルート
東部	1	キラメッセめまづ	沼津市大手町1-1-4	35.104066	138.863165	沼津IC	7	(主)沼津インター線(1次)[83]→(国)246号(1次)→(国)414号(1次)→市道	長泉沼津IC	9	(国)1号(1次)[東駿河湾環状道路]→(主)沼津インター線(1次)[83]→(国)246号(1次)→(国)414号(1次)→市道
東部	2	県営愛鷹広域公園	沼津市足高202	35.156097	138.853333	沼津IC	3	(主)沼津インター線(1次)[83]→(一)足高三牧橋線[405]→市道	長泉沼津IC	5	(国)1号(1次)[東駿河湾環状道路]→(主)沼津インター線(1次)[83]→(一)足高三牧橋線[405]→市道
東部	3	富士市産業交流展示場 (ふじさんめッセ)	富士市柳嶋189-8	35.145187	138.666588	富士IC	5	(国)139号(1次)[西富士道路]→(一)田子浦港富士インター線(1次)[353]→市道→(一)富士停車場線(1次)[174]→市道	新富士IC	8	(国)139号(1次)[西富士道路]→(一)田子浦港富士インター線(1次)[353]→市道→(一)富士停車場線(1次)[174]→市道

2-2(2) 緊急輸送ルート 東部地域局管内 地域内輸送拠点

方面	連番	拠点(施設)名称	位置情報		経度	拠点	距離	ルート
			所在地(住所)	緯度				
東部	1	キラメッセぬまづ	沼津市大手町1-1-4	35.104066	138.863165	キラメッセぬまづ	-	-
東部	2	姫の沢公園	熱海市伊豆山1164	35.120483	139.049299	愛鷹広域公園	30	市道→(一)足高三牧橋線[405]→(主)沼津インター線(1次)[83]→(国)136号(1次)→(国)136号(1次)→(主)熱海函南線(11)→市道
東部	3	三島市民体育館	三島市文教町2-10-57	35.129364	138.917034	愛鷹広域公園	14	市道→(一)足高三牧橋線[405]→(主)沼津インター線(1次)[83]→(国)136号(1次)→(国)136号(1次)→(主)三島裾野線[2]→市道
東部	4	伊東温泉競輪場	伊東市岡1280	34.952601	139.093877	愛鷹広域公園	55	市道→(一)足高三牧橋線[405]→(主)沼津インター線(1次)[83]→(国)136号(1次)→(主)伊東修善寺線[12]→市道
東部	5	御殿場市体育館	御殿場市茶萐沢670-1	35.314709	138.912313	愛鷹広域公園	28	市道→(一)足高三牧橋線[405]→(主)沼津インター線(1次)[83]→(国)246号(1次)→(国)138号(1次)→(国)469号(1次)→市道
東部	6	裾野市民文化センター	裾野市石脇586	35.199311	138.914448	愛鷹広域公園	14	市道→(一)足高三牧橋線[405]→(主)沼津インター線(1次)[83]→(国)246号(1次)→市道
東部	7	天城中学校体育館	伊豆市月ヶ瀬853	34.920440	138.921819	愛鷹広域公園	41	市道→(一)足高三牧橋線[405]→(主)沼津インター線(1次)[83]→(国)1号(1次)[東駿河湾環状道路]→(国)136号(1次)[伊豆中央道-修善寺道路]→(国)414号(1次)[天城北道路]→(国)136号(1次)→市道
東部	8	長岡体育館	伊豆の国市南江間2125-1	35.041561	138.917420	愛鷹広域公園	26	市道→(一)足高三牧橋線[405]→(主)沼津インター線(1次)[83]→(国)1号(1次)[東駿河湾環状道路]→(国)136号(1次)[伊豆中央道]→(国)414号→市道
東部	9	函南町役場車庫	函南町平井717-13	35.088999	138.953210	愛鷹広域公園	18	市道→(一)足高三牧橋線[405]→(主)沼津インター線(1次)[83]→(国)1号(1次)[東駿河湾環状道路]→(国)136号(1次)→(主)熱海函南線(11)
東部	10	清水町体育館	清水町堂庭287-1	35.096777	138.902893	愛鷹広域公園	19	市道→(一)足高三牧橋線[405]→(主)沼津インター線(1次)[83]→(国)1号(1次)[東駿河湾環状道路]→(国)1号(1次)→(一)下土狩徳倉沼津港線[144]
東部	11	長泉町役場	長泉町中土狩828	35.137712	138.897258	愛鷹広域公園	10	市道→(一)足高三牧橋線[405]→(主)沼津インター線(1次)[83]→(国)246号(1次)→(国)1号(1次)[東駿河湾環状道路]→(一)沼津小山線[394]→町道
東部	12	小山町総合文化会館	小山町阿多野130	35.348621	138.958263	愛鷹広域公園	32	市道→(一)足高三牧橋線[405]→(主)沼津インター線(1次)[83]→(国)246号(1次)→(国)246号(1次)→町道
東部	13	富士市産業交流展示場(ふじさんめっせ)	富士市柳嶋189-8	35.145187	138.666588	富士市産業交流展示場(ふじさんめっせ)	-	-
東部	14	富士宮市民体育館	富士宮市外神東町115	35.260053	138.610189	富士市産業交流展示場(ふじさんめっせ)	17	(一)富士停車場線[174]→市道→(一)田子浦港富士インター線(1次)[353]→(国)139号(1次)[西富士道路]→(国)139号(1次)→市道→市道

2-2 (2) 緊急輸送ルート 東部地域局管内 港湾

方面	連番	拠点(施設)名称	位置情報		最寄りIC(東名高速)		最寄りIC(新東名)		
			所在地(住所)	緯度	経度	IC名	距離	IC名	距離
東部	1	熱海港	熱海市和田浜南町6	35.089576	139.077824	沼津IC	38	長泉沼津IC	36
東部	2	網代漁港	熱海市網代100	35.045000	139.086402	沼津IC	44	長泉沼津IC	42
東部	3	伊東港	伊東市新井2	34.970321	139.106816	沼津IC	50	長泉沼津IC	48
東部	4	土肥港	伊豆市土肥2920	34.905932	138.786399	沼津IC	57	長泉沼津IC	55
東部	5	沼津港	沼津市本千本港口1901	35.081797	138.694544	沼津IC	29	長泉沼津IC	31
東部	6	田子の浦港	富士市錦川町2	35.142567	138.694544	富士IC	6	新富士IC	9

2-2 (3) 緊急輸送ルート 中部地域局管内 市町役場

方面	地点(施設)名称	位置情報			最寄りIC(東名高速)			最寄りIC(新東名)		
		所在地(住所)	経度	経度	IC名	距離	ルート	IC名	距離	ルート
中部	静岡県庁	静岡市葵区追手町9-6	34.97662	138.38297	静岡IC	5	(主)中島南安宿線→(主)静岡環状線→(主)藤枝静岡線→(主)井川湖御幸線→(市)城内3号線	新静岡IC	8	(主)山脇大谷線→(主)井川湖御幸線→(市)城内3号線
中部	藤枝総合庁舎	藤枝市瀬戸新屋362-1	34.84841	138.23612	焼津IC	9	(主)焼津森線(1次)→(主)島田岡部線	藤枝岡部IC	9	連絡路(国)1号→(主)焼津森線(1次)→(主)島田岡部線
中部	静岡市役所	静岡市葵区追手町5-1	34.975401	138.383268	静岡IC	5	(主)中島南安宿線(1次)→(主)静岡環状線→(主)藤枝静岡線→(主)井川湖御幸線(2次)	新静岡IC	8	(主)山脇大谷線→(主)井川湖御幸線(2次)
中部	島田市役所	島田市中央町5-1	34.836577	138.174602	吉田IC	9	(主)島田吉田線(1次)→(主)島田吉田線BP→(市)横井御飯屋線→(主)島田岡部線→(主)島田停車場線(1次)→(市)扇町匝園線	島田金谷IC	10	(国)473号(1次)→(国)1号→(主)伊久美元島田線→(主)島田岡部線→(主)島田停車場線→(市)扇町匝園線
中部	焼津市役所 (防災センター)	焼津市石津728-2	34.843071	138.30948	焼津IC	7	(主)焼津森線(1次)→(国)150号(1次)→(市)小川島田幹線	藤枝岡部IC	12	連絡路(国)1号→(主)焼津森線(1次)→(国)150号(1次)→(市)小川島田幹線
中部	藤枝市役所	藤枝市岡山1-1-1	34.867179	138.256961	焼津IC	6	(主)焼津森線(1次)→(主)島田岡部線→(主)藤枝黒俣線→(市)6地区5号線	藤枝岡部IC	7	連絡路(国)1号→(主)焼津森線(1次)→(主)島田岡部線→(主)藤枝黒俣線→(市)6地区5号線
中部	牧之原市役所	牧之原市精波447-1	34.740054	138.224644	吉田IC	8	(主)島田吉田線(1次)→(国)150号→(市)精波67号線→(市)精波65号線	島田金谷IC	23	(国)473号(1次)→(主)菊川榛原線→(市)精波65号線
中部	吉田町役場	榛原郡吉田町住吉87	34.770889	138.252004	吉田IC	3	(主)島田吉田線(1次)→(国)150号	島田金谷IC	20	(国)473号→(国)1号BP→(主)伊久美元島田線[217]→(主)島田岡部線→(市)横井御飯屋線→(主)島田吉田線[34]→(主)島田吉田線[34号]BP→(国)150号
中部	川根本町役場	榛原郡川根本町上長尾627	35.046964	138.080928	相良牧之原IC	43	(国)473号(1次→2次)→(国)1号→(市)本通り向谷線→(主)島田川根線→(主)藤枝天竜→(主)川根寸又峽線→(主)春野下泉停車場線→(国)362号→(市)高郷田野口停車場線→(市)高郷線→(市)上長尾高郷線	島田金谷IC	30	(国)473号→(国)1号→(市)本通り向谷線→(主)島田川根線→(主)藤枝天竜線→(主)川根寸又峽線→(主)春野下泉停車場線→(国)362号→(市)高郷田野口停車場線→(市)高郷線→(市)上長尾高郷線

2-2 (3) 緊急輸送ルート 中部地域局管内 災害拠点病院

方面	連番	拠点(施設)名称	位置情報		最寄りのIC(東名高速)		最寄りのIC(新東名)		
			所在地(住所)	緯度	経度	IC名	距離	IC名	距離
中部	1	静岡県立総合病院	静岡市葵区北安東4丁目27-1	35.00424	138.38767	清水IC	10	新静岡IC	6
中部	2	静岡市立静岡病院	静岡市葵区追手町10-93	34.977904	138.379578	静岡IC	5	新静岡IC	7
中部	3	静岡市立清水病院	静岡市清水区宮加三1231	34.983073	138.49097	清水IC	7	清水いはい5IC	12
中部	4	静岡赤十字病院	静岡市葵区追手町8-2	34.976669	138.380865	静岡IC	5	新静岡IC	8
中部	5	静岡済生会総合病院	静岡市駿河区小鹿1丁目1-1	34.975654	138.412352	静岡IC	5	新静岡IC	9
中部	6	島田市立総合医療センター	島田市野田1200-5	34.845556	138.183611	吉田IC	10	島田金谷IC	9
中部	7	焼津市立総合病院	焼津市道原1000	34.837199	138.307217	焼津IC	7	藤枝岡部IC	12
中部	8	藤枝市立総合病院	藤枝市駿河台4-1-11	34.860351	138.23064	焼津IC	11	藤枝岡部IC	11

2-2 (3) 緊急輸送ルート 中部地域局管内 救助活動拠点

方面	連番	拠点(施設)名称	位置情報			最寄りIC(新東名)ルート		
			所在地(住所)	経度	緯度	IC名	距離	ルート
中部	1	静岡県警察中部運転免許センター	静岡市葵区与一六丁目16-1	35.017011	138.371811	静岡IC	10	(主)中島安倍線(1次)→(国)1号(1次)→(主)井川湖御幸線(2次)→市道
中部	2	狩野橋スポーツ広場	静岡市葵区与一四丁目地先	35.007039	138.362708	静岡IC	11	(主)中島南安倍線(1次)→(国)1号(1次)→(主)井川湖御幸線(2次)→(国)1号BP→(主)大川静岡線→市道
中部	3	静岡市西ヶ谷総合運動場	静岡市葵区西ヶ谷8-1	35.013142	138.353544	静岡IC	12	(主)中島南安倍線(1次)→(国)1号(1次)→(主)井川湖御幸線(2次)→(主)静岡環状線→(国)362号→(主)梅ヶ島温泉昭和線→市道
中部	4	与一地先安倍川左岸河川敷	静岡市葵区与一六丁目地先	35.018206	138.371032	静岡IC	10	(主)中島南安倍線(1次)→(国)1号(1次)→(主)井川湖御幸線(2次)→市道
中部	5	静岡市ふれあい健康増進館ゆらら	静岡市葵区南沼上1379-1	35.026271	138.411351	清水IC	11	(国)1号→(主)山脇大谷線(1次)→市道
中部	6	駿府城公園	静岡市葵区駿府公園1-1	34.9811	138.384473	静岡IC	7	(主)中島南安倍線(1次)→(国)1号(1次)→(主)井川湖御幸線(2次)→(主)静岡環状線→市道
中部	7	静岡県草薙総合運動場	静岡市駿河区栗原19-1	34.991463	138.431268	清水IC	10	(国)1号(1次)→(主)清水停車場線(1次)→(国)1号(1次)→(主)山脇大谷線(1次)→(主)静岡草薙清水線
中部	8	静岡県警察本部警備部機動隊	静岡市駿河区丸子6915-8	34.93793	138.316629	静岡IC	9	(主)中島南安倍線(1次)→(国)1号(1次)
中部	9	静岡競輪場	静岡市駿河区小籠2-9	34.969443	138.420707	静岡IC	5	(主)中島南安倍線(1次)→市道
中部	10	静岡市立日本平動物園	静岡市駿河区池田1767-1	34.980617	138.437369	静岡IC	8	(主)中島南安倍線(1次)→市道(南中央通り)(2次)→(主)山脇大谷線(1次)→(主)静岡草薙清水線→市道
中部	11	富士川河川敷スポーツ広場	静岡市清水区蒲原東地先	35.128391	138.627178	富士IC	9	(主)田子の浦港富士イター線(1次)→(主)富士停車場線(1次)→(国)1号(1次)→市道
中部	12	東海大学付属翔洋高校	静岡市清水区折戸3-20-1	34.987113	138.512355	清水IC	9	(国)1号(1次)→(主)清水停車場線(1次)→(国)1号(1次)→(主)入江富士見線(2次)→(主)駒越富士見線(2次)→(国)150号(1次)→(主)三保駒越線→市道
中部	13	静岡県消防学校	静岡市清水区谷津町一丁目577-1	35.069859	138.518028	清水IC	8	(国)1号(1次)→(国)52号(1次)→市道
中部	14	清水庵原球場	静岡市清水区庵原町3000	35.057328	138.469998	清水IC	3	(国)1号(1次)→(主)清水富士宮線(1次)→市道
中部	15	矢原スポーツ広場	静岡市清水区矢原185-1	35.150039	138.52306	清水IC	18	(国)1号(1次)→(国)52号(1次)
中部	16	静岡市蒲原体育館	静岡市清水区蒲原新田1-21-1	35.150039	138.52306	富士IC	12	(主)田子の浦港富士イター線(1次)→(主)富士停車場線(1次)→(主)富士由比線(2次)
中部	17	大井川緑地公園(大井川緑地)	島田市橋井地先	34.824879	138.168963	吉田IC	10	(主)島田吉田線(1次)→市道→(主)河原大井川港線
						IC名	距離	最寄りIC(新東名)ルート
						静岡IC	3	(主)井川湖御幸線(2次)→市道
						静岡IC	7	(主)井川湖御幸線(2次)→(国)1号BP→(主)大川静岡線→市道
						静岡IC	6	(主)井川湖御幸線(2次)→(主)山脇大谷線(1次)→(主)梅ヶ島温泉昭和線→市道
						静岡IC	3	(主)井川湖御幸線(2次)→市道
						静岡IC	6	(主)山脇大谷線(1次)→市道
						静岡IC	8	(主)井川湖御幸線(2次)→(主)静岡環状線→市道
						静岡IC	8	(主)山脇大谷線(1次)→(主)静岡草薙清水線
						静岡IC	13	(主)井川湖御幸線(2次)→市道→(国)1号BR(1次)
						静岡IC	8	(主)山脇大谷線(1次)→市道
						静岡IC	9	(主)山脇大谷線(1次)→(主)静岡草薙清水線→市道
						新富士IC	12	(国)139号(1次)→(主)田子の浦港富士イター線(1次)→(主)富士停車場線(1次)→(国)1号(1次)→市道
						清水いばらIC	14	(主)清水富士宮線(1次)→(国)1号(1次)→(主)清水停車場線(1次)→(国)1号(1次)→(主)入江富士見線(2次)→(主)駒越富士見線(2次)→(国)150号(1次)→(主)三保駒越線→市道
						新清水IC	12	(国)52号(1次)→市道
						清水いばらIC	2	市道
						新清水IC	1	(国)52号(1次)
						清水いばらIC	19	市道→清水JCTの下→(国)1号(1次)→(主)富士由比線(2次)
						島田金谷IC	9	(国)479号(1次)→(国)1号BP→市道→(主)島田川根線(3次)→市道→(主)河原大井川港線(2次)

方面	運番	拠点(施設)名称	位置情報			最寄りIC(東名高速)			最寄りのIC(新東名)		
			所在地(住所)	緯度	経度	IC名	距離	ルート	IC名	距離	ルート
中部	18	大井川緑地公園 (かなや大井川緑地)	島田市金谷東町地先	34.833409	138.137929	相良牧之原 IC	(国)473号BP→(国)473号(1次)→市道→(一)新金谷停車場線→市道	島田金谷IC	5	(国)473号(1次)→(一)島田金谷線→市道	
中部	19	旧金谷中学校グラウンド	島田市金谷3883-1	34.812973	138.140957	相良牧之原 IC	(国)473号BP→(国)473号(1次)→市道	島田金谷IC	7	(国)473号(1次)→市道	
中部	20	冢山河川敷広場	島田市川根町冢山地先	34.937289	138.073542	相良牧之原 IC	(国)473号BP→(国)473号(1→2次)→市道	島田金谷IC	15	(国)473号(2次)→市道	
中部	21	島田市中央公園	島田市野田1689	34.851054	138.17461	吉田IC	(主)島田吉田線(1次)→島田吉田線BP(1次)→(主)島田停車場線(1次)→(一)島田金谷線(1次)→(一)伊久美元島田線→市道	島田金谷IC	9	(国)473号(1次)→(国)1号(1次)→(一)伊久美元島田線→市道	
中部	22	阿知ヶ谷グラウンド	島田市阿知ヶ谷864	34.850914	138.196281	吉田IC	(主)島田吉田線(1次)→島田吉田線BP(1次)→(主)島田停車場線(1次)→(一)島田金谷線(1次)→(一)島田岡部線→市道	島田金谷IC	13	(国)473号(1次)→(国)1号(1次)→(一)伊久美元島田線→(一)島田岡部線→市道	
中部	23	野外活動センター山の 家	島田市島田市身成48-3	34.904604	138.111724	吉田IC	(主)島田吉田線(1次)→島田吉田線BP(1次)→(主)島田停車場線(1次)→(一)島田金谷線(3次)→(主)島田川根線(3次)	島田金谷IC	14	(国)473号(1次)→(国)1号(1次)→市道→(主)島田川根線(3次)	
中部	24	金谷体育センター	島田市金谷栄町3431	34.838822	138.127085	相良牧之原 IC	(国)473号BP→(国)473号→市道	島田金谷IC	3	(国)473号(1次)→市道	
中部	25	島田市役所金谷北地域 交流センター	島田市竹下470-2	34.848912	138.121096	相良牧之原 IC	(国)473号BP→(国)473号(1次)→市道	島田金谷IC	1	(国)473号(1次)→市道	
中部	26	大井川河川敷運動公園	焼津市相川地先	34.803356	138.256455	吉田IC	((主)島田吉田線(県道34号)→(国)150号→市道	藤枝岡部IC	17	連絡路(国)1号→(国)1号→(主)焼津森線(県道81号)(1次)→(国)150号→市道	
中部	27	焼津市総合グラウンド	焼津市保福島950-1	34.864213	138.281625	焼津IC	(主)焼津森線(県道81号)→(国)150号→市道	藤枝岡部IC	8	連絡路(国)1号→(国)1号→(主)焼津森線(県道81号)→(一)島田岡部線(県道381号)(2次)→(主)焼津森線(県道224号)→市道	
中部	28	焼津市消防防災セ ンター	焼津市石津728-2	34.843074	138.308375	焼津IC	(主)焼津森線(県道81号)→(国)150号→市道	藤枝岡部IC	12	連絡路(国)1号→(国)1号→(主)焼津森線(県道81号)→(国)150号(1次)→市道	
中部	29	大井川児童センター	焼津市宗高1205-1	34.807495	138.286635	吉田IC	(主)島田吉田線(県道34号)→(国)150号(1次)→(一)島田大井川線(県道227号)(2次)→市道	藤枝岡部IC	16	連絡路(国)1号→(国)1号→(主)焼津森線(県道81号)→(国)150号→(一)島田大井川線(県道227号)(2次)→市道	
中部	30	大井川河川敷スポー ツ広場	藤枝市源助地先	34.823905	138.229847	吉田IC	(主)島田吉田線(県道34号)(1次)→(一)河原大井川線(県道342号)(2次)	島田金谷IC	14	(国)473号(1次)→(国)1号BP→市道→(主)島田川根線(県道64号)(3次)→(一)島田金谷線(県道381号)→(主)島田停車場線(県道55号)→(主)島田吉田線(県道34号)(1次)→(一)河原大井川線(県道342号)(2次)	
中部	31	岡部中学校	藤枝市岡部町子持坂102	34.912061	138.267511	焼津IC	(主)焼津森線(県道81号)→市道	藤枝岡部IC	2	連絡路(国)1号→(一)静岡朝比奈藤枝線(県道209号)→(主)焼津森線(県道81号)→市道	
中部	32	静岡県警察学校	藤枝市下之郷1685-1	34.892432	138.248363	焼津IC	(主)焼津森線(県道81号)(1次)→(国)1号BP(1次)→市道→(一)県道215号伊久美藤枝線→市道	藤枝岡部IC	5	連絡路(国)1号→(国)1号→(国)1号BP(1次)→市道→(一)県道215号伊久美藤枝線→市道	
中部	33	藤枝総合運動公園	藤枝市原100	34.879594	138.230134	焼津IC	(主)焼津森線(県道81号)(1次)→(国)1号BP(1次)→(主)藤枝黒俣線(県道32号)→市道	藤枝岡部IC	11	連絡路(国)1号→(国)1号→(国)1号BP(1次)→(主)藤枝黒俣線(県道32号)→市道	
中部	34	蓮華寺地ホール	藤枝市本町1丁目2-1	34.874173	138.259242	焼津IC	(主)焼津森線(県道81号)(1次)→(一)島田岡部線(県道381号)(2次)→(一)伊久美藤枝線(県道215号)→市道	藤枝岡部IC	7	連絡路(国)1号→(国)1号→(国)1号BP→(一)伊久美藤枝線(県道215号)→市道	

方面	運番	拠点(施設)名称	位置情報			最香りのIC(東名高速)			最香りのIC(新東名)		
			所在地(住所)	緯度	経度	IC名	距離	ルート	IC名	距離	ルート
中部	35	おかへ巨石の森公園	藤枝市岡部町子持坂143-1	34.910916	138.267159	焼津IC	5	(主)焼津森線(県道81号)→市道	藤枝岡部IC	2	連絡路(国)1号→(主)静岡朝比奈藤枝線(県道209号)→(主)焼津森線(県道81号)→市道
中部	36	藤枝総合運動公園	藤枝市原100	33.881341	138.23592	焼津IC	11	(主)焼津森線(県道81号)(1次)→(国)1号BP(1次)→(主)藤枝黒俣線(県道32号)→市道	藤枝岡部IC	11	連絡路(国)1号→(国)1号→(国)1号BP(1次)→(主)藤枝黒俣線(県道32号)→市道
中部	37	藤枝総合運動公園	藤枝市原100	34.879348	138.230717	焼津IC	11	(主)焼津森線(県道81号)(1次)→(国)1号BP(1次)→(主)藤枝黒俣線(県道32号)→市道	藤枝岡部IC	11	連絡路(国)1号→(国)1号→(国)1号BP(1次)→(主)藤枝黒俣線(県道32号)→市道
中部	38	藤枝市岡部公民館	藤枝市岡部町内谷601-3	34.828814	138.235224	焼津IC	4	(主)焼津森線(県道81号)(1次)→(主)藤枝静岡線(県道208号)→市道	藤枝岡部IC	4	連絡路(国)1号→(国)1号→(国)1号BP(1次)→(主)焼津森線(県道381号)(2次)→(主)藤枝静岡線(県道208号)(2次)→市道
中部	39	藤枝勤労者体育館	藤枝市善左衛門50	34.828814	138.235224	吉田IC	9	(主)島田吉田線(県道34号)→(国)150号→(主)河原大井川線(県道342号)→(主)善左衛門藤枝停車場線(県道356号)→市道	藤枝岡部IC	13	連絡路(国)1号→(国)1号→(主)焼津森線(県道81号)→(主)島田岡部線(県道381号)→(主)善左衛門藤枝停車場線(県道356号)→市道
中部	40	富士山静岡空港	牧之原市坂口3336-4	34.79436	138.181235	相良牧之原IC	10	(国)473号BP→(主)細江金谷線→(主)静岡空港線	島田金谷IC	12	(国)473号(1次)→(主)細江金谷線→(主)静岡空港線
中部	41	牧之原市榎原総合運動公園 くりんぼる	牧之原市仁田739-3	34.758979	138.222871	吉田IC	6	(主)島田吉田線(県道34号)(1次)→(主)吉田大東線(県道79号)→市道	島田金谷IC	25	(国)473号(1次)→(国)473号BP(1次)→(主)菊川榎原線(県道235号)→(主)榎原金谷線(県道233号)→市道
中部	42	油田の里公園	牧之原市菅ヶ谷2525-1	34.698203	138.16052	相良牧之原IC	11	(国)473号BP(1次)→市道	島田金谷IC	24	(国)473号(1次)→(国)473号BP(1次)→市道
中部	43	相良総合グラウンド	牧之原市菅ヶ谷1050-17	34.718007	138.175511	相良牧之原IC	9	(国)473号BP(1次)→市道	島田金谷IC	23	(国)473号(1次)→(国)473号BP(1次)→市道
中部	44	仁田体育館	牧之原市仁田143-2	34.752936	138.218084	相良牧之原IC	14	(国)473号BP(1次)→(主)菊川榎原線(県道235号)→(国)150号→(主)榎原金谷線(県道233号)→市道	島田金谷IC	26	(国)473号(1次)→(国)473号BP(1次)→(主)菊川榎原線(県道235号)→(国)150号→(主)榎原金谷線(県道233号)→市道
中部	45	小山城駐車場及び多目的広場	吉田町片岡2499-2	34.777351	138.248699	吉田IC	3	(主)島田吉田線(県道34号)(1次)→市道	島田金谷IC	19	(国)473号(1次)→(国)1号BP→(主)伊久美元島田線(県道217号)→(主)島田金谷線(県道381号)→(主)島田停車場線(県道55号)→(主)島田吉田線(県道34号)→(主)島田吉田線(県道34号)BP(1次)→(主)島田吉田線(県道34号)(1次)→市道
中部	46	吉田町総合体育館	吉田町住吉180-1	34.769533	138.255206	吉田IC	3	(主)島田吉田線(県道34号)(1次)→市道	島田金谷IC	20	(国)473号→(国)1号BP→(主)伊久美元島田線(県道217号)→(主)島田金谷線(県道381号)→(主)島田停車場線(県道55号)→(主)島田吉田線(県道34号)→(主)島田吉田線(県道34号)BP(1次)→(主)島田吉田線(県道34号)→市道
中部	47	吉田町中央公民館	吉田町住吉89-1	34.771627	138.252283	吉田IC	3	(主)島田吉田線(県道34号)(1次)→(国)150号(1次)→市道	島田金谷IC	20	(国)473号→(国)1号BP→(主)伊久美元島田線(県道217号)→(主)島田金谷線(県道381号)→(主)島田停車場線(県道55号)→(主)島田吉田線(県道34号)→(主)島田吉田線(県道34号)BP(1次)→(主)島田吉田線(県道34号)→市道
中部	48	本川根中学校	川根本町田代530	35.102067	138.128989	相良牧之原IC	54	(国)473号BP→(国)473号(1次)→2次→(主)藤枝天竜線(県道63号)(2次)→(主)川根又峽線(県道77号)(2次)→(主)県道263号春野下泉停車場線(2次)→(国)362号(2次)→市道	島田金谷IC	41	(国)473号(2次)→(主)藤枝天竜線(県道63号)(2次)→(主)川根又峽線(県道77号)(2次)→(主)県道263号春野下泉停車場線(2次)→(国)362号(2次)→市道
中部	49	高郷河川敷多目的広場	川根本町高郷地先	35.041026	138.082914	相良牧之原IC	43	(国)473号BP→(国)473号(1次)→2次→(主)藤枝天竜線(県道63号)(2次)→(主)川根又峽線(県道77号)(2次)→(主)県道263号春野下泉停車場線(2次)→(国)362号(2次)→市道	島田金谷IC	30	(国)473号(2次)→(主)藤枝天竜線(県道63号)(2次)→(主)川根又峽線(県道77号)(2次)→(主)県道263号春野下泉停車場線(2次)→(国)362号(2次)→市道

2-2 (2) 緊急輸送ルート 中部地域局管内 ヘリベース・航空搬送拠点

方面	連番	拠点(施設)名称	位置情報			最寄りのIC(東名高速)			最寄りのIC(新東名)		
			所在地(住所)	緯度	経度	IC名	距離	ルート	IC名	距離	ルート
中部	1	富士山静岡空港	牧之原市坂口3336-4	34.796475	138.18532	相良牧之原IC	13	(国)473号BP→(主)細江金谷線→(一)静岡空港線	島田金谷IC	12	(国)473号(1次)→(主)細江金谷線→(一)静岡空港線
中部	2	藤枝総合運動公園	藤枝市原100	34.879348	138.23072	焼津IC	11	(主)焼津森線(県道81号)(1次)→(国)1号BP(1次)→(主)藤枝黒俣線(県道32号)→市道	藤枝岡部IC	11	連絡路(国)1号→(国)1号→(国)1号BP(1次)→(主)藤枝黒俣線(県道32号)→市道
中部	3	航空自衛隊 静浜基地	焼津市上小杉1602	34.814814	138.28904	吉田IC	15	(主)鳥田吉田線(1次)→(国)150号(1次)→(一)鳥田大井川線(2次)→市道0107号	藤枝岡部IC	12	連絡路(国)1号→(主)焼津森線→(一)鳥田岡部線(2次)→(主)藤枝大井川線(2次)→(一)鳥田大井川線(2次)→市道

2-2 (2) 緊急輸送ルート 中部地域局管内 広域物資輸送拠点

方面	連番	拠点(施設)名称	位置情報			最寄りIC(東名高速)ルート		最寄りIC(新東名)ルート	
			所在地(住所)	緯度	経度	IC名	距離	IC名	距離
中部	1	ツインメッセ静岡	静岡市駿河区曲金3-1-10	34.97130	138.406405	静岡IC	4	新静岡IC	10
中部	2	JA大井川集出荷場	藤枝市緑の丘2-1	34.85200	138.235802	焼津IC	9	藤枝岡部IC	11

2-2 (2) 緊急輸送ルート 中部地域局管内 地域内輸送拠点

方面	連番	拠点(施設)名称	位置情報		経度	緯度	拠点	距離	ルート
			所在地(住所)	経度					
中部	1	静岡県草薙総合運動場	静岡市駿河区栗原19-1	34.9889159	138.4276297	ツインメッセ静岡	5	国道1号 静岡BP(1次)→(主)清水停車場線(1次)→国道1号(1次)→(市)東静岡南北線→(一)静岡草薙清水線	
中部	2	鳥田市総合スポーツセンター ローザアリーナ	鳥田市野田1689	34.8501466	138.1752856	JA大井川集出荷場	8	(市)7地区441号線→(市)青島西線→(一)鳥田岡部線(2次)→(一)伊久美元鳥田線(1次)→(市)中央公園道線	
中部	3	焼津市総合体育館	焼津市保福島1050	34.8636657	138.2811427	JA大井川集出荷場	7	(市)7地区441号線→(市)青島西線→(一)鳥田岡部線(2次)→(主)焼津藤枝線→(一)大富藤枝線→(市)保福島大島新田線→(市)総合ランド三号線	
中部	4	静岡県武道館	藤枝市前島2-10-1	34.845314	138.251518	JA大井川集出荷場	3	市道7地区441号線→市道青島西線(市道2027号線)→(一)鳥田岡部線(2次)→(一)善左衛門藤枝停車場線→市道小川青島線(市道1021号線)→(市道)3地区316号線	
中部	5	牧之原市静波体育館	牧之原市静波447-3	34.7394852	138.2246152	JA大井川集出荷場	17	(市)7地区441号線→(市)青島西線→(一)鳥田岡部線(2次)→(主)藤枝大井川線(2次)→(国)150号(1次)→(市)静波67号線→(市)静波65号線	
中部	6	北オアシスパーク(富士見スクウェア駐車場)	吉田町神戸673-1	34.7879965	138.246953	JA大井川集出荷場	13	(市)7地区441号線→(市)青島西線→(一)鳥田岡部線(1次)→(市)横井御飯屋線→(主)鳥田吉田線BP(1次)→(主)鳥田吉田線(1次)→(町)富士見幹線	
中部	7	川根町健康増進施設(体育館)	川根本町上長尾627	35.0470033	138.6807847	JA大井川集出荷場	49	(市)7地区441号線→(市)青島西線→(一)鳥田岡部線(2次)→(一)伊久美元鳥田線(1次)→(国)1号(1次)→(市)本通り向谷線→(主)鳥田川根線(3次)→(主)藤枝天竜線(2次)→(主)川根寸又峽線→(一)春野下泉停車場線(2次)→(国)362号(2次)→(町)高郷田野口停車場線→(町)高郷線→(町)上長尾高郷線	

2-2 (2) 緊急輸送ルート 中部地域局管内 港湾

方面	連番	拠点(施設)名称	位置情報		最寄りのIC(東名高速)		最寄りのIC(新東名)			
			所在地(住所)	経度	経度	IC名	距離	IC名	距離	
中部	1	清水港(興津)	静岡市清水区興津清見寺町	35.0412189	138.5146782	清水IC	4	国道1号(1次)	清水いはらIC	7
中部	2	清水港(日の出)	静岡市清水区日の出町	35.0068251	138.4968482	清水IC	5	国道1号 静岡BP(1次)→(主)清水停車場線(1次)→国道1号(1次)→国道149号(1次)→日の出埠頭9号道路	清水いはらIC	11
中部	3	清水港(油槽所)	静岡市清水区袖師町1900	35.0307837	138.4926975	清水IC	3	国道1号 静岡BP(1次)→(一)清水インター線→(市)袖師町51号線→袖師臨港道路(1次)	清水いはらIC	6
中部	4	焼津漁港	焼津市新屋438-9	34.8652069	138.3280789	焼津IC	3	(主)焼津森線(1次)	藤枝岡部IC	9
中部	5	大井川港	焼津市飯淵1960	34.7835918	138.2949369	吉田IC	10	(主)島田吉田線(1次)→(国)150号(1次)→(一)河原大井川港線→(市)0201号線→(市)0101号線→(市)1636号線	藤枝岡部IC	16
中部	6	大井川港(油槽所)	焼津市飯淵2026	34.7782589	138.2910919	吉田IC	9	(主)島田吉田線(1次)→(国)150号(1次)→(一)河原大井川港線→(市)0201号線	藤枝岡部IC	20
中部	7	地頭方漁港	牧之原市新庄1209-1	34.6292469	138.2007376	相良牧之原IC	18	臨港道路1号線→(国)150号(1次)→(国)473号BP	島田金谷IC	31

2-2 (4) 緊急輸送ルート 西部地域局管内 市町役場

方面	連番	地点(施設)名称	位置情報			最寄りのIC(東名高速)			最寄りのIC(新東名)		
			所在地(住所)	緯度	経度	IC名	距離	ルート	IC名	距離	ルート
西部	1	中遠総合庁舎	磐田市見付3599-4	34.72802	137.85224	磐田IC	3	(主)磐田インター線(1次)[86]→(国)1号BR(1次)→(主)磐田天竜線(2次)[44]	浜松浜北IC	20	(国)152号(1次)→(主)天竜浜松線(1次)[45]→(主)浜北袋井線(1次)[61]→(主)磐田天竜線(1次)[44]→(主)浜松袋井線(1次)[374]→(主)横川磐田線(1次)[283]→(主)磐田インター線(1次)[86]→(国)1号BP(1次)→(主)磐田天竜線(2次)[44]
西部	2	浜松市役所	浜松市中区元城町103-2	34.710865	137.726117	浜松西IC	9	(主)諏湖東線(2次)→(国)257号(2次)→(市)中野町三方原線(2次)→(国)152号(2次)	浜松浜北IC	17	(国)152号(1次・2次)
西部	3	磐田市役所	磐田市国府台3-1	34.717881	137.851511	磐田IC	4	(主)磐田インター線(1次)[86]→(主)磐田福田線(1次)[43]→(市)中泉新貝幹線→(市)見付398号線	浜松浜北IC	21	(国)152号(1次)→(主)天竜浜松線(1次)[45]→(主)浜北袋井線(1次)[61]→(主)磐田天竜線(1次)[44]→(主)浜松袋井線(1次)[374]→(主)横川磐田線(1次)[283]→(主)磐田インター線(1次)[86]→(主)磐田福田線(1次)[43]→(市)中泉新貝幹線→(市)見付398号線
西部	4	掛川市役所	掛川市長谷1-1-1	34.768039	137.997263	掛川IC	5	(市)インター南線→(主)磐田掛川線(3次)[403]→(市)市立病院通り線→(主)磐田掛川線→(市)小笠山道線→(市)富士見台公園北線→(市)高御所久保線→(市)掛川袋井南線→(市)濱生堂南線→(市)長谷南線→(市)長谷大池線→(市)掛川駅梅橋線	森掛川IC	10	(主)掛川天竜線(1次・2次)[40]→(市)山麓橋大池線→(市)掛川駅梅橋線
西部	5	袋井市役所	袋井市新屋1-1-1	34.75016	137.924624	袋井IC	3	(主)浜北袋井線(1次・2次)[61]→(主)磐田袋井線(1次・2次)[413]→(市)東通久能線	森掛川IC	12	(主)掛川天竜線(1次)[40]→(主)袋井春野線(1次)[58]→(主)磐田袋井線(1次)[413]→(市)東通久能線
西部	6	湖西市役所	湖西市吉美3268	34.718474	137.531617	三ヶ日IC	15	(主)三ヶ日インター線(1次)[85]→(主)瀬戸佐久米線(1次)[310]→(国)301号(1次・2次)→(市)河原川尻線	浜松いなさIC	32	(国)257号(1次)→(国)362号(2次)→(主)瀬戸佐久米線(1次)[310]→(国)301号(1次・2次)→(市)河原川尻線
西部	7	御前崎市役所	御前崎市池新田5585	34.638028	138.127377	菊川IC	14	(主)吉田大東線(1次)[79]→(主)掛川浜岡線(1次)[37]→(市)濱田川上線→(主)掛川浜岡線(1次)[37]→(市)池新田西部線(245号線)→(市)七ツ山東町線(208号線)	島田金谷IC	32	(国)473号(1次)→(国)150号(1次)→(主)相良浜岡線(3次)[239]→(市)東町海岸線(214号線)→(市)中町東町線(212号線)→(主)掛川浜岡線(1次)[37]→(市)七ツ山東町線(208号線)
西部	8	菊川市役所	菊川市堀之内61	34.757616	138.084032	菊川IC	2	(主)吉田大東線(1次)[79]→(市)西通り2号線→(主)掛川浜岡線(1次)[37]	森掛川IC	20	(主)掛川天竜線(1次)[40]→(国)1号BR(1次)→(主)方の橋副ヶ谷線→(市)千羽満水線→(市)満水逆川線→(主)掛川浜岡線(1次)[37]
西部	9	森町役場	周智郡森町森2101-1	34.835611	137.927038	袋井IC	12	(主)浜北袋井線(1次・2次)[61]→(主)磐田袋井線(1次・2次)→(主)袋井春野線(1次)[58]→(主)掛川天竜線(2次)[40]→(市)新田赤松線→(市)新田下宿線	森掛川IC	4	(主)掛川天竜線(1次・2次)[40]→(市)新田赤松線→(市)新田下宿線

2-2 (4) 緊急輸送ルート 西部地域局管内 災害拠点病院

方面	連番	地点(施設)名称	位置情報			最寄りのIC(東名高速)			最寄りのIC(新東名)		
			所在地(住所)	緯度	経度	IC名	距離	IC名	距離	IC名	距離
西部	1	磐田市立総合病院	磐田市大久保512-3	34.76858	137.856247	磐田IC	3	浜松浜北IC	15	(国)152号(1次)→(主)天竜浜松線(1次)[45]→(主)浜北袋井線(1次)[61]→(主)磐田天竜線(1次)[44]→(一)浜松袋井線(1次)[374]→(一)横川磐田線→(市)向笠新屋勾坂中線	
西部	2	掛川市・森井市病院企業団立中東遠総合医療センター	掛川市菑蒲ヶ池1-1	34.758158	137.999863	掛川IC	3	森掛川IC	15	(主)掛川天竜線(1次)[40]→(市)山麓橋大池線→(市)掛川駅梅橋線→(市)長谷大地線→(市)長谷南線→(市)資生堂南線→(市)掛川袋井南線→(市)高御所久保線	
西部	3	浜松医科大学医学部附属病院	浜松市東区半田山1丁目20番1号	34.770045	137.694791	浜松西IC	7	浜松浜北IC	11	(国)152号(1次・2次)→(主)浜松環状線(1次)[65]→(市)半田山1号線→(市)精志初生線	
西部	4	浜松医療センター	浜松市中区富塚町328	34.715818	137.701816	浜松西IC	12	浜松浜北IC	19	(国)152号(1次・2次)→(市)植松和地線→(市)布橋2号線→(市)植松和地線→(市)泉倉松線→(市)池川富塚線	
西部	5	浜松赤十字病院	浜松市浜北区小林1088-1	34.806672	137.790138	浜松IC	10	浜松浜北IC	5	(国)152号(1次)→(主)浜北袋井線[61]→(市)浜北貴布祢山海道橋線→(市)浜北小林86号線	
西部	6	社会福祉法人聖隷福祉事業団総合病院聖隷三方原病院	浜松市北区三方原町3453	34.792312	137.689328	浜松西IC	7	浜松いなさIC	12	(国)257号(1次)→(一)金指停車場和地線→(市)根洗59号線→(市)根洗201号線	
西部	7	社会福祉法人聖隷福祉事業団総合病院聖隷浜松病院	浜松市中区住吉2-12-12	34.73048	137.7249	浜松西IC	7	浜松浜北IC	19	(国)152号→(主)浜松環状線→(国)257号→(市)中野町三方原線→(市)住吉25号線	

2-2 (4) 緊急輸送ルート 西部地域局管内 救助活動拠点

方面	連番	拠点(施設)名称	位置情報			最寄りIC(東名高速)			最寄りIC(新東名)		
			所在地(住所)	経度	緯度	IC名	距離	ルート	IC名	距離	ルート
西部	1	浜松市小型自動車競走場(浜松オートレーヌ場)	浜松市中区合町936-19	34.73952	137.70505	浜松西IC	8	(市)萩湖東線(2次)→(市)中野町三方原線(2次)→県道湖東和合線[364]	浜松浜北IC	17	(国)152号(1次)→(主)浜松環状線(1次)[65]→(国)257号(1次)→(市)中野三方原線(2次)→和地山曳馬停車場線[32]→(一)県道湖東和合線[364]
西部	2	花川運動公園	浜松市中区西丘町724	34.77389	137.69004	浜松西IC	2	(主)浜松環状線(1次)→市道	浜松浜北IC	15	(国)152号(1次)→(主)浜松環状線(1次)[65]→市道
西部	3	浜松市北部水泳場	浜松市中区高丘西4-7-1	34.76184	137.69311	浜松西IC	2	(主)浜松環状線(1次)[65]→(市)萩湖東線(2次)→市道	浜松浜北IC	17	(国)152号(1次)→(主)浜松環状線(1次)[65]→(市)萩湖東線(2次)→市道
西部	4	浜松市青少年の家	浜松市中区住吉四丁目23-1	34.73186	137.73146	浜松IC	12	(主)浜松環状線(1次)[65]→(国)152号(2次)→市道	浜松浜北IC	14	(国)152号(1次・2次)→市道
西部	5	浜松武道館	浜松市中区西浅田二丁目3-1	34.69592	137.72532	浜松IC	10	(主)浜松環状線(1次)[65]→(国)152号(2次)→(国)257号(2次)→市道	浜松浜北IC	18	(国)152号(1次・2次)→(国)257号(2次)→市道
西部	6	天竜川緑地(北)	浜松市東区白鳥町1347番地先	34.73293	137.80376	浜松IC	3	(主)浜松環状線(1次)[65]→(一)磐田細江線(2次)[261]→市道→(一)二俣浜松線(2次)[344]	浜松浜北IC	13	(国)152号(1次)→(主)天竜浜松線(1次)[45]→(主)浜松袋井線(1次)[374]→(一)磐田細江線(2次)[261]→市道→(一)二俣浜松線(2次)[344]
西部	7	安間川公園自由広場	浜松市東区安新町181-2	34.73030	137.78667	浜松IC	2	(主)浜松環状線(1次)[65]	浜松浜北IC	13	(国)152号(1次)→(主)天竜浜松線(1次)[45]→(一)浜松袋井線(1次)[374]→(主)浜松環状線(1次)[65]→市道
西部	8	浜松工業高校東側周辺グラウンド群	浜松市東区半田山三丁目51他	34.77375	137.73658	浜松西IC	7	(主)浜松環状線(1次)[65]→市道	浜松浜北IC	11	(国)152号(1次)→(主)浜松環状線(1次)[65]→市道
西部	9	浜松アリーナ	浜松市東区和田町808-1	34.71863	137.76721	浜松IC	4	(主)浜松環状線(1次)[65]→(国)152号(2次)→市道	浜松浜北IC	14	(国)152号(1次)→(主)天竜浜松線(1次)[45]→(一)浜松袋井線(1次)[374]→(主)浜松環状線(1次)[65]→(国)152号(2次)→市道
西部	10	雄踏総合公園(グラウンド)	浜松市西区雄踏町宇布見9984-1	34.70433	137.61543	浜松西IC	12	(主)浜松環状線(1次)[65]→(主)浜松雄踏線(2次)[62]→(主)細江舞阪線[49]	浜松浜北IC	28	(国)152号(1次)→(主)浜松環状線(1次)[65]→(主)浜松雄踏線(2次)[62]→(主)細江舞阪線[49]
西部	11	航空自衛隊浜松基地	浜松市西区西山町無番地	34.74022	137.69862	浜松西IC	1	(市)萩湖東線(2次)	浜松浜北IC	18	(国)152号(1次)→(主)浜松環状線(1次)[65]→(国)257号(1次)→(市)萩湖東線(2次)
西部	12	はままつパーク(駐車場)	浜松市西区館山寺町195	34.76111	137.63410	浜松西IC	5	(主)浜松環状線(1次)[65]→(一)湖東和合線(3次)[364]→(主)館山寺鹿合線(3次)[48]	浜松浜北IC	21	(国)152号(1次)→(主)浜松環状線(1次)[65]→(一)湖東和合線(3次)[364]→(主)館山寺鹿合線(3次)[48]
西部	13	浜松市農村環境改善センター	浜松市西区伊佐地町1320-1	34.74874	137.67446	浜松西IC	2	(主)浜松環状線(1次)[65]→(主)館山寺鹿合線[48]	浜松浜北IC	18	(国)152号(1次)→(主)浜松環状線(1次)[65]→(主)館山寺鹿合線[48]
西部	14	天竜川緑地(南)	浜松市南区鶴見町2940-1地先	34.71043	137.79567	浜松IC	5	(主)浜松環状線(1次)[65]→(国)1号(1次)→市道→(一)笠井飯田線[313]→(一)二俣浜松線(2次)[344]	浜松浜北IC	14	(国)152号(1次)→(主)天竜浜松線(1次)[45]→(主)浜松袋井線(1次)[374]→(主)浜松環状線(1次)[65]→(国)1号(1次)→市道→(一)笠井飯田線[313]→(一)二俣浜松線(2次)[344]
西部	15	可美公園総合センター(サッカー場)	浜松市南区増楽町920-2	34.68608	137.69389	浜松IC	13	(主)浜松環状線(1次)[65]→(国)152号(2次)→(国)257号(2次)→市道	浜松浜北IC	21	(国)152号(1次・2次)→(国)257号(2次)→市道
西部	16	飯田公園(大塚グラウンド)	浜松市南区大塚町1816-1	34.69761	137.78374	浜松IC	6	(主)浜松環状線(1次)[65]→(国)1号(1次)→市道	浜松浜北IC	16	(国)152号(1次)→(主)天竜浜松線(1次)[45]→(一)浜松袋井線(1次)[374]→(主)浜松環状線(1次)[65]→(国)1号(1次)→市道
西部	17	細江総合運動公園	浜松市北区細江町中川12736	34.80847	137.67516	浜松西IC	10	(主)浜松環状線(1次)[65]→(国)257号(1次)→市道	浜松いなさIC	10	(国)257号(1次)→市道
西部	18	引佐総合公園	浜松市北区引佐町井伊谷3858-1	34.83786	137.67964	浜松西IC	12	(主)浜松環状線(1次)[65]→(国)257号(1次)→市道	浜松いなさIC	7	(国)257号(1次)→市道
西部	19	三ヶ日運動場	浜松市北区三ヶ日町宇志1320-5	34.80059	137.55795	三ヶ日IC	3	(主)三ヶ日インター線(1次)[310]→(国)362号(2次)→市道	浜松いなさIC	22	(国)257号(1次)→(国)362号(2次)→市道
西部	20	引佐運動広場	浜松市北区引佐町東黒田847-1	34.87545	137.64804	浜松西IC	17	(主)浜松環状線(1次)→(国)257号(1次・2次)→浜北三ヶ日線[68]	浜松いなさIC	3	(国)257号(2次)→浜北三ヶ日線[68]
西部	21	三ヶ日B&G海洋センター	浜松市北区三ヶ日町都築3116-23	34.78489	137.57388	三ヶ日IC	2	(主)三ヶ日インター線(1次)[85]→(国)362号(2次)→市道	浜松いなさIC	20	(国)257号(1次)→(国)362号(2次)→市道
西部	22	浜松市教育会館	浜松市北区東三方町149-2	34.74658	137.72504	浜松西IC	5	(主)浜松環状線(1次)[65]→市道	浜松浜北IC	12	(国)152号(1次)→(主)浜松環状線(1次)[65]→市道

方面	連番	地点(施設)名称	所在地(住所)	位置情報		最寄りIC(東名高速)		最寄りIC(新東名)	
				経度	緯度	IC名	距離	IC名	距離
西部	23	みをつくし文化センター	浜松市北区細江町気賀369	137.85048	34.80683	浜松西IC	12	浜松いなさIC	10
西部	24	天竜川運動公園	浜松市浜北区中瀬・永島地先	137.81996	34.81045	浜松IC	9	浜松浜北IC	4
西部	25-1	浜北平口サッカー場	浜松市浜北区平口3071-1	137.75992	34.79701	浜松西IC	11	浜松浜北IC	6
西部	25-2	浜北総合体育館 (サブアリーナ・温水プール)	浜松市浜北区平口5042-133	137.75903	34.79727	浜松西IC	11	浜松浜北IC	6
西部	26	明神池運動公園浜北球場	浜松市浜北区宮口391-5	137.76596	34.83295	浜松西IC	15	浜松浜北IC	6
西部	27	静岡県警察西部運転免許センター	浜松市浜北区小松3220	137.76820	34.78233	浜松西IC	10	浜松浜北IC	8
西部	28	浜松市中瀬南部緑地会館	浜松市浜北区中瀬4486-1	137.81947	34.81454	浜松IC	10	浜松浜北IC	4
西部	29	船明(ふなざら)ダム運動公園	浜松市天竜区船明2649	137.81438	34.88962	浜松IC	18	浜松浜北IC	7
西部	30	春野気田スポーツ広場	浜松市天竜区春野町気田850-1	137.91039	35.00440	浜松IC	38	浜松浜北IC	29
西部	31	佐久間ふれあい運動公園(グラウンド)	浜松市天竜区佐久間町蒲川3544	137.77139	35.05627	浜松IC	59	浜松浜北IC	47
西部	32	水窪グラウンド	浜松市天竜区水窪町奥領家3682	137.87038	35.16875	浜松IC	58	浜松浜北IC	47
西部	33	浜松市水窪協働センター	浜松市天竜区水窪町奥領家2980-1	137.86957	35.16598	浜松IC	58	浜松浜北IC	47
西部	34	浜松市天竜武道館	浜松市天竜区二俣町二俣557-1	137.81382	34.87215	浜松IC	16	浜松浜北IC	6
西部	35	かふと塚公園	磐田市見付4075-1	137.84665	34.72514	磐田IC	4	浜松浜北IC	20
西部	36	豊田天竜川グラウンド	磐田市池田地先天竜川河川敷	137.81100	34.73173	浜松IC	6	浜松浜北IC	15
西部	37	東大久保運動公園グラウンド	磐田市東大久保809-2	137.87192	34.73134	磐田IC	4	浜松浜北IC	23
西部	38	福田公園野球場	磐田市福田中島3756-1	137.87818	34.86660	磐田IC	10	浜松浜北IC	28

方面	連番	地点(施設)名称	位置情報		最寄りIC(東名高速)		最寄りIC(新東名)		
			所在地(住所)	経度	緯度	IC名	距離	IC名	距離
西部	39	豊岡総合センター	磐田市菅貫地64-1	34.81924	137.83460	磐田IC	14	浜松浜北IC	7
西部	40	磐田スポーツ交流の里 ゆめりあ	磐田市大久保892-36	34.75545	137.85792	磐田IC	2	浜松浜北IC	16
西部	41	豊田ラブリバー公園	磐田市気子島155-1	34.71035	137.82393	浜松IC	7	浜松浜北IC	18
西部	42	岩田交流センター	磐田市勾坂上615-1	34.77316	137.82852	磐田IC	7	浜松浜北IC	12
西部	43	天竜川ラブリバー公園	磐田市菅貫地地先	34.81755	137.83148	磐田IC	14	浜松浜北IC	6
西部	44	なぎの木会館	磐田市豊岡6605-3	34.68251	137.81536	磐田IC	13	浜松浜北IC	29
西部	45	磐田市福田支所駐車場	磐田市福田400	34.68082	137.88055	磐田IC	8	浜松浜北IC	27
西部	46	磐田市豊田支所駐車場	磐田市森岡150	34.72798	137.82311	磐田IC	5	浜松浜北IC	16
西部	47	いこいの広場	掛川市細谷1686	34.78777	137.96828	掛川IC	9	森掛川IC	5
西部	48	大東北運動場	掛川市土下方407	34.70931	138.04657	掛川IC	8	森掛川IC	22
西部	49	総合体育館さんりーな	掛川市大池2250	34.78501	138.00187	掛川IC	6	森掛川IC	10
西部	50	大須賀運動場	掛川市西大洲6220-1	34.68746	137.99057	袋井IC	15	森掛川IC	24
西部	51	生涯学習センター	掛川市御所原17-1	34.77960	138.01843	掛川IC	3	森掛川IC	11
西部	52	小笠山総合運動公園	袋井市豊野2300-1	34.75123	137.98152	掛川IC	4	森掛川IC	14
西部	53	二瀬多目的運動広場	袋井市中1000(二瀬橋下流原野谷川左岸)	34.70469	137.90440	袋井IC	9	森掛川IC	18
西部	54	原野谷川観水公園東側 広場	袋井市愛野3164-2(原野谷川 広葉大橋東側)	34.74700	137.94279	袋井IC	6	森掛川IC	14

方面	連番	地点(施設)名称	位置情報			最寄りIC(東名高速)			最寄りのIC(新東名)		
			所在地(住所)	緯度	経度	IC名	距離	ルート	IC名	距離	ルート
西部	55	浅羽球場	袋井市東同笠1611-1	34.66931	137.93640	袋井IC	14	(主)浜北袋井線(1次・2次)[61]→(一)磨田袋井線(2次)[413]→(主)袋井大須賀線(1次)[41]→(一)西同笠浅羽線(1次)[257]→市道	森掛川IC	20	(主)掛川天竜線(1次)[40]→(主)袋井春野線(1次)[58]→(一)磨田袋井線(1次)[413]→(主)袋井大須賀線(1次)[41]→(一)西同笠浅羽線(1次)[257]→市道
西部	56	豊沢防災拠点広場	袋井市豊沢1056-1	34.72964	137.94455	袋井IC	7	(主)浜北袋井線(1次・2次)[61]→(一)磨田袋井線(2次)[413]→(主)袋井大須賀線(1次)[41]→市道→(一)袋井小笠原[251]→市道	森掛川IC	15	(主)掛川天竜線(1次)[40]→(主)袋井春野線(1次)[58]→(一)磨田袋井線(1次)[413]→(主)袋井大須賀線(1次)[41]→市道→(一)袋井小笠原[251]→市道
西部	57	田原緑地グラウンド	袋井市新池932	34.73436	137.90581	袋井IC	4	(主)浜北袋井線(1次・2次)[61]→(一)磨田袋井線(1次)[13]→市道	森掛川IC	14	(主)掛川天竜線(1次)[40]→(主)袋井春野線(1次)[58]→(一)磨田袋井線(1次)[413]→市道
西部	58	原野谷川親水公園西側広場	袋井市露野3164-1(原野谷川広愛大橋西側)	34.74624	137.94089	袋井IC	6	(主)浜北袋井線(1次・2次)[61]→(一)磨田袋井線(2次)[413]→(主)袋井大須賀線(1次)[41]→市道→(一)袋井小笠原[251]→市道	森掛川IC	14	(主)掛川天竜線(1次)[40]→(主)袋井春野線(1次)[58]→(一)磨田袋井線(1次)[413]→(主)袋井大須賀線(1次)[41]→市道→(一)袋井小笠原[251]→市道
西部	59	露野公園西側エリア(Bゾーン)	袋井市豊沢1727(原野谷川広愛大橋南西側)	34.74357	137.94265	袋井IC	6	(主)浜北袋井線(1次・2次)[61]→(一)磨田袋井線(1次・2次)[413]→(一)磨田袋井線(1次)[61]	森掛川IC	14	(主)掛川天竜線(1次)[40]→(主)袋井春野線(1次)[58]→(一)磨田袋井線(1次)[413]→(一)磨田袋井線(1次)[61]
西部	60	東名袋井IC出口南側(カートボール場)	袋井市山科3556-1	34.75858	137.90529	袋井IC	0	(主)浜北袋井線(1次)[61]	森掛川IC	11	(主)掛川天竜線(1次)[40]→(主)袋井春野線(1次)[58]→(一)磨田袋井線(2次)[413]→(主)浜北袋井線(1次)[61]
西部	61	袋井市総合センター	袋井市新屋1-2-1	34.74975	137.92574	袋井IC	3	(主)浜北袋井線(1次・2次)[61]→(一)磨田袋井線(1次・2次)[413]→市道	森掛川IC	13	(主)掛川天竜線(1次)[40]→(主)袋井春野線(1次)[58]→(一)磨田袋井線(1次)[413]→市道
西部	62	浅羽体育センター	袋井市東同笠1611-5	34.66931	137.93640	袋井IC	14	(主)浜北袋井線(1次・2次)[61]→(一)磨田袋井線(2次)[413]→(主)袋井大須賀線(1次)[41]→(一)西同笠浅羽線(1次)[257]→市道	森掛川IC	20	(主)掛川天竜線(1次)[40]→(主)袋井春野線(1次)[58]→(一)磨田袋井線(1次)[413]→(主)袋井大須賀線(1次)[41]→(一)西同笠浅羽線(1次)[257]→市道
西部	63	湖西運動公園	湖西市吉美830-1	34.71734	137.51558	三ヶ日IC	18	(主)三ヶ日インター線(1次)[85]→(一)瀬戸佐久米線(1次)[310]→(一)豊橋湖西線[3]→市道	浜松いなさIC	37	(主)三ヶ日インター線(1次)[85]→(一)瀬戸佐久米線(1次)[310]→(一)豊橋湖西線[3]→市道
西部	64	湖西市環境センター・湖西アメニティプラザ	湖西市吉美3294-47、48	34.71505	137.50246	三ヶ日IC	18	(主)三ヶ日インター線(1次)[85]→(一)瀬戸佐久米線(1次)[310]→(一)豊橋湖西線[3]→(一)新所原停車場白須賀線[332]→市道	浜松いなさIC	38	(主)三ヶ日インター線(1次)[85]→(一)瀬戸佐久米線(1次)[310]→(一)豊橋湖西線[3]→(一)新所原停車場白須賀線[332]→市道
西部	65	浜岡総合運動場グラウンド	御前崎市池新田444-1	34.65572	138.12431	菊川IC	12	(主)吉田大東線(1次)[79]→(主)掛川浜岡線(BP経由、一部市道)(市瀬田川上線)終由で現道に接続(1次)[37]→市道	島田金谷IC	32	(主)吉田大東線(1次)[79]→(主)掛川浜岡線(1次)[37]→市道
西部	66	御前崎市民プール「ぶるる」	御前崎市宮内1581-1	34.64936	138.14170	菊川IC	14	(主)吉田大東線(1次)[79]→(主)掛川浜岡線(BP経由、一部市道)(市瀬田川上線)終由で現道に接続(1次)[37]→(一)大東相良線(3次)[372]→市道	島田金谷IC	31	(主)吉田大東線(1次)[79]→(主)掛川浜岡線(1次)[37]→市道
西部	67	静岡カントリークラブ浜岡ゴルフ場	御前崎市門屋2070-2	34.65417	138.09633	菊川IC	11	(主)吉田大東線(1次)[79]→(主)掛川浜岡線(BP経由、一部市道)(市瀬田川上線)終由で現道に接続(1次)[37]→(一)大東相良線[372]→市道	島田金谷IC	36	(主)吉田大東線(1次)[79]→(主)掛川浜岡線(1次)[37]→市道
西部	68	航空自衛隊御前崎分屯基地	御前崎市御前崎2825-1	34.60065	138.21577	相良牧之原IC	24	(主)吉田大東線(1次)[79]→(一)川上菊川線[245]	島田金谷IC	36	(主)吉田大東線(1次)[79]→(一)御前崎掘野新田線(2次)[240]→市道
西部	69	菊川運動公園	菊川市西方898	34.75883	138.07102	菊川IC	2	(主)吉田大東線(1次)[79]→(主)掛川浜岡線(1次)[37]→市道	森掛川IC	23	(主)掛川天竜線(1次)[40]→(一)掛川停車場線(1次)[254]→(主)掛川浜岡線(1次)[37]→(主)吉田大東線(1次)[79]→(一)川上菊川線[245]
西部	70	菊川文化会館アエル駐車場	菊川市本所2488-2	34.74399	138.09163	菊川IC	1	(主)吉田大東線(1次)[79]→(一)川上菊川線[245]	森掛川IC	22	(主)掛川天竜線(1次)[40]→(一)掛川停車場線(1次)[254]→(主)掛川浜岡線(1次)[37]→(主)吉田大東線(1次)[79]→(一)川上菊川線[245]
西部	71	森町親水公園	周智郡森町森1112-1地先太田川森大橋北側	34.83059	137.92707	袋井IC	10	(主)浜北袋井線(1次・2次)[61]→(一)磨田袋井線(1次・2次)[413]→(主)袋井春野線(1次)[58]→(主)掛川天竜線(1次)[40]→市道	森掛川IC	3	(主)掛川天竜線(1次・2次)[40]→市道

2-2(2) 緊急輸送ルート 西部地域局管内 ヘリベース・航空搬送拠点

方面	連番	拠点(施設)名称	位置情報			最寄りのIC(東名高速)		最寄りのIC(新東名)	
			所在地(住所)	緯度	経度	IC名	距離	IC名	距離
西部	1	小笠山運動公園	袋井市袋野2300-1	34.751228	137.981522	掛川IC	4	森掛川IC	14
西部	2	航空自衛隊 浜松基地	浜松市西区西山町無番地	34.740215	137.698617	浜松西IC	1	浜松浜北IC	18

2-2 (2) 緊急輸送ルート 西部地域局管内 地域内輸送拠点

方面	連番	拠点(施設)名称	位置情報		拠点	距離	ルート
			所在地(住所)	経度			
西部	1	磐田市文化振興センター	磐田市二之宮東3-2	34.715788 137.857233	小笠山総合運動公園 (エコパ)	16	(一)磐田掛川線[403]→(一)小笠山総合運動公園線[402]→(国)1号バイパス(1次)→(主)磐田インター線[86]→(主)磐田福田線[243]→市道
西部	2	掛川市生涯学習センター	掛川市御所原17-1	34.779395 138.018946	小笠山総合運動公園 (エコパ)	7	(一)磐田掛川線[403]→(主)掛川大東線(1次)[38]→(主)掛川浜岡線(1次)[37]→(一)掛川停車場線(1次)[284]→(一)日坂八坂線[245]
西部	3	豊沢の丘防災倉庫	袋井市豊沢1056-1	34.729397 137.94435	小笠山総合運動公園 (エコパ)	6	(一)磐田掛川線[403]→市道
西部	4	御前崎市拠点防災倉庫	御前崎市比木1911-2	34.658716 138.178361	小笠山総合運動公園 (エコパ)	31	(一)磐田掛川線[403]→(主)掛川大東線(1次)[38]→(主)掛川浜岡線(1次)[37]→(主)吉田大東線(1次)[79]→(主)掛川浜岡線(BP)経田、一部市道(市)額田川上線)経田で既道に接続(1次)[37]→(一)大東相良線(3次)[372]→(一)相良浜岡線(3次)[239]
西部	5	菊川文化会館アエル	菊川市本所2488-2	34.743935 138.093041	小笠山総合運動公園 (エコパ)	16	(一)磐田掛川線[403]→(主)掛川大東線(1次)[38]→(主)掛川浜岡線(1次)[37]→(主)吉田大東線(1次)[79]→(一)川上菊川線[245]
西部	6	森町拠点防災倉庫	森町森1624-1	34.824282 137.920334	小笠山総合運動公園 (エコパ)	16	(一)磐田掛川線[403]→(一)小笠山総合運動公園線[3次][402]→(国)1号バイパス(1次)→(主)掛川天竜線(2次)[40]
西部	7	浜松市総合産業展示館	浜松市東区流通元町20-2	34.740782 137.791477	浜松市総合産業展示館	0	-
西部	8	湖西市アムニエラプラザ	湖西市吉美3294-48	34.715124 137.504551	浜松市総合産業展示館	46	(主)浜松環状線(1次)[65]→(国)257号(1次)→(国)362号(2次)→(一)瀬戸佐久米線(1次)[310]→(国)301号(1次)→(主)豊橋湖西線[3]→市道

2-2 (2) 緊急輸送ルート 西部地域局管内 港湾

方面	連番	拠点(施設)名称	位置情報			最寄りIC(東名高速)		最寄りIC(新東名)	
			所在地(住所)	緯度	経度	IC名	距離	IC名	距離
西部	1	御前崎港	御前崎市港	34.609629	138.216321	相良牧之原IC	19	島田金谷IC	32
西部	2	福田漁港	磐田市豊浜	34.667391	137.906643	袋井IC	15	森掛川IC	25
西部	3	浜名港	湖西市新居町新居	34.691602	137.576393	三ヶ日IC	21	浜松いなさIC	38

2-3 国土交通省 TEC-FORCE（緊急災害派遣隊）の災害対策用 資機材及び支援活動等（例）

項目	内容
排水ポンプ車	湛水箇所の排水による救助活動の支援
照明車	夜間における道路啓開活動の支援
対策本部車・待機支援車	災害復旧活動の支援
衛星通信車、Ku-SAT (小型衛星画像伝送装置)	山間地や通信制限エリア等の通信の確保を支援
その他の機材	応急組立橋、散水車、橋梁点検車、側溝清掃車、 路面清掃車、遠隔操作式バックホウ 等
その他の技術的支援	被災状況調査

(参考) TEC-FORCE とは

- 大規模な自然災害等に際して、被災自治体が行う被災状況の迅速な把握、被害の拡大の防止、被災地の早期復旧等に対する技術的な支援を円滑かつ迅速に実施する部隊をいう。
- TEC-FORCE 隊員は、全国の地方整備局を主体に任命されており、災害の規模によっては全国から集結する。

2-4 海上輸送拠点・防災拠点港湾・自衛隊活動拠点港湾等

地域	港湾・漁港名	機能等					耐震強化岸壁				
		海上輸送拠点	防災拠点港湾	防災港湾	油槽所	活動拠点港湾	地区名	施設名	水深(m)	延長(m)	
賀茂	稲取漁港			○			稲取	東岸壁	-4.5	80	
	下田港		○				外ヶ岡	外ヶ岡栈橋	-6.0	80	
	妻良漁港			○			妻良	-3.0m岸壁	-3.0	80	
	松崎港				○		松崎	松崎栈橋	-3.0	68	
							新港	岸壁(-6.0m)	-6.0	100	
宇久須港			○			宇久須	公共第二栈橋	-4.0	50		
東部	熱海港		○			○	和田磯	-7.5m岸壁	-7.5	155	
	網代漁港			○			網代	-3.5m岸壁	-3.5	60	
	伊東港			○			玖須美	玖須美耐震岸壁	-4.5	80	
	土肥港			○			大藪	大藪岸壁	-4.5	60	
	沼津港	○	○				外港	外港西岸壁	-5.5	90	
								外港東1号岸壁	-7.5	130	
田子の浦港	○	○			○	吉原	吉原1号岸壁	-9.0	167		
						中央	中央2号岸壁	-12.0	240		
中部	清水港	○	○		○	○	興津	興津1号岸壁	-10.0	185	
								興津2号岸壁	-10.0	186	
								興津11号岸壁	-12.0	220	
								興津12号岸壁	-12.0	220	
	日の出								日の出4号岸壁	-12.0	240
									日の出5号岸壁	-12.0	240
	焼津漁港			○			城之腰	城之腰南岸壁	-7.0	120	
	大井川港	○			○	○		飯淵	耐震岸壁	-5.5	90
公共南2号岸壁									-6.5	110	
地頭方漁港			○				新庄	-3.0m岸壁	-3.0	150	
西部	御前崎港	○	○			○	女岩	西埠頭3号岸壁	-7.5	130	
								西埠頭4号岸壁	-7.5	130	
								西埠頭10号岸壁	-14.0	280	
	福田漁港				○			豊浜	-3.0m岸壁	-3.0	350
									-5.0m岸壁	-5.0	100
浜名港			○				向島	向島第二物揚場	-3.5	175	

2-5 海上自衛隊艦艇入港可能岸壁・海岸（砂浜）一覧

(1) 海上自衛隊艦艇入港可能岸壁一覧

地域	市町名	名称	利用可否		
			岸壁横付	すべり	海岸着岸
賀茂	東伊豆町	稲取漁港	△	—	—
	下田市	須崎漁港	○	×	—
		下田港	○	×	—
	南伊豆町	三坂漁港	×	△	×
	松崎町	岩地漁港	×	○	×
		雲見漁港	×	×	×
		松崎港	△	—	—
	西伊豆町	仁科漁港	—	○	—
		宇久須漁港	○	○	—
		安良里漁港	○	×	—
田子漁港		△	△	—	
東部	熱海市	熱海港耐震	○	—	—
		初島	○	×	—
		網代漁港	○	×	—
	伊東市	伊東耐震	○	—	—
		伊東観光栈橋	○	—	—
		伊東港東側すべり	—	△	—
	沼津市	静浦漁港	○	○	—
		内浦漁港	△	—	—
		沼津海岸	—	—	△
		戸田漁港	○	—	—
伊豆市	土肥港	○	○	—	
富士市	田子の浦港	○	—	—	
中部	静岡市	江尻埠頭	○	—	—
		興津埠頭	○	—	—
		新興津埠頭	○	—	—
		日の出埠頭	○	—	—
		用宗漁港	△	—	—
	焼津市	小川漁港	○	—	—
		焼津漁港	○	—	—
		大井川港	○	—	—
		焼津石津海岸	—	—	△
		地頭方漁港	×	—	—
牧之原市	相良漁港 坂井	△	—	—	
西部	御前崎市	御前崎港	○	×	—
	磐田市	福田漁港	○	×	—
	浜松市	浜名港	△	—	—

△：調査から10年経過もしくは再調査必要箇所

(2) 海岸(砂浜)一覧

地域	住所	海岸名	利用可否
賀茂	南伊豆町湊	弓ヶ浜	○
	下田市吉佐美	大浜(舞磯)	△
	下田市吉佐美	入田浜	○
	下田市吉佐美	多々戸浜	△
	下田市白浜	白浜大浜	△
	下田市外浦	外浦海岸	○
	河津町見高	今井浜	△
東部	熱海市長浜	長浜人工海水浴場	○
	伊東市湯川	オレンジビーチ	△
	伊豆市土肥	土肥海水浴場	△
	伊豆市小土肥	小土肥海岸	△
	沼津市今沢	沼津今沢海岸	○
	沼津市御浜	御浜海水浴場	△
	沼津市井田	井田海水浴場すべり	△
	沼津市大瀬美咲	大瀬海水浴場	△
	沼津市下香貫	牛臥(うしぶせ)海岸	○
	沼津市千本	千本浜	○
	富士市三四軒屋	富士川河口東側	○
中部	清水区清水三保真崎	真崎海水浴場	○
	清水区清水三保 三保灯台付近	三保の松原	○
	静岡市下島	浜川河口西側	△
	静岡市安倍川河口付近	安倍川河川敷	○
	焼津市田尻原浜ちびっ子公園隣	焼津石津浜	○
西部	御前崎市御前崎	マリンパーク	○

